

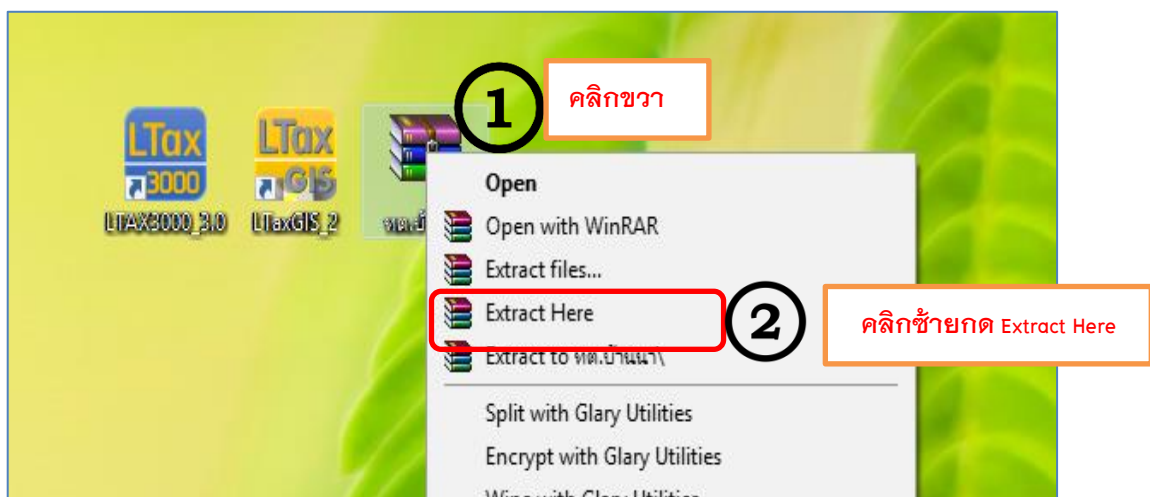
คู่มือการจัดทำแผนที่ภาษีจากรูปแปลงที่ดินจากกรมที่ดิน

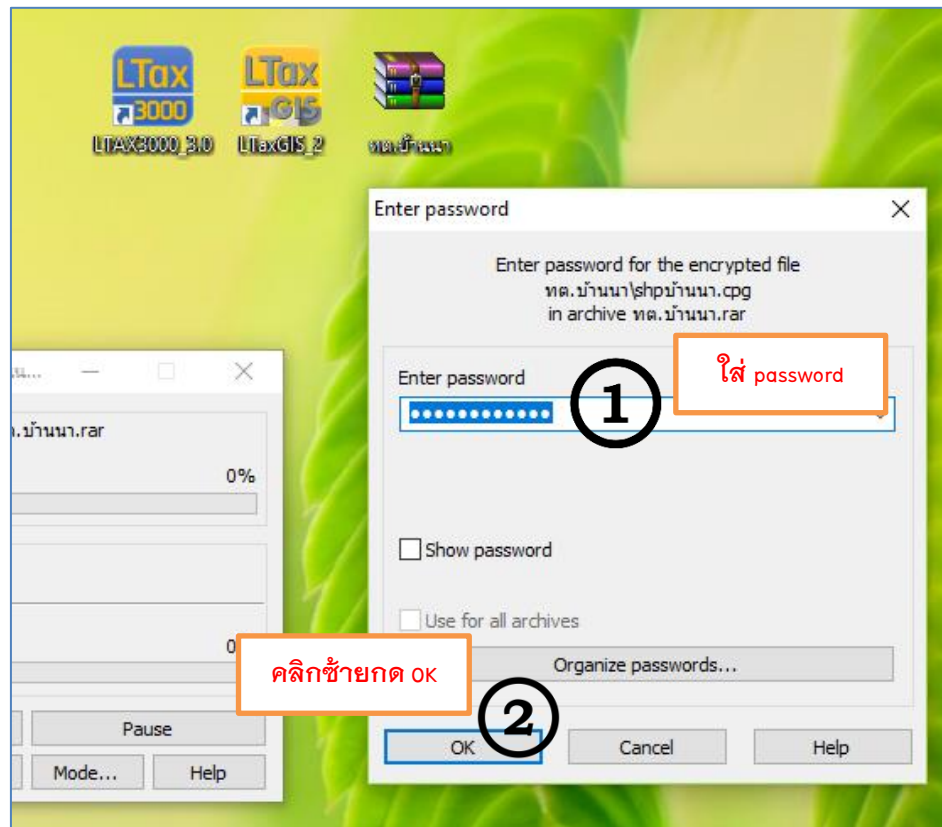
การทำแผนที่ภาษีจาก Shape (Shp.) ที่ได้มาจากกรมที่ดินก่อนดำเนินการ อบท. ต้องมีข้อมูลดังนี้

1. โปรแกรม LTAX3000 และ LTAX GIS
2. ไฟล์ข้อมูลรูปแปลงที่ดิน และข้อมูลเอกสารสิทธิของที่ดินและสิ่งปลูกสร้างที่ตั้งอยู่ในเขต อบท. ในไฟล์ .ZIP
รูปแบบซึ่ง Download จาก E-mail ที่เจ้าหน้าที่ อบท. ได้ลงทะเบียนไว้กับกรมที่ดิน และรหัสผ่านไฟล์ (*.zip)

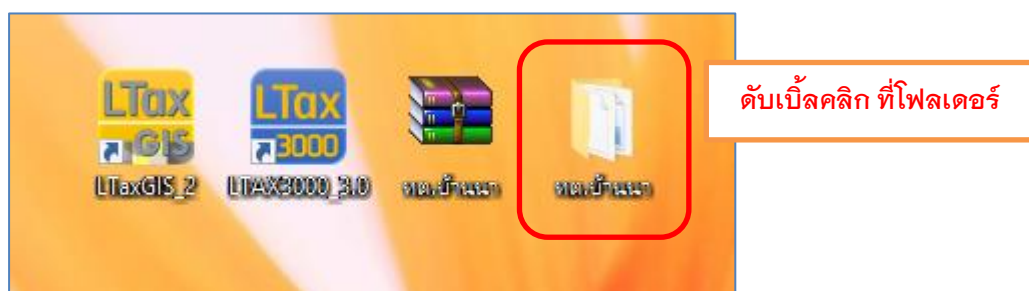


3. ให้เปิดไฟล์ ZIP ที่ Download มา คลิกขวาเลือก Extract Here จากนั้นให้ใส่รหัสเพื่อทำการเปิดไฟล์

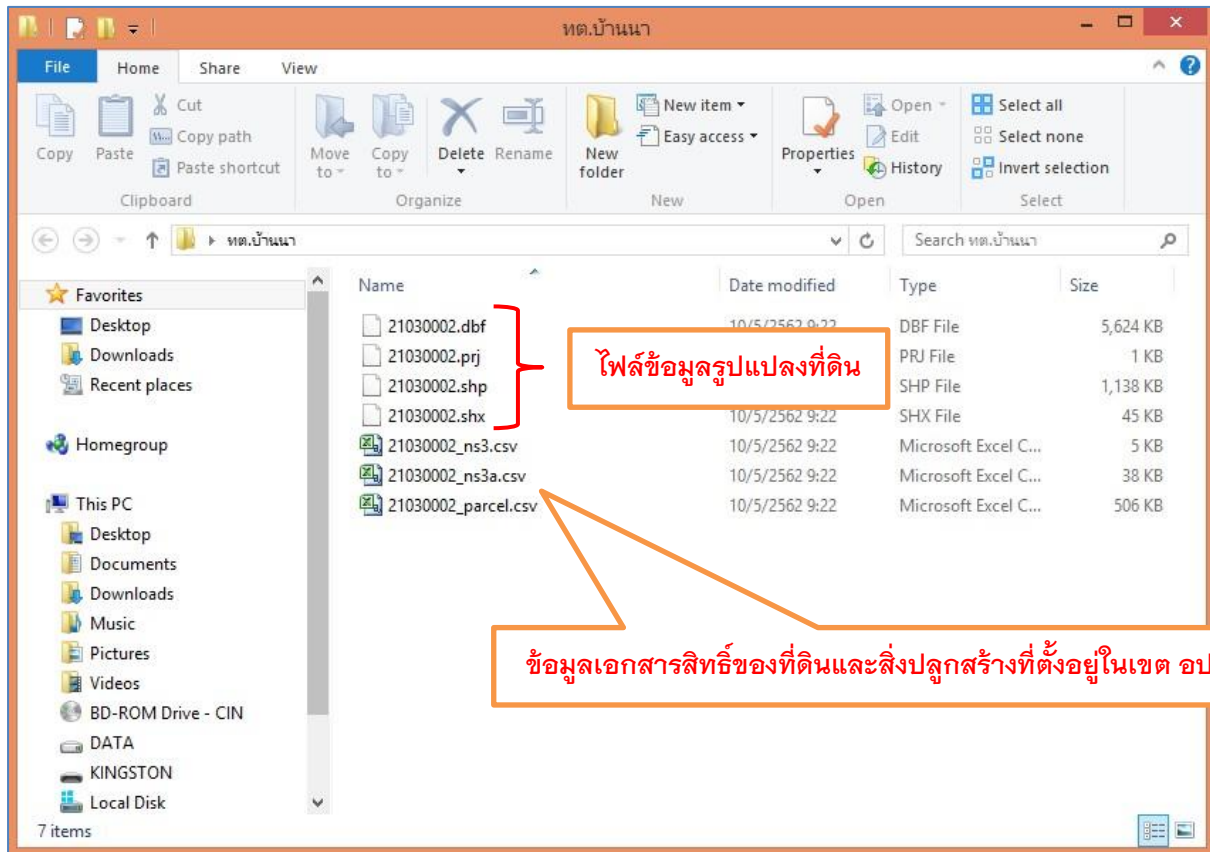




เมื่อแตกไฟล์เสร็จจะได้ไฟล์เดอร์ซึ่งภายในจะมีไฟล์ข้อมูลรูปแปลงที่ดิน และข้อมูลเอกสารสิทธิ์ของที่ดินและสิ่งปลูกสร้างที่ตั้งอยู่ในเขต อบท.



ข้อมูลที่ได้จากกรมที่ดินใน ไฟล์ .ZIP

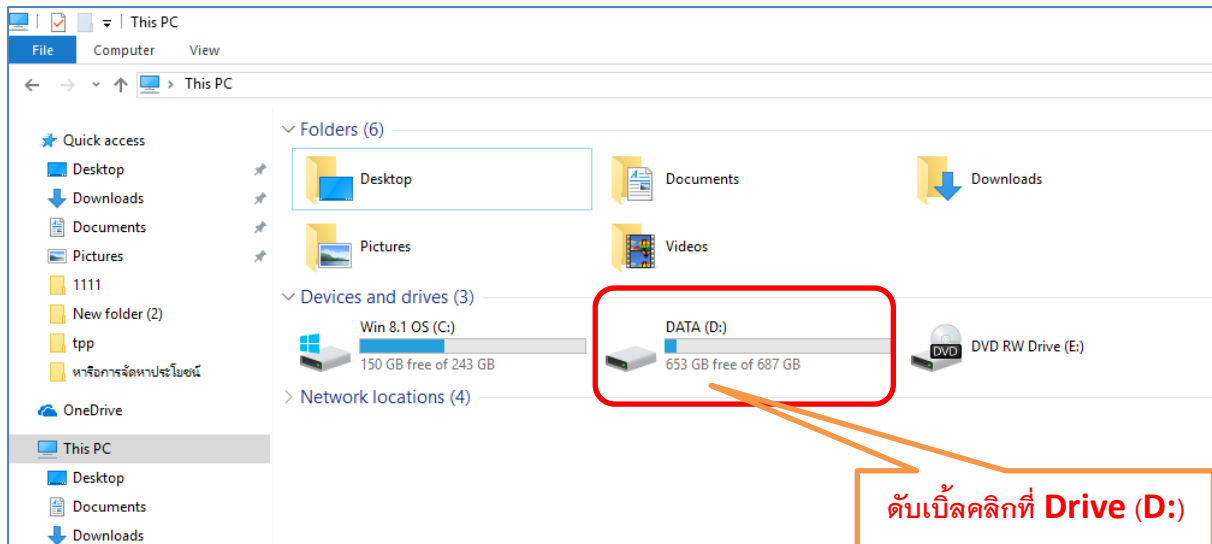


การจัดการฐานข้อมูลแผนที่ภาษี

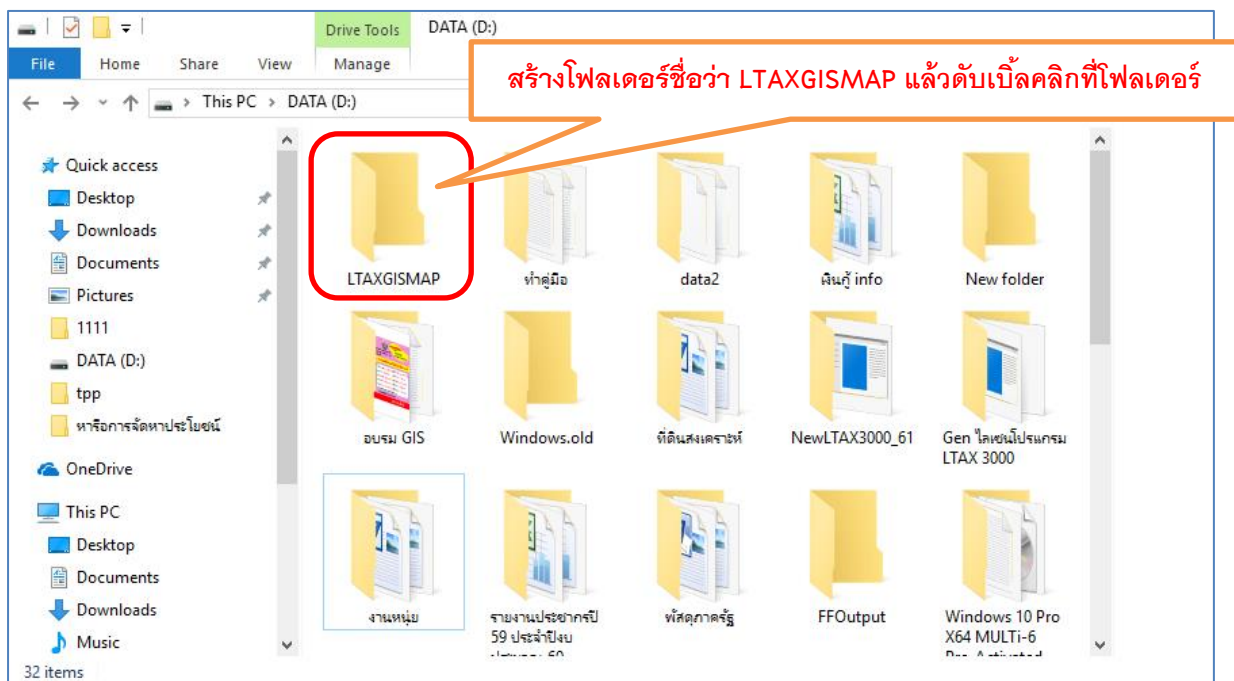
1. ดับเบิลคลิกที่ไอคอน This PC (Windows 7,8,10)



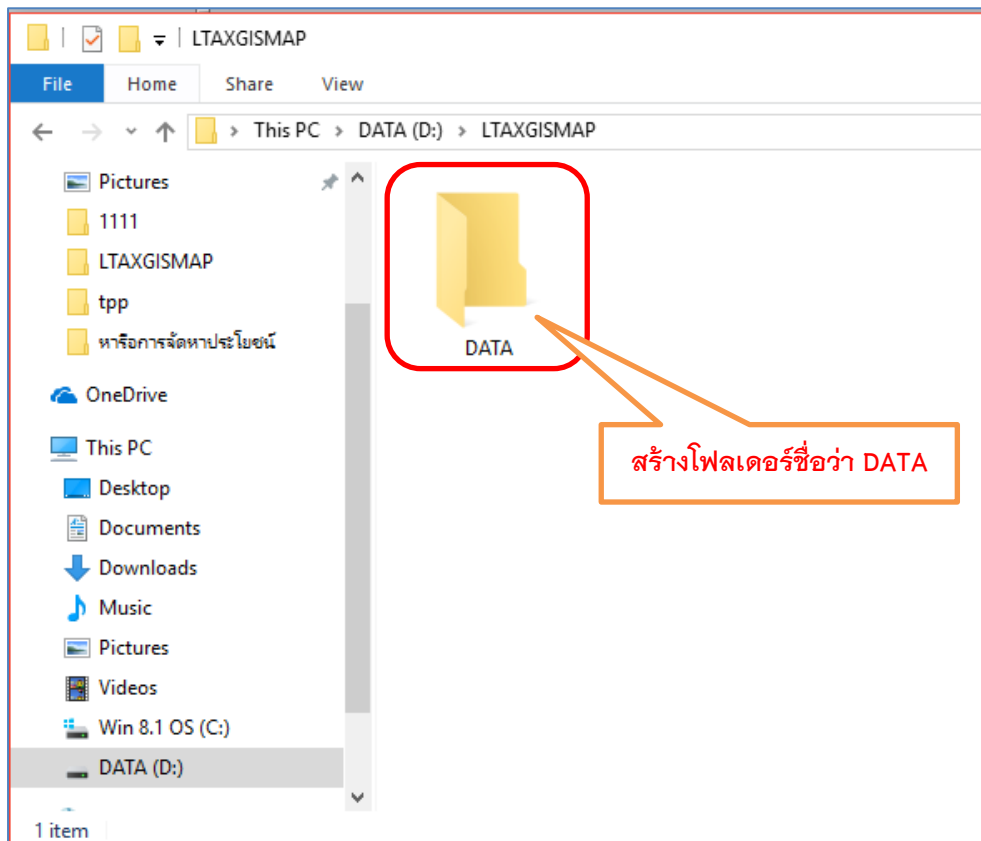
2. ฐานข้อมูลจะเก็บไว้ที่ Drive (D:) หรือ Drive อื่นก็ได้แต่ไม่ควรเก็บไว้ที่ Drive (C:) เพราะหากเครื่องมีปัญหาต้อง Windows ใหม่ ข้อมูลใน Drive (C:)จะถูกล้าง



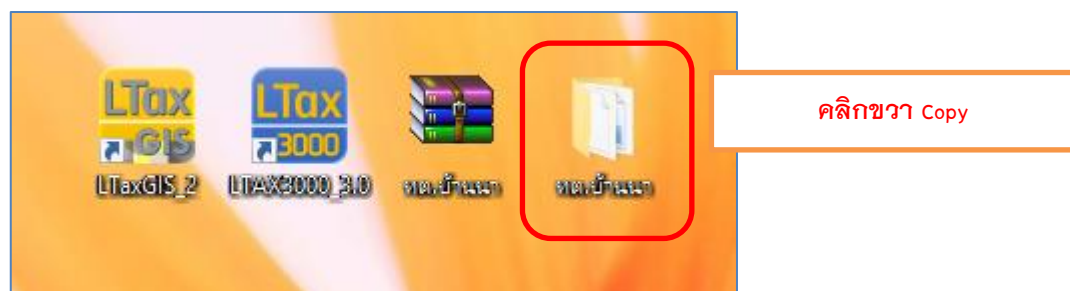
3 ให้สร้างโฟลเดอร์ขึ้นมาชื่อ LTAXGISMAP

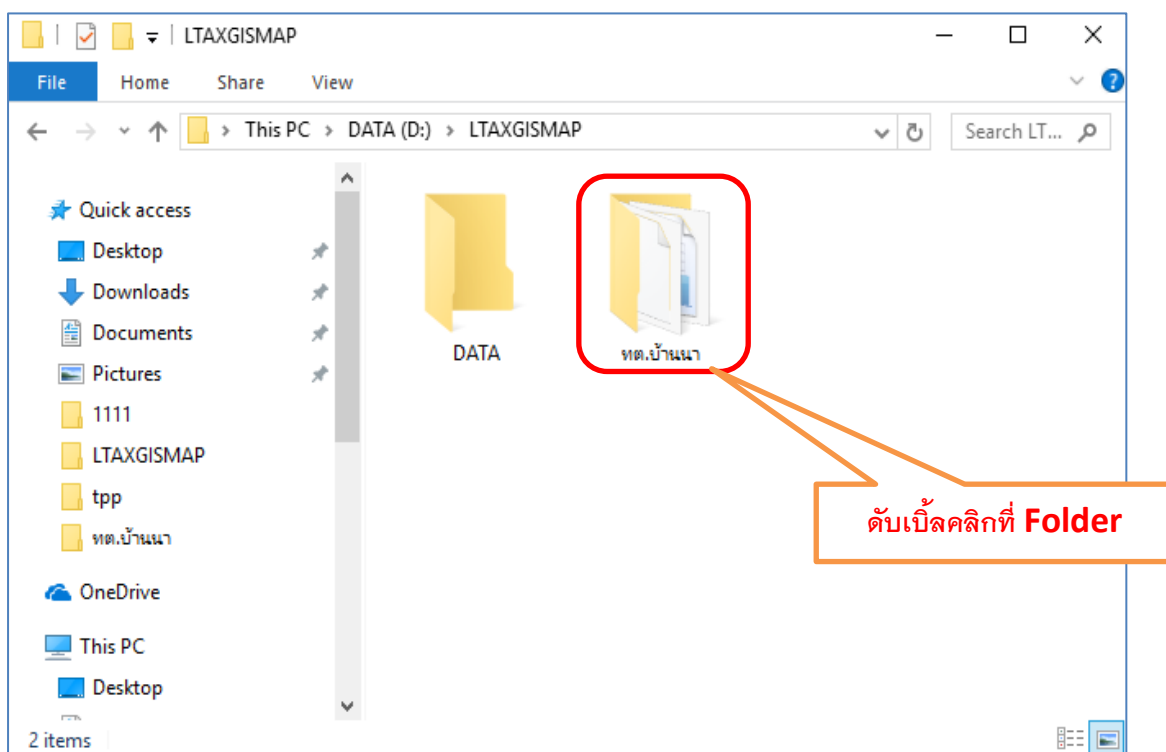
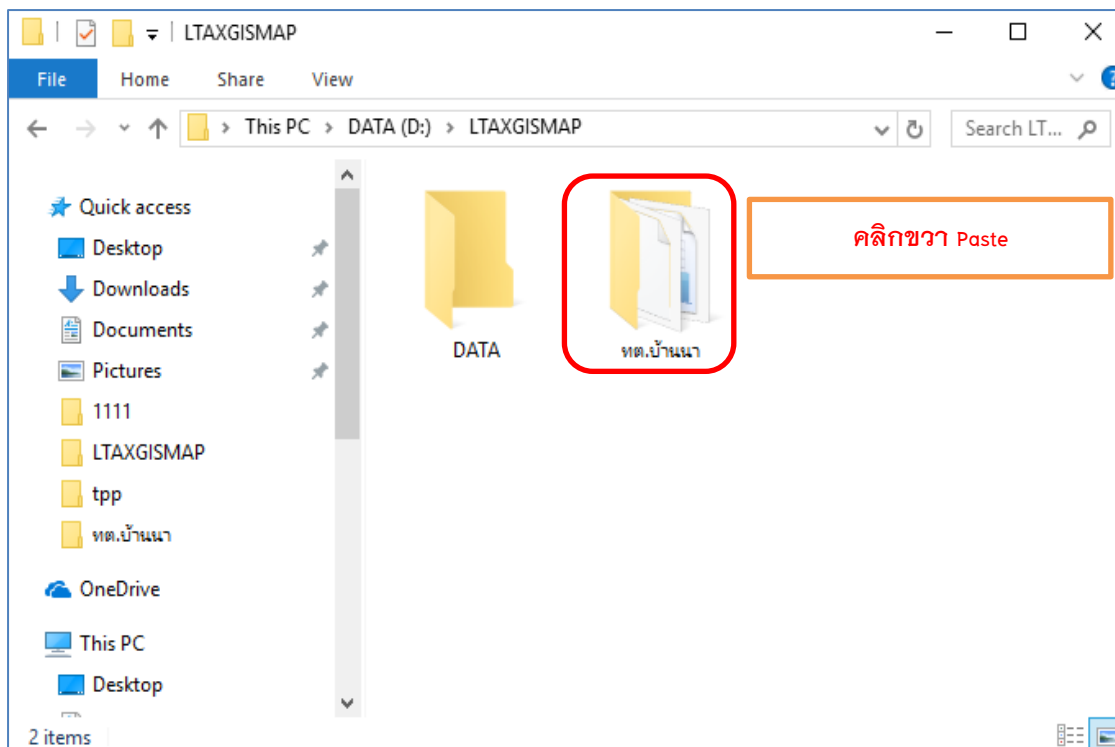


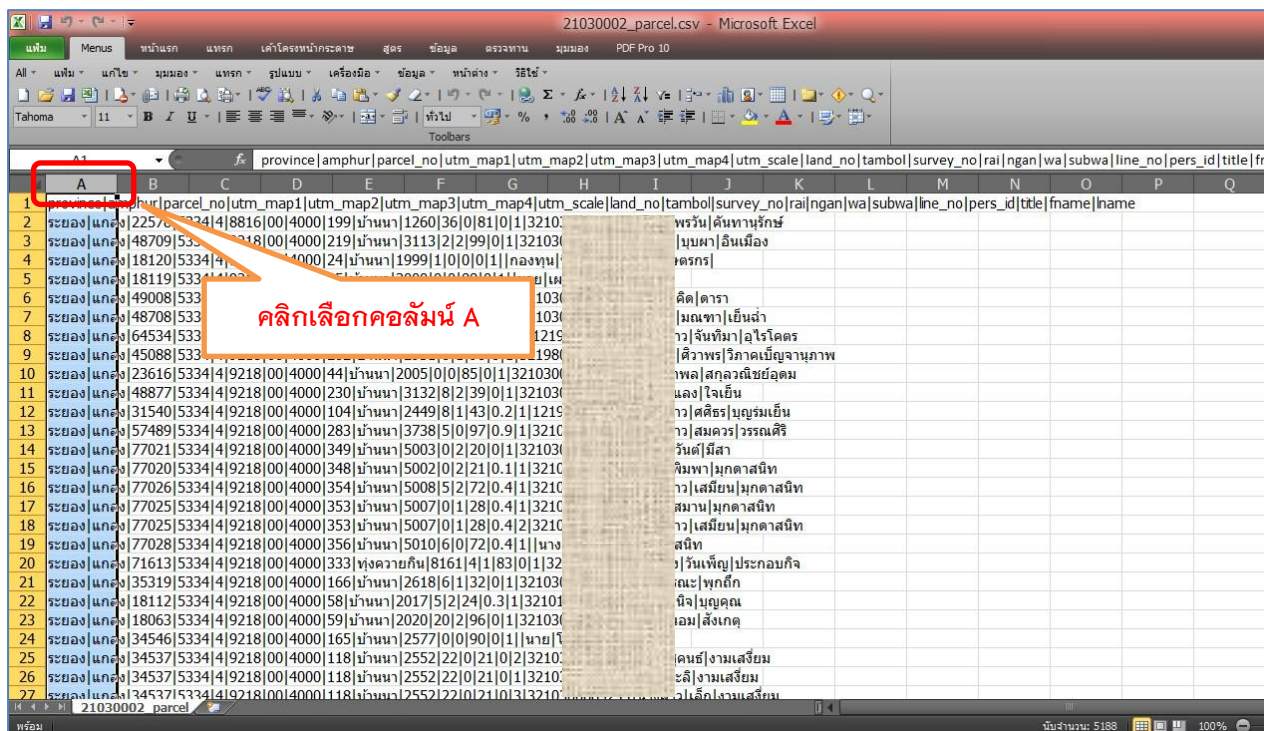
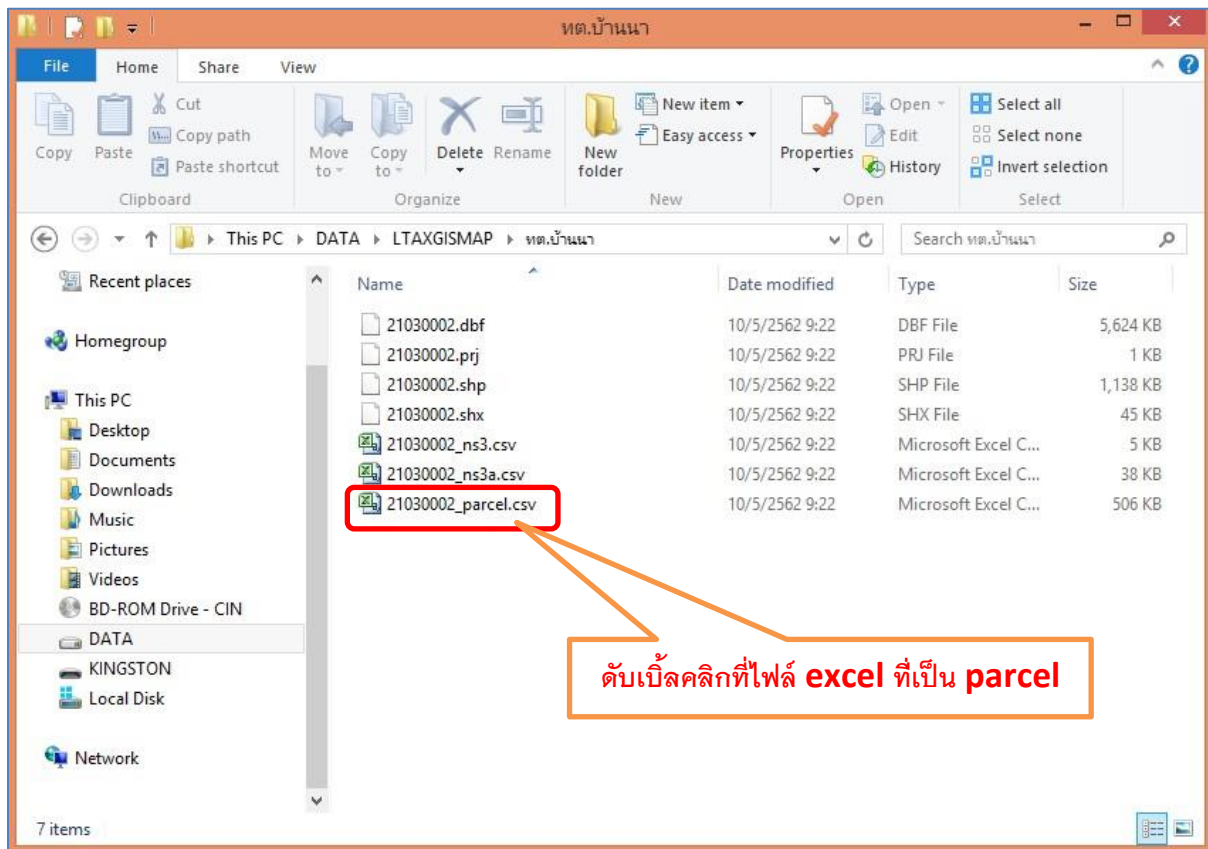
4. สร้างโฟลเดอร์ DATA



5. ให้ Copy โฟลเดอร์รูปแปลงที่ดินมาไว้ที่ โฟลเดอร์ LTAXGISMAP ด้วย







1. **คลิกเลือกข้อมูล**

2. **คลิกเลือกข้อมูลเป็นคอลัมน์**

	A	B	C	D	E	F	G	H	I	J	K	L	M	N	O	P	Q		
1	province	amphur	parcel	no	utm_map1	utm_map2	utm_map3	utm_map4	utm_scale	land_no	tambol	survey_no	ra	ngan	wa	subwa	line_no	pers_id	title
2	ระยอง	แกลง	22578	5334	4	8816	00	4000	199	บ้านนา	1260	36	0	81	0	1			
3	ระยอง	แกลง	48709	5334	4	9218	00	4000	219	บ้านนา	3113	2	2	199	0	1			
4	ระยอง	แกลง	18120	5334	4	9218	00	4000	24	บ้านนา	1999	1	0	0	0	1			
5	ระยอง	แกลง	18119	5334	4	9218	00	4000	25	บ้านนา	2000	0	0	88	0	1			
6	ระยอง	แกลง	49008	5334	4	9218	00	4000	228	บ้านนา	3126	0	0	93	0	1			
7	ระยอง	แกลง	48708	5334	4	9218	00	4000	218	บ้านนา	3112	0	1	48	0	1			
8	ระยอง	แกลง	64534	5334	4	9218	00	4000	322	บ้านนา	4282	2	0	17	0	4			
9	ระยอง	แกลง	45088	5334	4	9218	00	4000	202	บ้านนา	2931	0	1	90	0	1			
10	ระยอง	แกลง	23616	5334	4	9218	00	4000	44	บ้านนา	2005	0	85	0	1	3			
11	ระยอง	แกลง	48877	5334	4	9218	00	4000	230	บ้านนา	3132	8	2	39	0	1			
12	ระยอง	แกลง	31540	5334	4	9218	00	4000	104	บ้านนา	2449	8	1	43	0	2			
13	ระยอง	แกลง	57489	5334	4	9218	00	4000	283	บ้านนา	3738	5	0	97	0	9			
14	ระยอง	แกลง	77021	5334	4	9218	00	4000	349	บ้านนา	5003	0	2	20	0	1			
15	ระยอง	แกลง	77020	5334	4	9218	00	4000	348	บ้านนา	5002	0	2	21	0	1			
16	ระยอง	แกลง	77026	5334	4	9218	00	4000	354	บ้านนา	5008	5	2	72	0	4			
17	ระยอง	แกลง	77025	5334	4	9218	00	4000	353	บ้านนา	5007	0	1	28	0	4			
18	ระยอง	แกลง	77025	5334	4	9218	00	4000	353	บ้านนา	5007	0	1	28	0	4			
19	ระยอง	แกลง	77028	5334	4	9218	00	4000	356	บ้านนา	5010	6	0	72	0	4			
20	ระยอง	แกลง	71613	5334	4	9218	00	4000	333	ทุ่งควายกิน	8161	4	1	83					
21	ระยอง	แกลง	35319	5334	4	9218	00	4000	166	บ้านนา	2618	6	1	32	0	1			
22	ระยอง	แกลง	18112	5334	4	9218	00	4000	58	บ้านนา	2017	5	2	24	0	3			
23	ระยอง	แกลง	18063	5334	4	9218	00	4000	59	บ้านนา	2020	20	2	96	0	1			
24	ระยอง	แกลง	34546	5334	4	9218	00	4000	165	บ้านนา	2577	0	0	90	0	1			
25	ระยอง	แกลง	34537	5334	4	9218	00	4000	118	บ้านนา	2552	22	0	21	0	2			
26	ระยอง	แกลง	34537	5334	4	9218	00	4000	118	บ้านนา	2552	22	0	21	0	1			
27	ระยอง	แกลง	34537	5334	4	9218	00	4000	118	บ้านนา	2552	22	0	21	0	1			

ตัวช่วยสร้างการแปลงข้อมูลเป็นคอลัมน์ - ขั้นที่ 1 จาก 3

ตัวช่วยสร้างข้อมูลพบว่าข้อมูลของคุณเป็น ตัวค้น

ถ้าถูกต้องแล้วให้เลือก 'ถัดไป' หรือเลือกชนิดข้อมูลที่ตรงกับข้อมูลของคุณที่สุด

ชนิดข้อมูลดั้งเดิม

เลือกชนิดใหม่ที่ตรงกับข้อมูลของคุณ:

☒ มีการใช้ตัวค้น - อีกชื่อเช่นเครื่องหมายจุลภาค (,) หรือแท็บ แยกแต่ละเขตข้อมูล

☐ ตัวค้น - เขตข้อมูลถูกจัดให้อยู่ในรูปแบบคอลัมน์โดยมีช่องว่างเป็นตัวแบ่งระหว่างเขตข้อมูล

1. **คลิกเลือก มีการใช้ตัวค้น**

แสดงตัวอย่างข้อมูลที่เลือก:

1	province	amphur	parcel	no	utm_map1	utm_map2	utm_map3	utm_map4	u
2	ระยอง	แกลง	22578	5334	4	8816	00	4000	199
3	ระยอง	แกลง	48709	5334	4	9218	00	4000	219
4	ระยอง	แกลง	18120	5334	4	9218	00	4000	24
5	ระยอง	แกลง	18119	5334	4	9218	00	4000	25

2. **คลิกเลือก ถัดไป**

ตัวช่วยสร้างการแปลงข้อความเป็นคอลัมน์ - ขั้นที่ 2 จาก 3

หน้าจอนี้ให้คุณตั้งค่าตัวคั่นที่มีอยู่ในข้อมูลของคุณ โดยคุณสามารถดูผลที่เกิดขึ้นกับข้อความของคุณจากตัวอย่างแสดงด้านล่าง

ตัวคั่น

- ☒ แท็บ
- ☐ อัฒภาค (;)
- ☐ จุลภาค (,)
- ☐ ช่องว่าง
- ☒ อื่นๆ:

2 พิมพ์ |

1 คลิกเครื่องหมายถูกเลือก อื่นๆ

คลิกเลือก ตัดไป

province	amphur	parcel_no	utm_map1	utm_map2	utm_map3	utm_map4	utm
ระยอง	แกลง	22578	5334	4	8816	00	400
ระยอง	แกลง	48709	5334	4	9218	00	400
ระยอง	แกลง	18120	5334	4	9218	00	400
ระยอง	แกลง	18119	5334	4	9218	00	400

ปุ่ม: ยกเลิก, < ย้อนกลับ, ตัดไป >, เสร็จสิ้น

ตัวช่วยสร้างการแปลงข้อความเป็นคอลัมน์ - ขั้นที่ 3 จาก 3

หน้าจอนี้ให้คุณเลือกแต่ละคอลัมน์ และกำหนดรูปแบบข้อมูล

รูปแบบข้อมูลคอลัมน์

- ☒ ทัวไป
- ☐ ข้อความ
- ☐ วันที่: DMY
- ☐ ไม่ต้องนำเข้าคอลัมน์ (ข้าม)

รูปแบบ 'ทัวไป' เปลี่ยนค่าตัวเลขเป็นจำนวน ค่าวันเวลาเป็นวันเวลา และค่าส่วนที่เหลือเป็นข้อความ

ขั้นสูง...

ปลายทาง: \$A\$1

แสดงตัวอย่างข้อมูล

เลื่อนไปทางขวาหาคอลัมน์ pers_id

ทัวไป	ทัวไป	ทัวไป	ทัวไป	ทัวไป	ทัวไป	ทัวไป	ทัวไป
province	amphur	parcel_no	utm_map1	utm_map2	utm_map3	utm_map4	utm
ระยอง	แกลง	22578	5334	4	16	00	400
ระยอง	แกลง	48709	5334	4	18	00	400
ระยอง	แกลง	18120	5334	4	9218	00	400

ปุ่ม: ยกเลิก, < ย้อนกลับ, ตัดไป >, เสร็จสิ้น

ตัวช่วยสร้างการแปลงข้อความเป็นคอลัมน์ - ขั้นที่ 3 จาก 3

หน้าจอนี้ใช้สำหรับเลือกตัวแปลงข้อความและส่วนประกอบแบบข้อมูล

รูปแบบ: **คลิกเลือก ข้อความ**

☐ ทัวไป

☒ ข้อความ

วันที่:

ขั้นสูง...

รูปแบบ 'ทัวไป' เปลี่ยนค่าตัวเลขเป็นจำนวน ค่าวันเวลาเป็นวันเวลา และค่าส่วนที่เหลือเป็นข้อความ

ปลายทาง: \$A\$1

แสดงตัวอย่างข้อมูล

ทัวไป	ทัวไป	ทัวไป	ทัวไป	ข้อความ	ทัวไป	ทัวไป
gan	wa	subwa	line_no	pers_id	title	fname
	81	0	1	3210300757819	นาง	ไพรัตน์
	99	0	1	3210300230110	นางสาว	บุษผา
	0	0	1		กองทุน	ฟื้นฟูและพัฒนาเกษตรกร
	88	0	1		นาย	เผอญ

ยกเลิก < ย้อนกลับ > ถัดไป > **เสร็จสิ้น**

คลิกเลือก เสร็จสิ้น

21030002_parcel.csv - Microsoft Excel

แฟ้ม

Menus

หน้าแรก แทรก เล่าโครงหน้ากระดาษ สูตร ข้อมูล ตารางงาน มุมมอง PDF Pro 10

แก้ไข มุมมอง แทรก รูปแบบ เครื่องมือ ข้อมูล หน้าต่าง 31814

Toolbars

คลิกเลือก แฟ้ม

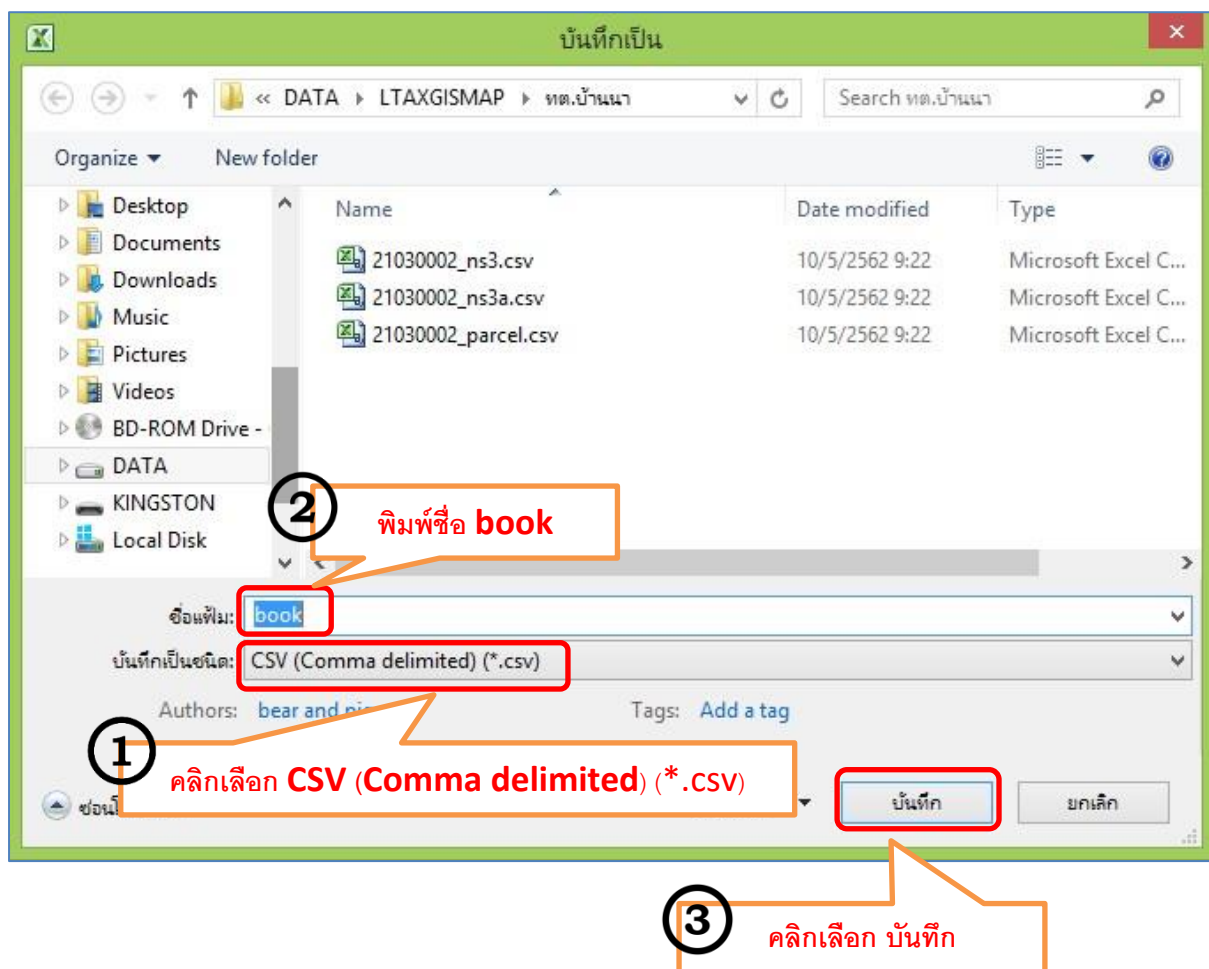
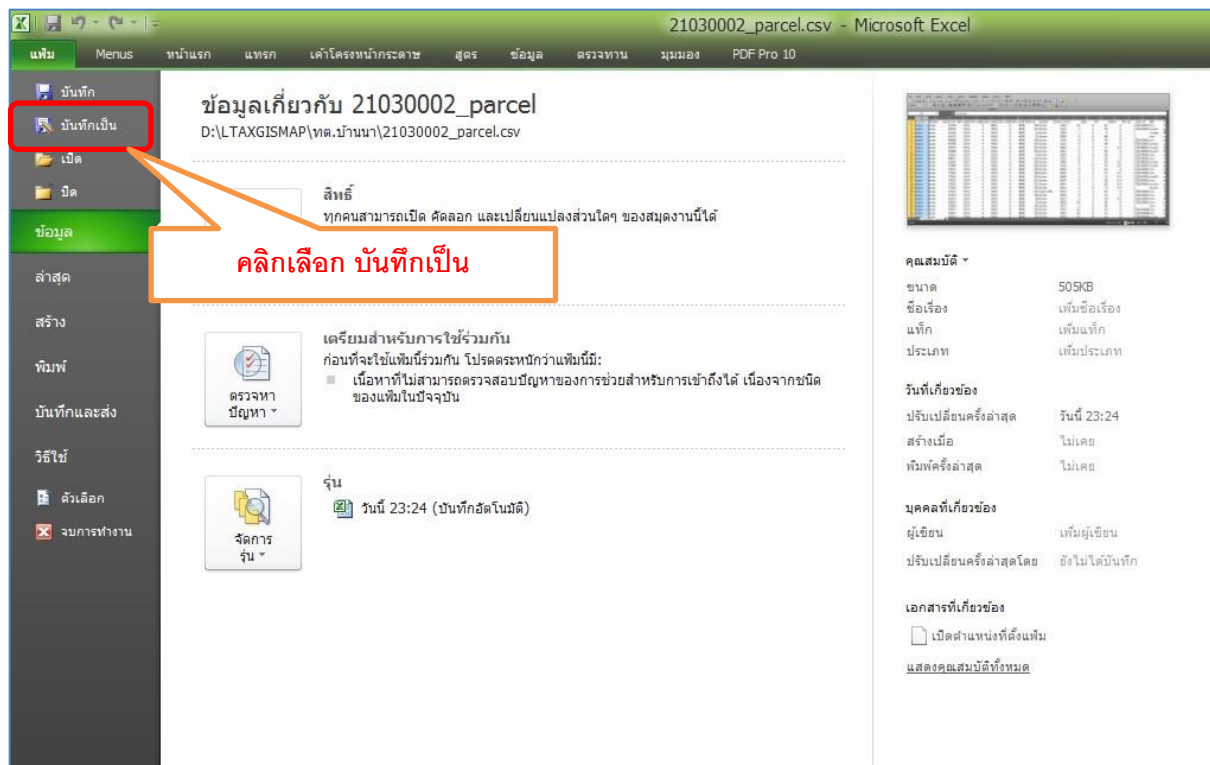
	F	G	H	I	J	K	L	M	N	O	P	Q	
	h_map3	utm_map4	utm_scale	land_no	tambol	survey_no	rai	ngan	wa	subwa	line_no	pers_id	title
1													
2			8816	0	4000	199 บ้านนา	1260	36	0	81	0	1	321030075 นาง
3	ระยอง	แกลง	48709	5334	4	9218	0	4000	219 บ้านนา	3113	2	2	99
4	ระยอง	แกลง	18120	5334	4	9218	0	4000	24 บ้านนา	1999	1	0	0
5	ระยอง	แกลง	18119	5334	4	9218	0	4000	25 บ้านนา	2000	0	0	88
6	ระยอง	แกลง	49008	5334	4	9218	0	4000	228 บ้านนา	3126	0	0	93
7	ระยอง	แกลง	48708	5334	4	9218	0	4000	218 บ้านนา	3112	0	1	48
8	ระยอง	แกลง	64534	5334	4	9218	0	4000	322 บ้านนา	4282	2	0	17
9	ระยอง	แกลง	45088	5334	4	9218	0	4000	202 บ้านนา	2931	0	1	90
10	ระยอง	แกลง	23616	5334	4	9218	0	4000	44 บ้านนา	2005	0	0	85
11	ระยอง	แกลง	48877	5334	4	9218	0	4000	230 บ้านนา	3132	8	2	39
12	ระยอง	แกลง	31540	5334	4	9218	0	4000	104 บ้านนา	2449	8	1	43
13	ระยอง	แกลง	57489	5334	4	9218	0	4000	283 บ้านนา	3738	5	0	97
14	ระยอง	แกลง	77021	5334	4	9218	0	4000	349 บ้านนา	5003	0	2	20
15	ระยอง	แกลง	77020	5334	4	9218	0	4000	348 บ้านนา	5002	0	2	21
16	ระยอง	แกลง	77026	5334	4	9218	0	4000	354 บ้านนา	5008	5	2	72
17	ระยอง	แกลง	77025	5334	4	9218	0	4000	353 บ้านนา	5007	0	1	28
18	ระยอง	แกลง	77025	5334	4	9218	0	4000	353 บ้านนา	5007	0	1	28
19	ระยอง	แกลง	77028	5334	4	9218	0	4000	356 บ้านนา	5010	6	0	72
20	ระยอง	แกลง	71613	5334	4	9218	0	4000	333 พังควายกิน	8161	4	1	83
21	ระยอง	แกลง	35319	5334	4	9218	0	4000	166 บ้านนา	2618	6	1	32
22	ระยอง	แกลง	18112	5334	4	9218	0	4000	58 บ้านนา	2017	5	2	24
23	ระยอง	แกลง	18063	5334	4	9218	0	4000	59 บ้านนา	2020	20	2	96
24	ระยอง	แกลง	34546	5334	4	9218	0	4000	165 บ้านนา	2577	0	0	90
25	ระยอง	แกลง	34537	5334	4	9218	0	4000	118 บ้านนา	2552	22	0	21
26	ระยอง	แกลง	34537	5334	4	9218	0	4000	118 บ้านนา	2552	22	0	21
27	ระยอง	แกลง	34537	5334	4	9218	0	4000	118 บ้านนา	2552	22	0	21

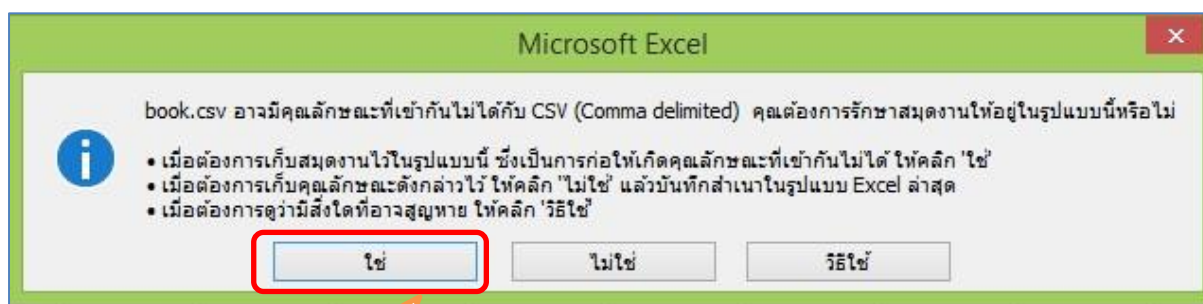
21030002 parcel

แฟ้ม

จำนวน: 5188

100%





คลิกเลือก ใช่

F	G	H	I	J	K
utm_map3	utm_map4	utm_scale	land_no	ตำบล	survey_no
8816	0	4000	199	บ้านนา	1260
9218	0	4000	219	บ้านนา	3113
9218	0	4000	24	บ้านนา	1999
9218	0	4000	25	บ้านนา	2000
9218	0	4000	228	บ้านนา	3126
9218	0	4000	218	บ้านนา	3112
9218	0	4000	322	บ้านนา	4282
9218	0	4000	202	บ้านนา	2931
9218	0	4000	44	บ้านนา	2005
9218	0	4000	230	บ้านนา	3132
9218	0	4000	104	บ้านนา	2449
9218	0	4000	283	บ้านนา	3738
9218	0	4000	349	บ้านนา	5003
9218	0	4000	348	บ้านนา	5002
9218	0	4000	354	บ้านนา	5008
9218	0	4000	353	บ้านนา	5007
9218	0	4000	353	บ้านนา	5007
9218	0	4000	356	บ้านนา	5010
9218	0	4000	333	ทุ่งควายกิน	8161
9218	0	4000	166	บ้านนา	2618
9218	0	4000	58	บ้านนา	2017
9218	0	4000	59	บ้านนา	2020

ตัด คอลัมน์ land_no ไปไว้ที่คอลัมน์สุดท้าย

วาง คอลัมน์ **land_no** ที่คอลัมน์สุดท้าย

	J	K	L	M	N	O	P	Q	R	S	T	U	V
	tambol	survey_no	rai	ngan	wa	subwa	line_no	pers_id	title	fname	lname	land_no	
1	บ้านนา	1260	36	0	81	0	1	32	นาง	ไพรัตน์	คันทานรักษ์	199	
2	บ้านนา	3113	2	2	99	0	1	32	นางสาว	บุบผา	อินเมือง	219	
3	บ้านนา	1999	1	0	0	0	1	32	กองทุน	ฟื้นฟูและพัฒนาเกษตรกร		24	
4	บ้านนา	2000	0	0	88	0	1	32	นาย	เจริญ	นิลดี	25	
5	บ้านนา	3126	0	0	93	0	1	32	นาง	สมคิด	ดารา	228	
6	บ้านนา	3112	0	1	48	0	1	32	นางสาว	มณฑา	เย็นล้ำ	218	
7	บ้านนา	4282	2	0	17	0.4	1	12	นางสาว	จันทิมา	อุไรโคตร	322	
8	บ้านนา	2931	0	1	90	0	1	32	นางสาว	ศิวาพร	วิภาคเบญจนา	202	
9	บ้านนา	2005	0	0	85	0	1	32	นาย	พลาพล	สกุลณชัยวัฒน์	44	
10	บ้านนา	3132	8	2	39	0	1	32	นาง	จำแลง	ใจเย็น	230	
11	บ้านนา	2449	8	1	43	0.2	1	12	นางสาว	ศศิธร	บุญรัมย์เย็น	104	
12	บ้านนา	3738	5	0	97	0.9	1	32	นางสาว	สมควร	วรรณศิริ	283	
13	บ้านนา	5003	0	2	20	0	1	32	นาง	ธนวันต์	มีสา	349	
14	บ้านนา	5002	0	2	21	0.1	1	32	นาง	พิมพ์พา	มุกดาสนิท	348	
15	บ้านนา	5008	5	2	72	0.4	1	32	นางสาว	เสริญ	มุกดาสนิท	354	
16	บ้านนา	5007	0	1	28	0.4	1	32	นาย	สมาน	มุกดาสนิท	353	
17	บ้านนา	5007	0	1	28	0.4	2	32	นางสาว	เสริญ	มุกดาสนิท	353	
18	บ้านนา	5010	6	0	72	0.4	1	32	นางสาว	ชานาญ	มุกดาสนิท	356	
19	บ้านนา	8161	4	1	83	0	1	32	นาง	วันเพ็ญ	ประกอบกิจ	333	
20	บ้านนา	2618	6	1	32	0	1	32	นาง	วรรณะ	พุกถึก	166	
21	บ้านนา	2017	5	2	24	0.3	1	32	นาย	พิณิจ	บุญคุณ	58	
22	บ้านนา	2020	20	2	96	0	1	32	นาย	ถนอม	สิงเกต	59	

ลบ คอลัมน์ที่ย้ายไปออก

F	G	H	I	J
tm_map3	utm_map4	utm_scale		
8816 00		4000		บ้านนา
9218 00		4000		บ้านนา
9218 00		4000		บ้านนา
9218 00		4000		บ้านนา
9218 00		4000		บ้านนา
9218 00		4000		บ้านนา
9218 00		4000		บ้านนา
9218 00		4000		บ้านนา
9218 00		4000		บ้านนา
9218 00		4000		บ้านนา
9218 00		4000		บ้านนา
9218 00		4000		บ้านนา
9218 00		4000		บ้านนา
9218 00		4000		บ้านนา
9218 00		4000		บ้านนา
9218 00		4000		บ้านนา
9218 00		4000		บ้านนา

Q	R	S	T	U	V	W
title	fname	lname	land_no	mapsheet	land_map	
นาง	ไพรวรรณ	คันทานุรักษ์	199			
นางสาว	บุบผา	อินเมือง	219			
กองทุน	ฟื้นฟูและพัฒนาเกษตรกร		24			
นาย	เพ็ญ	นิกิต	2			
นาง	สมคิด	ดารา	22			
นางสาว	มณฑา	เย็นน้ำ	218			
นางสาว	จันทิมา	อุไรโคตร	322			
นางสาว	ศิวาพร	วิภาคเบญจ	202			
นาย	พลาพล	สกุลวณิชย	44			
นาง	จำแลง	ใจเย็น	230			
นางสาว	ศศิธร	บุญรมเย็น	104			
นางสาว	สมควร	วรรณศิริ	283			
นาง	ธนวันต์	มีสา	349			
นาง	พิมพา	มุกดาสนิท	348			
นางสาว	เสมียน	มุกดาสนิท	354			
นาย	สมาน	มุกดาสนิท	353			
นางสาว	เสมียน	มุกดาสนิท	353			
นางสาว	ชำนาญ	มุกดาสนิท	356			
นาง	วันเพ็ญ	ประกอบกิจ	333			
นาง	วรรณะ	ทุกถึก	166			
นาย	พินิจ	บุญคุณ	58			
นาย	ถนอม	สังเกตุ	59			
นาย	โสง	วิถิ	165			
นาย	สุคนธ์	งามเสงี่ยม	118			
นาง	มะลิ	งามเสงี่ยม	118			

เพิ่ม 2 คอลัมน์ mapsheet , land_map

book.csv - Mi

เมนู Menu หน้าแรก แทรก คำโครงสร้างตาราง สูตร ข้อมูล ตรวจสอบ มุมมอง PDF Pro 10

จาก Access จาก เริ่ม จาก ข้อมูล จากอื่น

รับข้อมูลภายนอก

H6 4000

คอลัมน์ mapsheet เป็นการรวม 4 คอลัมน์

	A	B	C	D	E	F	G	H
1	province	amphur	parcel_no	utm_map1	utm_map2	utm_map3	utm_map4	utm_scale
2	ระยอง	แกลง	22578	5334	4	8816	0	4000
3	ระยอง	แกลง	48709	5334	4	9218	0	4000
4	ระยอง	แกลง	18120	5334	4	9218	0	4000
5	ระยอง	แกลง	18119	5334	4	9218	0	4000
6	ระยอง	แกลง	49008	5334	4	9218	0	4000
7	ระยอง	แกลง	48708	5334	4	9218	0	4000
8	ระยอง	แกลง	64534	5334	4	9218	0	4000
9	ระยอง	แกลง	45088	5334	4	9218	0	4000
10	ระยอง	แกลง	23616	5334	4	9218	0	4000
11	ระยอง	แกลง	48877	5334	4	9218	0	4000
12	ระยอง	แกลง	31540	5334	4	9218	0	4000
13	ระยอง	แกลง	57489	5334	4	9218	0	4000
14	ระยอง	แกลง	77021	5334	4	9218	0	4000
15	ระยอง	แกลง	77020	5334	4	9218	0	4000
16	ระยอง	แกลง	77026	5334	4	9218	0	4000
17	ระยอง	แกลง	77025	5334	4	9218	0	4000
18	ระยอง	แกลง	77025	5334	4	9218	0	4000
19	ระยอง	แกลง	77028	5334	4	9218	0	4000
20	ระยอง	แกลง	71613	5334	4	9218	0	4000
21	ระยอง	แกลง	35319	5334	4	9218	0	4000
22	ระยอง	แกลง	18112	5334	4	9218	0	4000
23	ระยอง	แกลง	18063	5334	4	9218	0	4000
24	ระยอง	แกลง	34546	5334	4	9218	0	4000
25	ระยอง	แกลง	34537	5334	4	9218	0	4000
26	ระยอง	แกลง	34537	5334	4	9218	0	4000
27	ระยอง	แกลง	34537	5334	4	9218	0	4000

book

book.csv - Mi

เมนู Menu หน้าแรก แทรก คำโครงสร้างตาราง สูตร ข้อมูล ตรวจสอบ มุมมอง PDF Pro 10

จาก Access จาก เริ่ม จาก ข้อมูล จากอื่น

รับข้อมูลภายนอก

H6 4000

แก้คอลัมน์ utm_map2 โดยเปลี่ยน

1 ให้เป็น I
2 ให้เป็น II
3 ให้เป็น III
4 ให้เป็น IV

	A	B	C	D	E	F
1	province	amphur	parcel_no	utm_map1	utm_map2	utm_map3
2	ระยอง	แกลง	22578	5334	4	8816
3	ระยอง	แกลง	48709	5334	4	9218
4	ระยอง	แกลง	18120	5334	4	9218
5	ระยอง	แกลง	18119	5334	4	9218
6	ระยอง	แกลง	49008	5334	4	9218
7	ระยอง	แกลง	48708	5334	4	9218
8	ระยอง	แกลง	64534	5334	4	9218
9	ระยอง	แกลง	45088	5334	4	9218
10	ระยอง	แกลง	23616	5334	4	9218
11	ระยอง	แกลง	48877	5334	4	9218
12	ระยอง	แกลง	31540	5334	4	9218
13	ระยอง	แกลง	57489	5334	4	9218
14	ระยอง	แกลง	77021	5334	4	9218
15	ระยอง	แกลง	77020	5334	4	9218
16	ระยอง	แกลง	77026	5334	4	9218
17	ระยอง	แกลง	77025	5334	4	9218
18	ระยอง	แกลง	77025	5334	4	9218
19	ระยอง	แกลง	77028	5334	4	9218
20	ระยอง	แกลง	71613	5334	4	9218
21	ระยอง	แกลง	35319	5334	4	9218
22	ระยอง	แกลง	18112	5334	4	9218
23	ระยอง	แกลง	18063	5334	4	9218
24	ระยอง	แกลง	34546	5334	4	9218
25	ระยอง	แกลง	34537	5334	4	9218
26	ระยอง	แกลง	34537	5334	4	9218
27	ระยอง	แกลง	34537	5334	4	9218

book

	A	B	C	D	E	F	G
	province	amphur	parcel_no	utm_map1	utm_map2	utm_map3	utm
2	ระยอง	แกลง	22578	5334	4	8816	
3	ระยอง	แกลง	48709	5334	4	9218	
4	ระยอง	แกลง	18120	5334	4	9218	
5	ระยอง	แกลง	18119	5334	4		
6	ระยอง	แกลง	49008	5334	4		
7	ระยอง	แกลง	48708	5334	4		
8	ระยอง	แกลง	64534	5334	4		
9	ระยอง	แกลง	45088	5334	4	9218	
10	ระยอง	แกลง	23616	5334	4	9218	
11	ระยอง	แกลง	48877	5334	4	9218	
12	ระยอง	แกลง	31540	5334	4	9218	
13	ระยอง	แกลง	57489	5334	4	9218	
14	ระยอง	แกลง	77021	5334	4	9218	
15	ระยอง	แกลง	77020	5334	4	9218	
16	ระยอง	แกลง	77026	5334	4	9218	
17	ระยอง	แกลง	77025	5334	4	9218	
18	ระยอง	แกลง	77025	5334	4	9218	
19	ระยอง	แกลง	77028	5334	4	9218	
20	ระยอง	แกลง	71613	5334	4	9218	
21	ระยอง	แกลง	35319	5334	4	9218	
22	ระยอง	แกลง	18112	5334	4	9218	
23	ระยอง	แกลง	18063	5334	4	9218	
24	ระยอง	แกลง	34546	5334	4	9218	
25	ระยอง	แกลง	34537	5334	4	9218	
26	ระยอง	แกลง	34537	5334	4	9218	
27	ระยอง	แกลง	24527	5334	4	9218	

ค้นหาและแทนที่

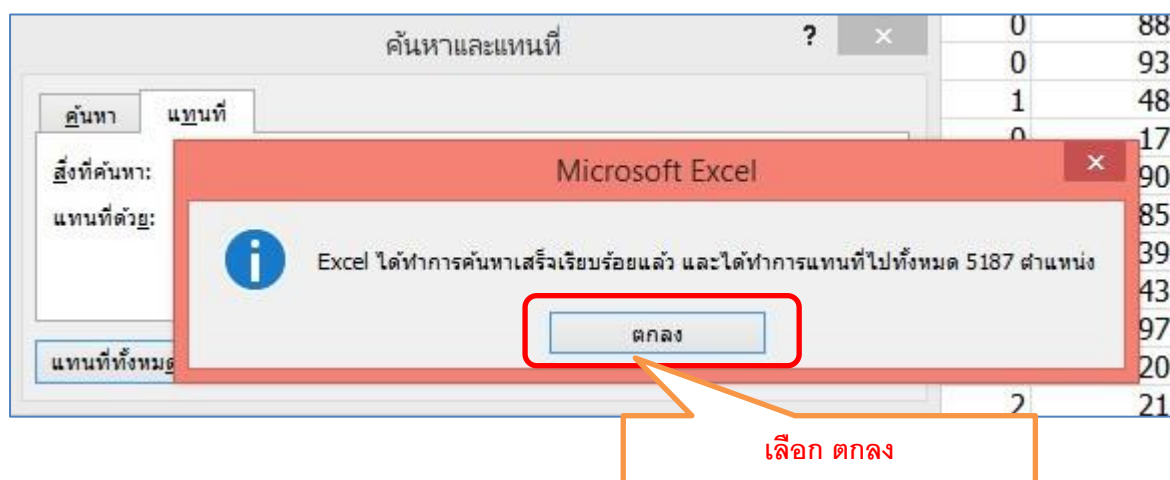
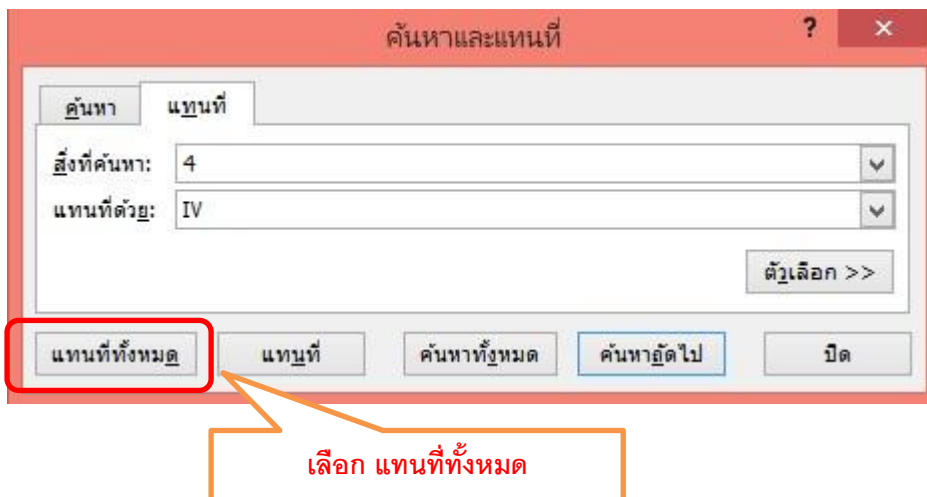
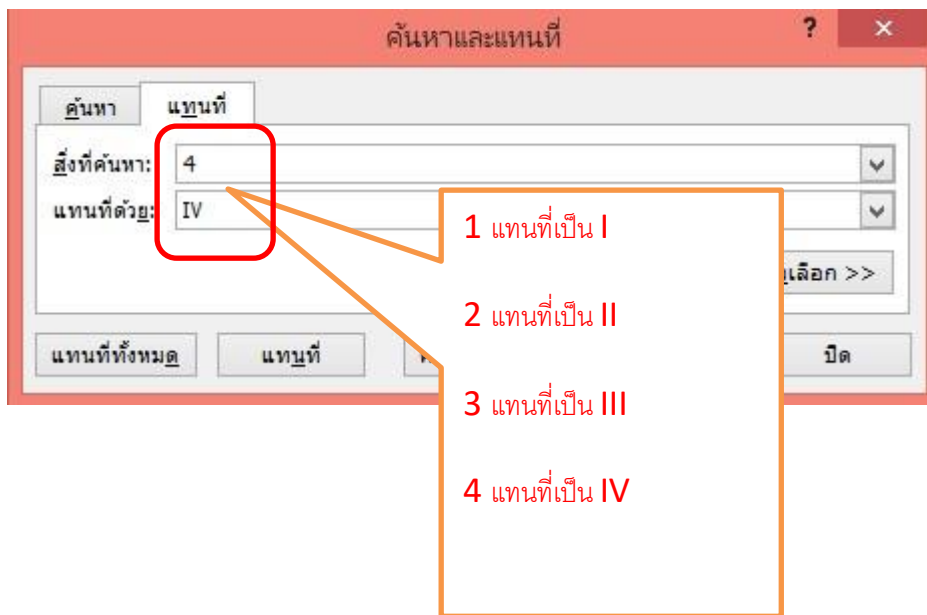
ค้นหา:

แทนที่:

สิ่งที่ค้นหา:

ตัวเลือก >>

ค้นหาทั้งหมด ค้นหาถัดไป ปิด



book.csv - Microsoft Excel

เมนู Menu หน้าแรก แทรก เครื่องมือ ข้อมูล หน้าต่าง วิธีใช้

Toolsbars

สูตร: =utm_map2

	A	B	C	D	E	F	G	H	I	J
	province	amphur	parcel_no	utm_map1	utm_map2	utm_map3	utm_map4	utm_scale	tambol	survey_no rai
1	ระยอง	แกลง	22578	5334	IV	8816	0	4000	บ้านนา	1260
2	ระยอง	แกลง	48709	5334	IV	9218	0	4000	บ้านนา	3113
3	ระยอง	แกลง	18120	5334	IV	9218	0	4000	บ้านนา	1999
4	ระยอง	แกลง	18119	5334	IV	9218	0	4000	บ้านนา	2000
5	ระยอง	แกลง	49008	5334	IV	9218	0	4000	บ้านนา	3126
6	ระยอง	แกลง	48708	5334	IV	9218	0	4000	บ้านนา	3112
7	ระยอง	แกลง	64534	5334	IV	9218	0	4000	บ้านนา	4282
8	ระยอง	แกลง	45088	5334	IV	9218	0	4000	บ้านนา	2931
9	ระยอง	แกลง	23616	5334	IV					
10	ระยอง	แกลง	48877	5334	IV					
11	ระยอง	แกลง	31540	5334	IV					
12	ระยอง	แกลง	57489	5334	IV	9218	0	4000	บ้านนา	3738
13	ระยอง	แกลง	77021	5334	IV	9218	0	4000	บ้านนา	5003
14	ระยอง	แกลง	77020	5334	IV	9218	0	4000	บ้านนา	5002
15	ระยอง	แกลง	77026	5334	IV	9218	0	4000	บ้านนา	5008
16	ระยอง	แกลง	77025	5334	IV	9218	0	4000	บ้านนา	5007
17	ระยอง	แกลง	77025	5334	IV	9218	0	4000	บ้านนา	5007
18	ระยอง	แกลง	77028	5334	IV	9218	0	4000	บ้านนา	5010
19	ระยอง	แกลง	71613	5334	IV	9218	0	4000	ทุ่งควายกิน	8161
20	ระยอง	แกลง	35319	5334	IV	9218	0	4000	บ้านนา	2618
21	ระยอง	แกลง	18112	5334	IV	9218	0	4000	บ้านนา	2017
22	ระยอง	แกลง	18063	5334	IV	9218	0	4000	บ้านนา	2020
23	ระยอง	แกลง	34546	5334	IV	9218	0	4000	บ้านนา	2577
24	ระยอง	แกลง	34537	5334	IV	9218	0	4000	บ้านนา	2552
25	ระยอง	แกลง	34537	5334	IV	9218	0	4000	บ้านนา	2552
26	ระยอง	แกลง	34537	5334	IV	9218	0	4000	บ้านนา	2552
27	ระยอง	แกลง	34537	5334	IV	9218	0	4000	บ้านนา	2552

4 เปลี่ยนเป็น IV

book.csv - Microsoft Excel

เมนู Menu หน้าแรก แทรก เครื่องมือ ข้อมูล หน้าต่าง วิธีใช้

Toolsbars

สูตร: =utm_scale

	A	B	C	D	E	F	G	H	I	J	K
	province	amphur	parcel_no	utm_map1	utm_map2	utm_map3	utm_map4	utm_scale	tambol	survey_no rai	
1	ระยอง	แกลง	22578	5334	IV	8816	0	4000	บ้านนา	1260	
2	ระยอง	แกลง	48709	5334	IV	9218	0	4000	บ้านนา	3113	
3	ระยอง	แกลง	18120	5334	IV	9218	0	4000	บ้านนา	1999	
4	ระยอง	แกลง	18119	5334	IV	9218	0	4000	บ้านนา	2000	
5	ระยอง	แกลง	49008	5334	IV	9218	0	4000	บ้านนา	3126	
6	ระยอง	แกลง	48708	5334	IV	9218	0	4000	บ้านนา	3112	
7	ระยอง	แกลง	64534	5334	IV	9218	0	4000	บ้านนา	4282	
8	ระยอง	แกลง	45088	5334	IV	9218	0	4000	บ้านนา	2931	
9	ระยอง	แกลง	23616	5334	IV	9218	0	4000	บ้านนา		
10	ระยอง	แกลง	48877	5334	IV	9218	0	4000	บ้านนา		
11	ระยอง	แกลง	31540	5334	IV	9218	0	4000	บ้านนา		
12	ระยอง	แกลง	57489	5334	IV	9218	0	4000	บ้านนา		
13	ระยอง	แกลง	77021	5334	IV	9218	0	4000	บ้านนา		
14	ระยอง	แกลง	77020	5334	IV	9218	0	4000	บ้านนา		
15	ระยอง	แกลง	77026	5334	IV	9218	0	4000	บ้านนา		
16	ระยอง	แกลง	77025	5334	IV	9218	0	4000	บ้านนา		
17	ระยอง	แกลง	77025	5334	IV	9218	0	4000	บ้านนา		
18	ระยอง	แกลง	77028	5334	IV	9218	0	4000	บ้านนา		
19	ระยอง	แกลง	71613	5334	IV	9218	0	4000	ทุ่งควายกิน		
20	ระยอง	แกลง	35319	5334	IV	9218	0	4000	บ้านนา		
21	ระยอง	แกลง	18112	5334	IV	9218	0	4000	บ้านนา		
22	ระยอง	แกลง	18063	5334	IV	9218	0	4000	บ้านนา		
23	ระยอง	แกลง	34546	5334	IV	9218	0	4000	บ้านนา	2020	20
24	ระยอง	แกลง	34537	5334	IV	9218	0	4000	บ้านนา	2577	0
25	ระยอง	แกลง	34537	5334	IV	9218	0	4000	บ้านนา	2552	22
26	ระยอง	แกลง	34537	5334	IV	9218	0	4000	บ้านนา	2552	22
27	ระยอง	แกลง	34537	5334	IV	9218	0	4000	บ้านนา	2552	22

คอลัมน์ utm_map4 จะต้องทำให้
มี 2 หลัก

0 เป็น 00 ="0"&"0"

1 เป็น 01 ="0"&"1"

2 เป็น 02 ="0"&"2"

3 เป็น 03 ="0"&"3"

book.csv - Microsoft Excel

เครื่องมือ ข้อมูล หน้าต่าง วิธีย่อย

Toolsbars

P	Q	R	S	T	U	V
id	title	fname	lname	land_no	mapsheet	land_map
30	นาง	ไพรวรรณ	คันทานุรักษ์	199		
30	นางสาว	บุบผา	อินเมือง	219		
	กองทุน	ฟื้นฟูและพัฒนาเกษตรกร		24		
	นาย	เผอญ	นีกดี	25		
30	นาง	สมคิด	ดารา	228		
30	นางสาว	มณฑา	เย็นฉ่ำ	218		
80	นางสาว	จันทิมา	อุไรโคตร	322		
80	นางสาว	ศิวพร	วิภาคเบญจ	202		
30	นาย	พลาพล	สกลวณิชย์	44		
30	นาง	จำแลง	ใจเย็น	230		
80	นางสาว	ศศิธร	บุญร่มเย็น	104		
30	นางสาว	สมควร	วรรณศิริ	283		
30	นาง	ธนวันต์	มีสา	349		
30	นาง	พิมพา	มุกดาสนิท	348		
30	นางสาว	เสมียน	มุกดาสนิท	354		
30	นาย	สมาน	มุกดาสนิท	353		
30	นางสาว	เสมียน	มุกดาสนิท	353		

คลิกเลือก คอลัมน์ ได้ mapsheet

Toolsbars

=D2&E2&F2&"-"&G2

L	M	N	O
lan	wa	subwa	line

ใส่สูตร = utm_map1 & utm_map2 & utm_map3 & "-" & utm_map4

T	U	V	W
lname	land_no	mapsheet	land_map
คันทานุรักษ์	199	5334IV8816-00	
อินเมือง	219		
พัฒนาเกษตรกร	24		
นีกดี	25		
ดารา	228		
เย็นฉ่า	218		
อุไรโคตร	322		
วิภาคเบญจ	202		
สกุลวณิษย์	44		
ใจเย็น	230		
บุญร่มเย็น	104		
วรรณศิริ	283		
มีสา	349		
มุกดาสนิท	348		
มุกดาสนิท	354		
มุกดาสนิท	353		

คลิกเลือก ลากลงถึงคอลัมน์สุดท้าย

S	T	U	V	W
name	lname	land_no	mapsheet	land_map
พรวัน	คันทานุรักษ์	199	5334IV8816-00	
บุบผา	อินเมือง	219	5334IV9218-00	
พันฟูและพัฒนาเกษตรกร		24	5334IV9218-00	
ผอัญ	นีกดี	25	5334IV9218-00	
งมคิด	ดารา	228	5334IV9218-00	
มณฑา	เย็นฉ่า	218	5334IV9218-00	
ันทิมมา	อุไรโคตร	322	5334IV9218-00	
หิวาพร	วิภาคเบญจ	202	5334IV9218-00	
พลพล	สกุลวณิษย์	44	5334IV9218-00	
ำแลง	ใจเย็น	230	5334IV9218-00	
ศศิธร	บุญร่มเย็น	104	5334IV9218-00	
งมควร	วรรณศิริ	283	5334IV9218-00	
รวันต์	มีสา	349	5334IV9218-00	
พิมพา	มุกดาสนิท	348	5334IV9218-00	
สมิยน	มุกดาสนิท	354	5334IV9218-00	
งมาน	มุกดาสนิท	353	5334IV9218-00	
สมิยน	มุกดาสนิท	353	5334IV9218-00	

	U	V	W	X
	land_no	mapsheet	land map	
กษ	199	5334IV8816-00		
	219	5334IV9218-00		
รก	24	5334IV9218-00		
	25	5334IV9218-00		
	228	5334IV9218-00		
	218	5334IV9218-00		
	322	5334IV9218-00		
บุจ	202	5334IV9218-00		
ยัย	44	5334IV9218-00		
	230	5334IV9218-00		
น	104	5334IV9218-00		
	283	5334IV9218-00		
	349	5334IV9218-00		
ท	348	5334IV9218-00		
ท	354	5334IV9218-00		
ท	353	5334IV9218-00		
ท	353	5334IV9218-00		

คลิกเลือก คอลัมน์ ได้ land_map

o	pers	tit
---	------	-----

=U2&"/"&V2

ใส่สูตร = land_no & "/" & mapsheet

T	U	V	W
name	land_no	mapsheet	land_map
บ้านราษฎร์	199	5334IV8816-00	199/5334IV8816-00
เมือง	219	5334IV9218-00	
นาเกษตร	24	5334IV9218-00	
	25	5334IV9218-00	
	228	5334IV9218-00	
า	218	5334IV9218-00	
โคตร	322	5334IV9218-00	
เบญจ	202	5334IV9218-00	
อภัย	44	5334IV9218-00	
ม	230	5334IV9218-00	
มเย็น	104	5334IV9218-00	
ศิริ	283	5334IV9218-00	
	349	5334IV9218-00	
สนธิ	348	5334IV9218-00	
สนธิ	354	5334IV9218-00	
สนธิ	353	5334IV9218-00	
สนธิ	353	5334IV9218-00	

คลิกเลือก ลากลงถึงคอลัมน์สุดท้าย

T	U	V	W
name	land_no	mapsheet	land_map
บ้านราษฎร์	199	5334IV8816-00	199/5334IV8816-00
บ้านเมือง	219	5334IV9218-00	219/5334IV9218-00
นาเกษตร	24	5334IV9218-00	24/5334IV9218-00
นิกดี	25	5334IV9218-00	25/5334IV9218-00
ดารา	228	5334IV9218-00	228/5334IV9218-00
เย็นจำ	218	5334IV9218-00	218/5334IV9218-00
ไรโคตร	322	5334IV9218-00	322/5334IV9218-00
ภาคเบญจ	202	5334IV9218-00	202/5334IV9218-00
สกลวณิย์	44	5334IV9218-00	44/5334IV9218-00
ไจเย็น	230	5334IV9218-00	230/5334IV9218-00
มยุรมเย็น	104	5334IV9218-00	104/5334IV9218-00
วรรณศิริ	283	5334IV9218-00	283/5334IV9218-00
มีสา	349	5334IV9218-00	349/5334IV9218-00
มกดาสนธิ	348	5334IV9218-00	348/5334IV9218-00
มกดาสนธิ	354	5334IV9218-00	354/5334IV9218-00
มกดาสนธิ	353	5334IV9218-00	353/5334IV9218-00
มกดาสนธิ	353	5334IV9218-00	353/5334IV9218-00

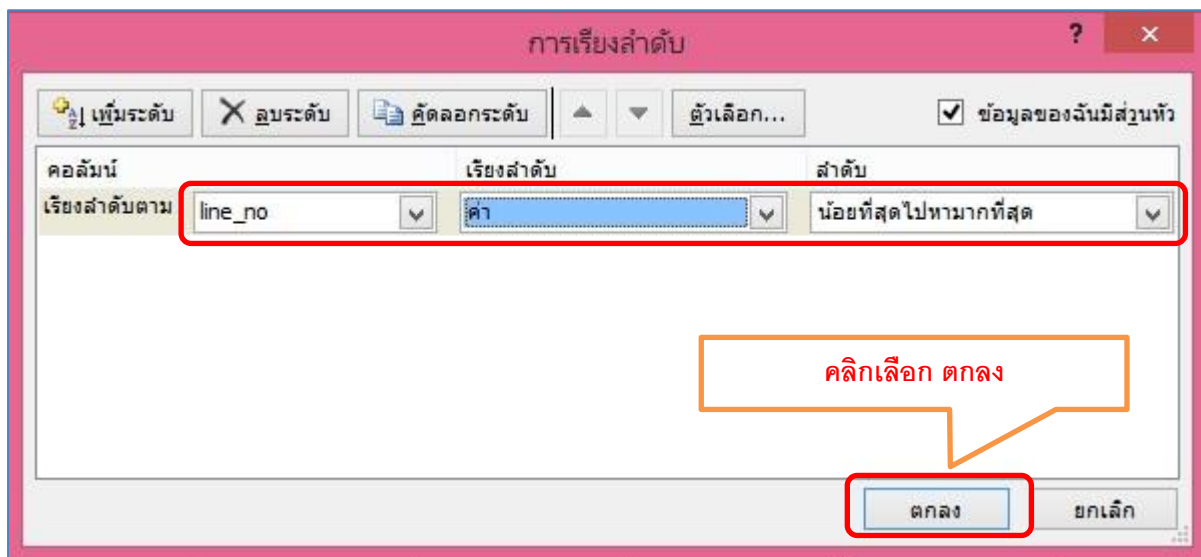
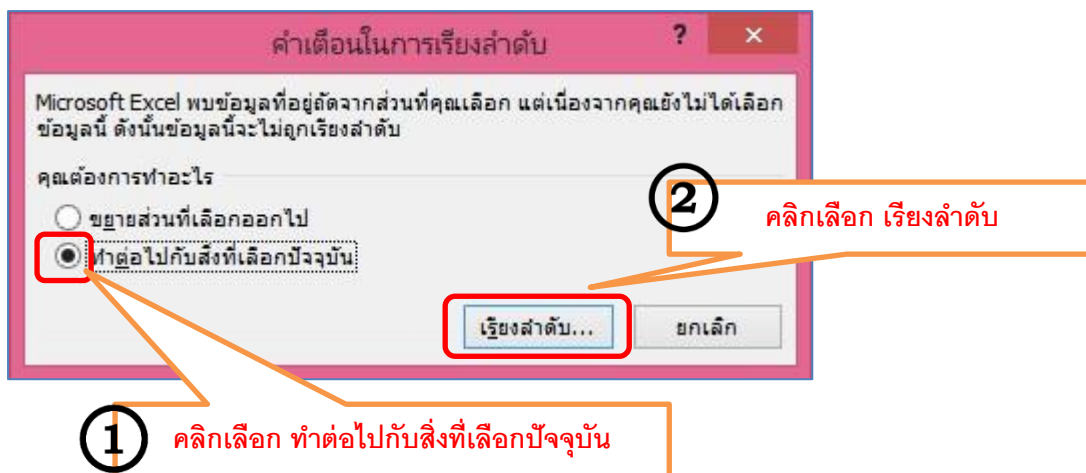
	N	O	P	C
	wa	subwa	line_no	pers_id
0	81		0	1 3210300
2	99		0	1 3210300
0	0		0	1 3210300
0	88		0	1 3210300
0	93		0	1 3210300
1	48		0	1 3210300
0	17	0 4	1	1219800
1	90		0	1 3219800
0	85		0	1 3210300
2	39		0	1 3210300
1	43	0 2	1	1219800
0	97	0 9	1	3210300
2	20		0	1 3210300
2	21	0 1	1	3210300
2	72	0 4	1	3210300
1	28	0 4	1	3210300
1	28	0 4	2	3210300

คลิกเลือก คอลัมน์ line_no

book.csv - Microsoft Excel									
เมนู: หน้าแรก, สูตร, ข้อมูล, การคำนวณ, มุมมอง, PDF Pro 10									
จาก Access, จากเว็บ, จากข้อความ, จากแหล่งข้อมูลอื่น, การเชื่อมต่อ, ค้นหา, การเชื่อมต่อ, การเชื่อมต่อ, การเชื่อมต่อ, การเชื่อมต่อ									
P1									
	I	J	K	L					
1		tambol	survey_no rai	ngan					pers_i
2		บ้านนา	1260	36	0	81	0	1	32103
3		บ้านนา	3113	2	2	99	0	1	32103
4		บ้านนา	1999	1	0	0	0	1	
5		บ้านนา	2000	0	0	88	0	1	
6		บ้านนา	3126	0	0	93	0	1	32103
7		บ้านนา	3112	0	1	48	0	1	32103
8		บ้านนา	4282	2	0	17	0.4	1	12198
9		บ้านนา	2931	0	1	90	0	1	32198
10		บ้านนา	2005	0	0	85	0	1	32103
11		บ้านนา	3132	8	2	39	0	1	32103
12		บ้านนา	2449	8	1	43	0.2	1	12198
13		บ้านนา	3738	5	0	97	0.9	1	32103
14		บ้านนา	5003	0	2	20	0	1	32103
15		บ้านนา	5002	0	2	21	0.1	1	32103
16		บ้านนา	5008	5	2	72	0.4	1	32103

คลิกเลือกข้อมูล

คลิกเลือก เรียงลำดับ



book.csv - Microsoft Excel

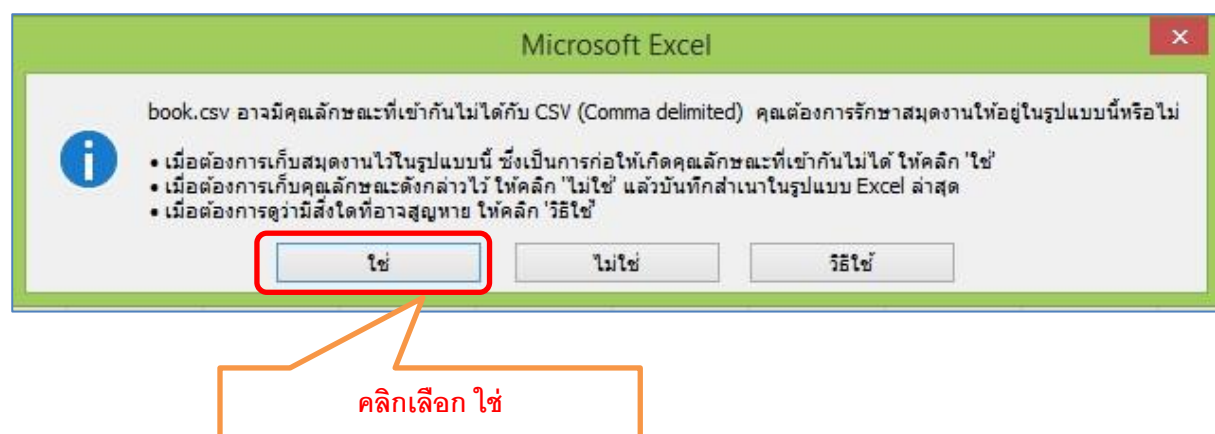
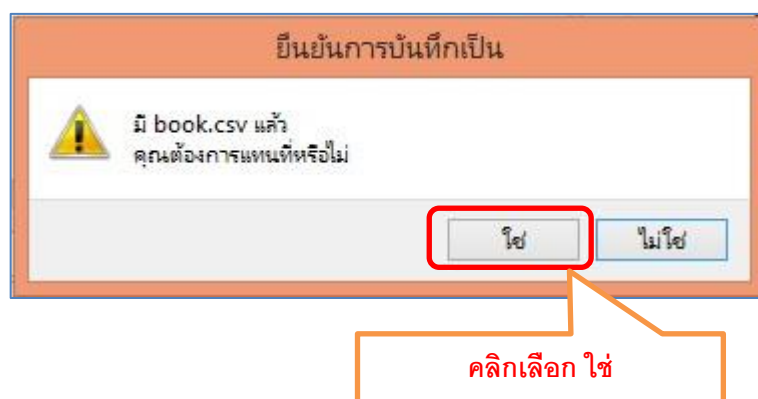
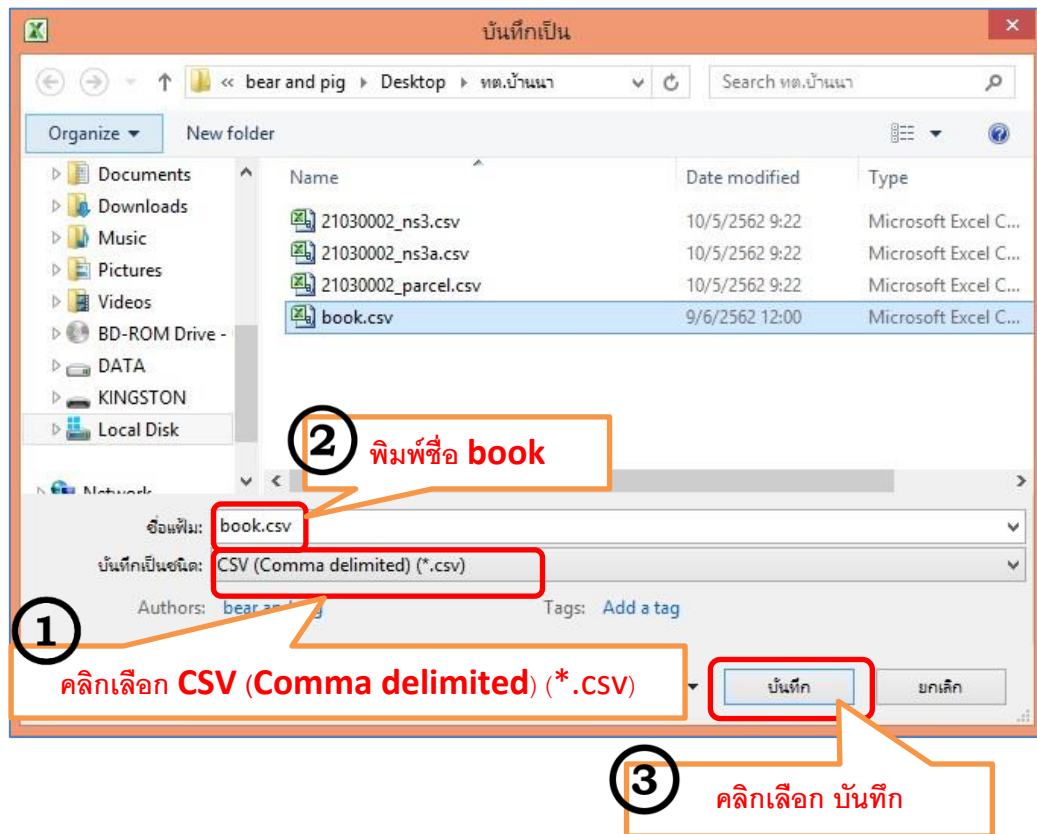
	I	J	K	L	M	N	O	P	Q
4560		บ้านนา	4366	8	3	64	0	1	310170134
4561		บ้านนา	4500	0	1	4	0	1	321030067
4562		บ้านนา	4517	0	1	0	0	1	324990032
4563		บ้านนา	4535	0	1	0	0	1	321030067
4564		บ้านนา	4415	1	0	38	0.8	2	310200240
4565		ทุ่งควายกิน	8105	1	2	0	0	2	321030094
4566		บ้านนา	4671	2	2	90	0.1	2	321030021
4567		บ้านนา	4697	0	0	24	0.8	2	321980004
4568		บ้านนา	4697	0	0	24	0.8	2	321980004
4569		บ้านนา	4697	0	0	24	0.8	2	321980004
4570		บ้านนา	4697	0	0	24	0.8	2	321980004
4571		บ้านนา	4782	4	3	29	0.7	2	321030022
4572		บ้านนา	4794	7	3	47	0.4	2	321030022
4573		บ้านนา	4838	0	2	31	0.3	2	347120076
4574		บ้านนา	3799	0	2	17	0	2	310070056
4575		บ้านนา	3799	0	2	17	0	2	310120030
4576		บ้านนา	4929	1	1	29	0	2	310050194
4577		บ้านนา	5048	4	0	0	0	2	321030022

ลบ แถวที่ line_no ที่ไม่ใช่เลข 1 ออกทั้งหมด

21030002_parcel.csv - Microsoft Excel

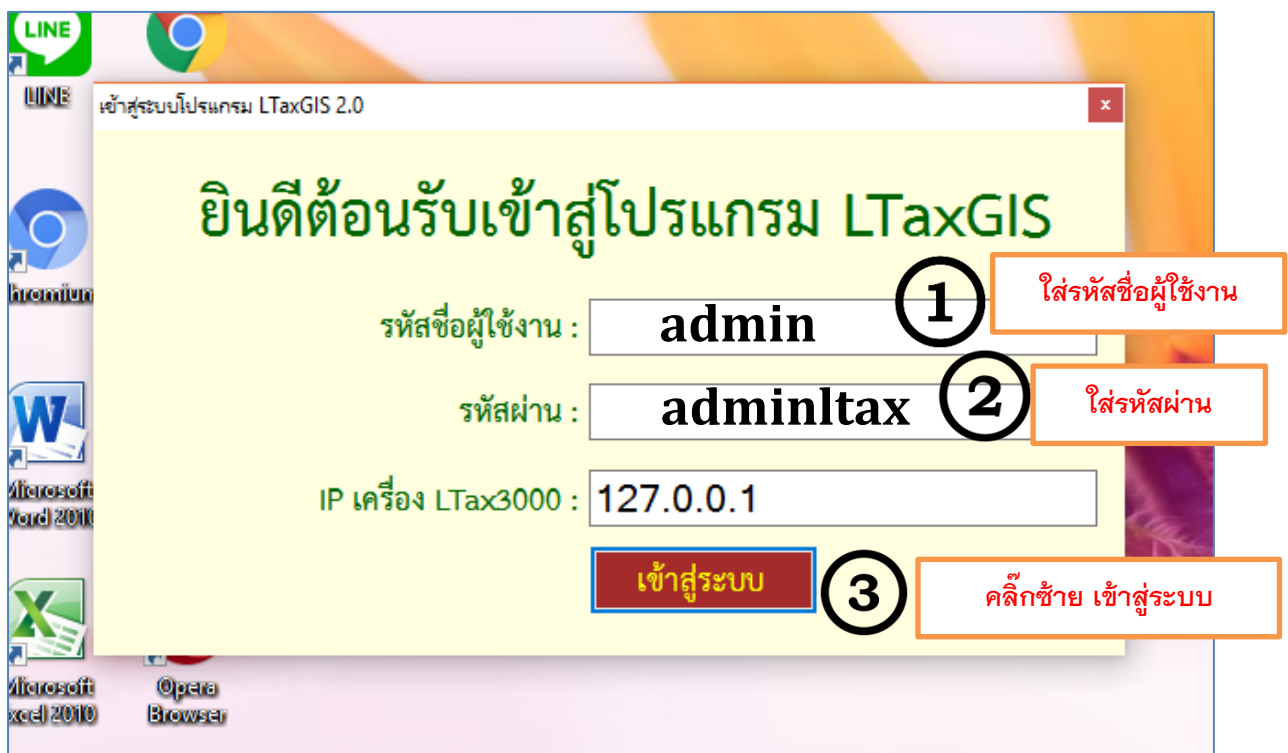
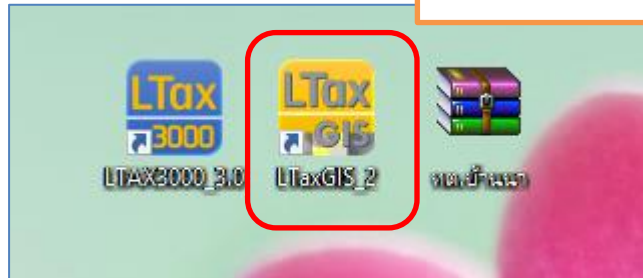
คลิกเลือก แฟ้ม

	F	G	H	I	J	K	L	M	N	O	P	Q
1												
2												
3	ระยอง	แกลง	48709	5334	4	9218	0	4000	199 บ้านนา	1260	36	0
4	ระยอง	แกลง	18120	5334	4	9218	0	4000	24 บ้านนา	3113	2	2
5	ระยอง	แกลง	18119	5334	4	9218	0	4000	25 บ้านนา	1999	1	0
6	ระยอง	แกลง	49008	5334	4	9218	0	4000	228 บ้านนา	2000	0	0
7	ระยอง	แกลง	48708	5334	4	9218	0	4000	218 บ้านนา	3126	0	0
8	ระยอง	แกลง	64534	5334	4	9218	0	4000	3112	0	1	48
9	ระยอง	แกลง	45088	5334	4	9218	0	4000	322 บ้านนา	4282	2	0
10	ระยอง	แกลง	23616	5334	4	9218	0	4000	202 บ้านนา	2931	0	1
11	ระยอง	แกลง	48877	5334	4	9218	0	4000	44 บ้านนา	2005	0	0
12	ระยอง	แกลง	31540	5334	4	9218	0	4000	230 บ้านนา	3132	8	2
13	ระยอง	แกลง	57489	5334	4	9218	0	4000	104 บ้านนา	2449	8	1
14	ระยอง	แกลง	77021	5334	4	9218	0	4000	283 บ้านนา	3738	5	0
15	ระยอง	แกลง	77020	5334	4	9218	0	4000	349 บ้านนา	5003	0	2
16	ระยอง	แกลง	77020	5334	4	9218	0	4000	348 บ้านนา	5002	0	2
17	ระยอง	แกลง	77025	5334	4	9218	0	4000	354 บ้านนา	5008	5	2
18	ระยอง	แกลง	77025	5334	4	9218	0	4000	353 บ้านนา	5007	0	1
19	ระยอง	แกลง	77025	5334	4	9218	0	4000	353 บ้านนา	5007	0	1
20	ระยอง	แกลง	77028	5334	4	9218	0	4000	356 บ้านนา	5010	6	0
21	ระยอง	แกลง	71613	5334	4	9218	0	4000	333 ทุ่งควายกิน	8161	4	1
22	ระยอง	แกลง	35319	5334	4	9218	0	4000	166 บ้านนา	2618	6	1
23	ระยอง	แกลง	18112	5334	4	9218	0	4000	58 บ้านนา	2017	5	2
24	ระยอง	แกลง	18063	5334	4	9218	0	4000	59 บ้านนา	2020	20	2
25	ระยอง	แกลง	34546	5334	4	9218	0	4000	165 บ้านนา	2577	0	0
26	ระยอง	แกลง	34537	5334	4	9218	0	4000	118 บ้านนา	2552	22	0
27	ระยอง	แกลง	34537	5334	4	9218	0	4000	118 บ้านนา	2552	22	0



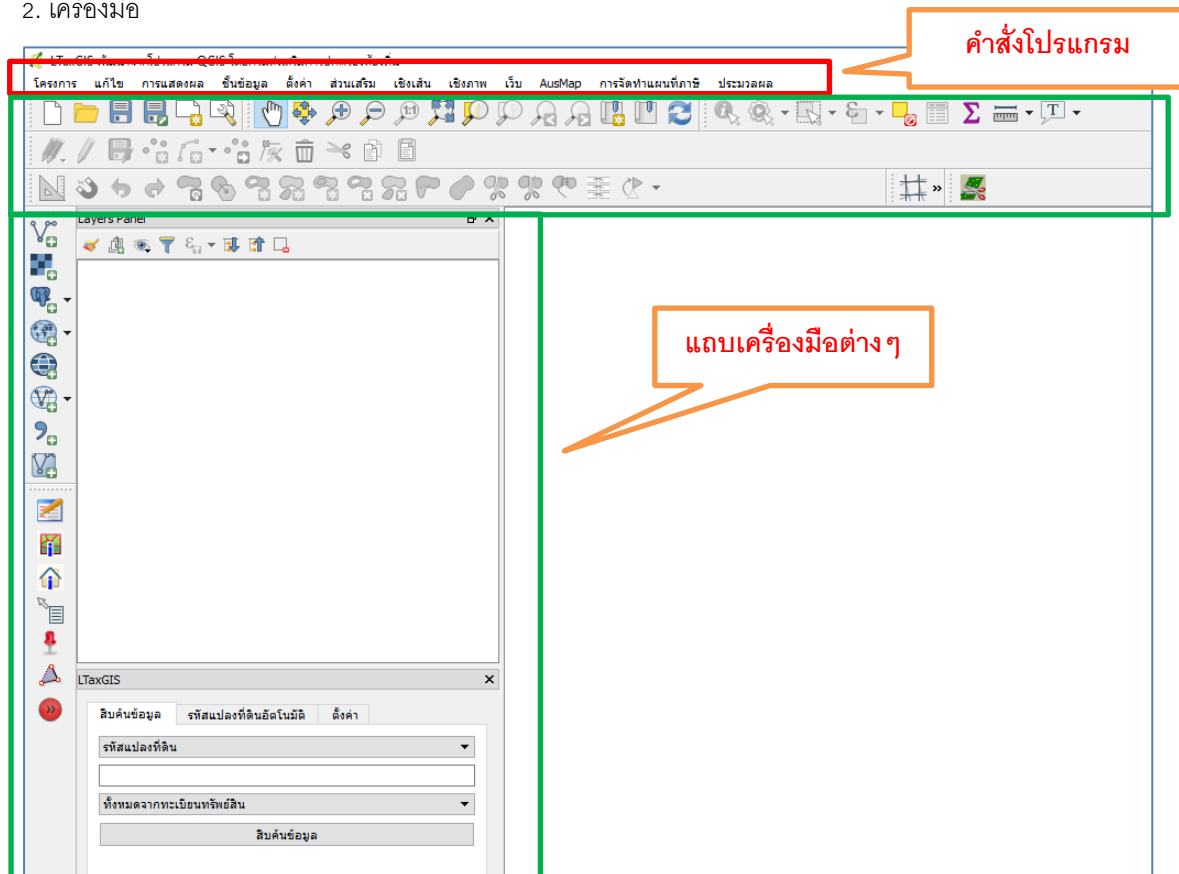
การดำเนินการจัดทำแผนที่ภาษีจะดำเนินการโดยใช้โปรแกรม LTAX GIS

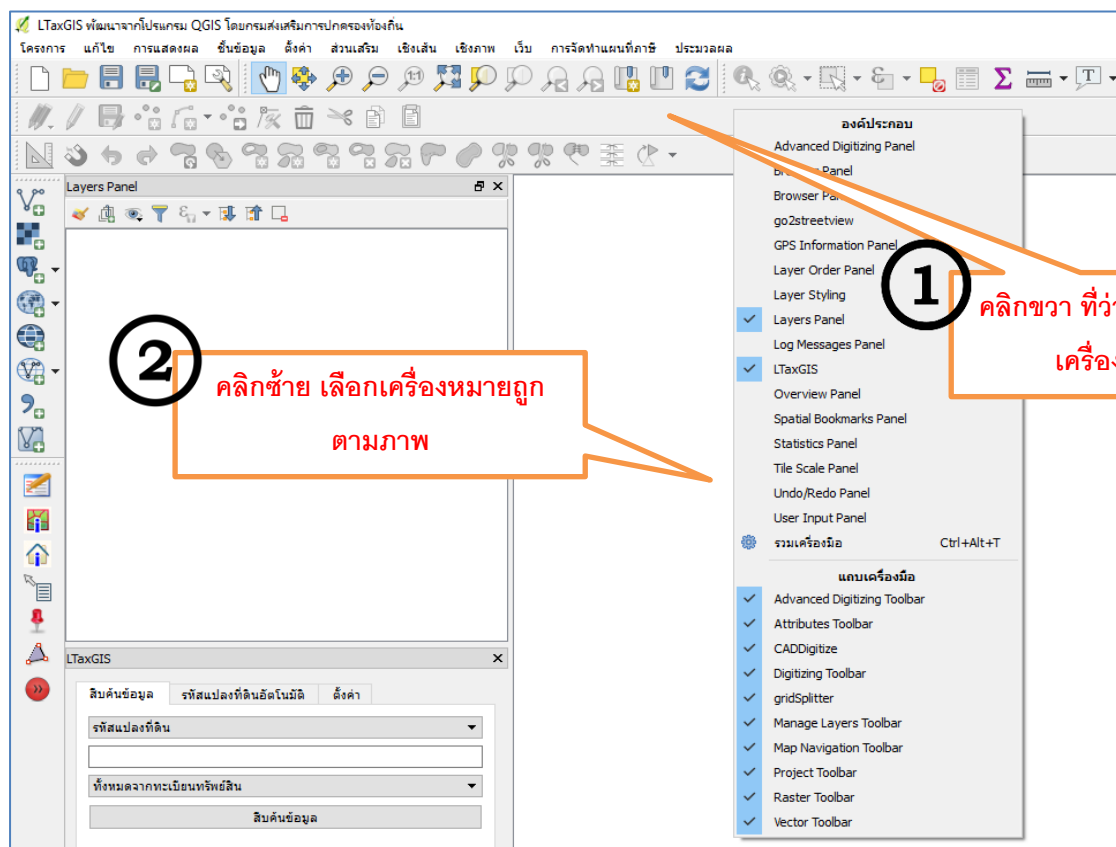
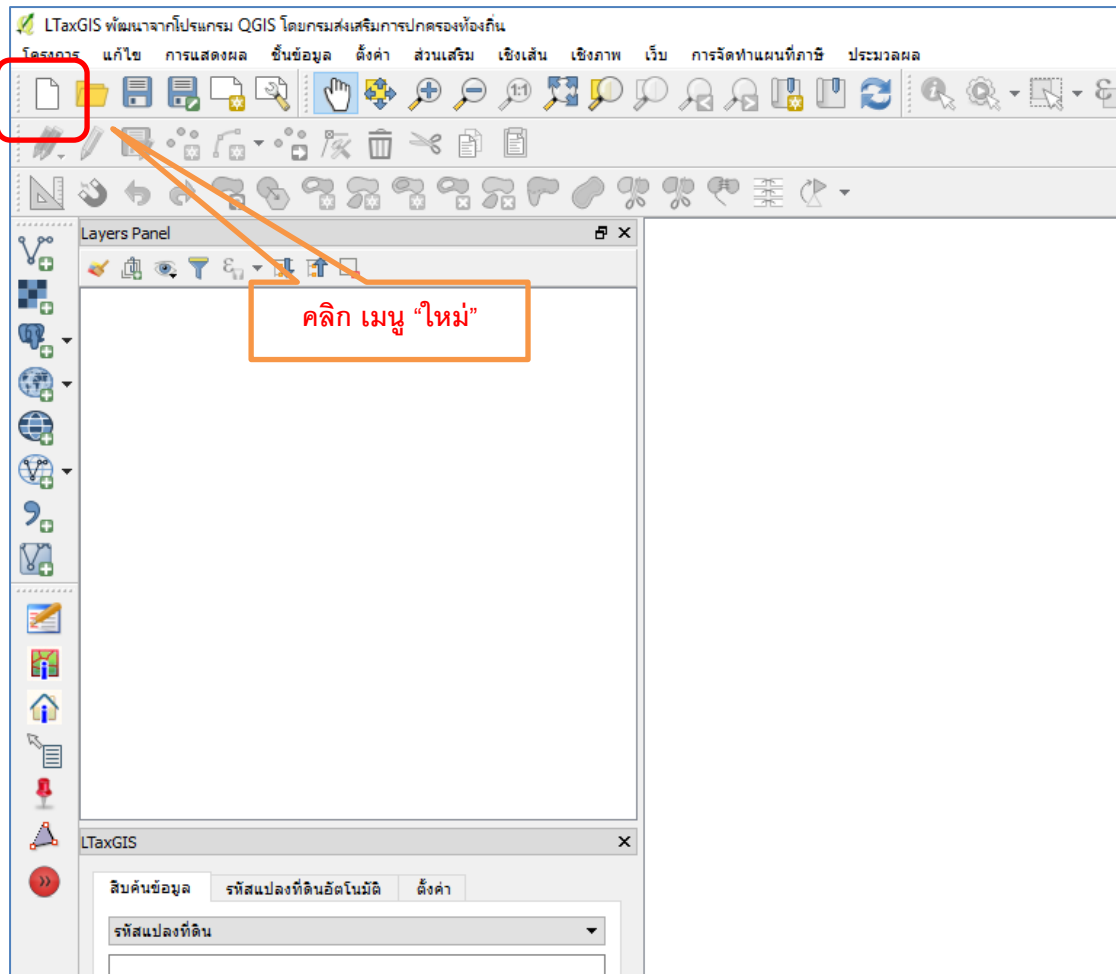
กดดับเบิลคลิกที่ไอคอน

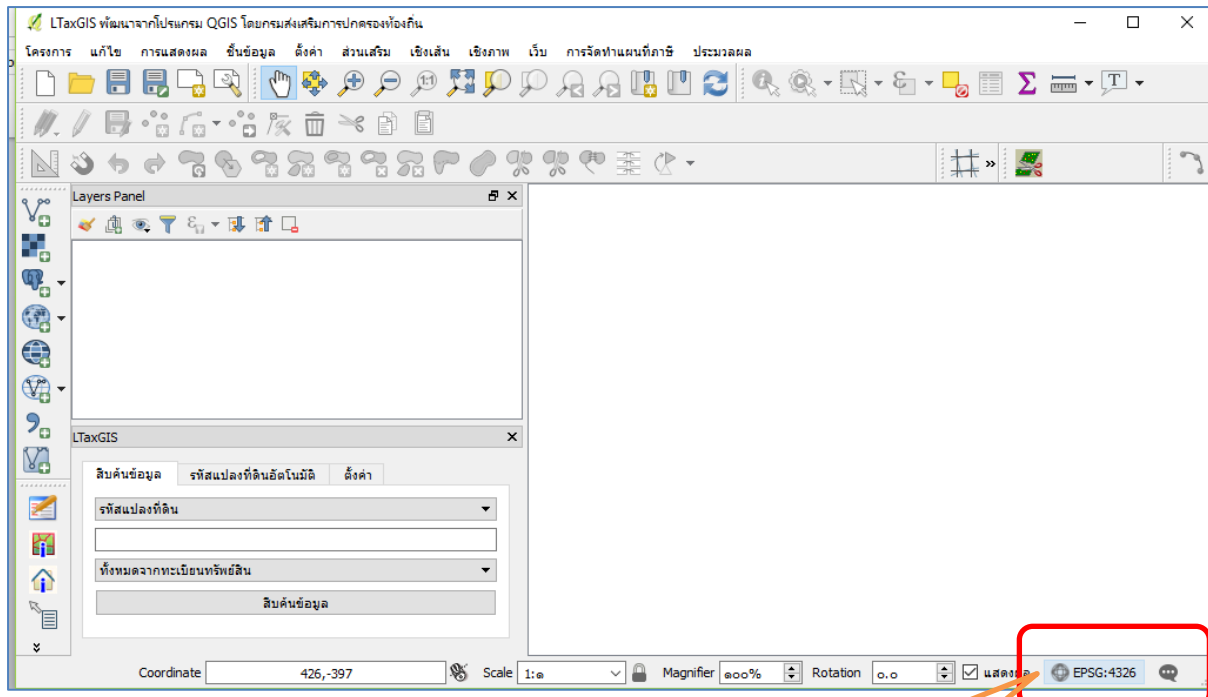


โปรแกรมจะแสดงหน้าต่างการทำงานของโปรแกรม จะมีส่วนสำคัญแบ่งเป็น

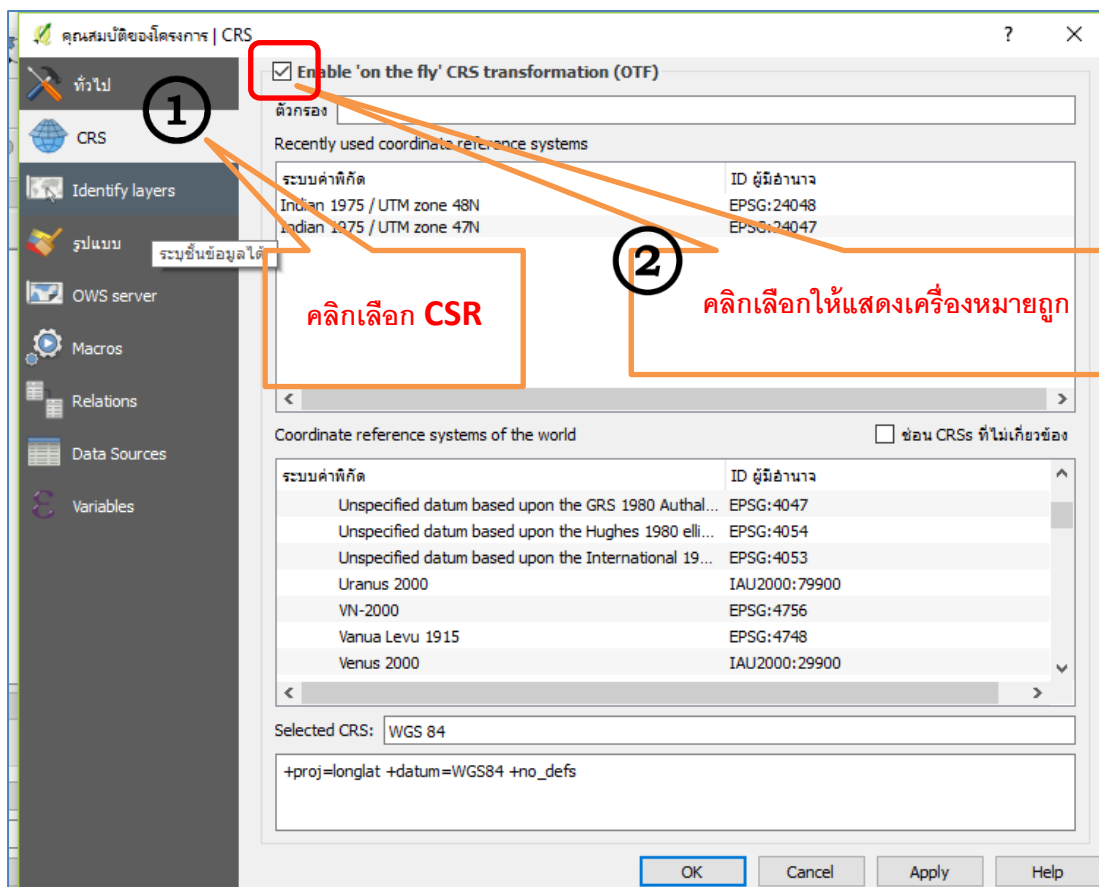
1. คำสั่งโปรแกรม
2. เครื่องมือ

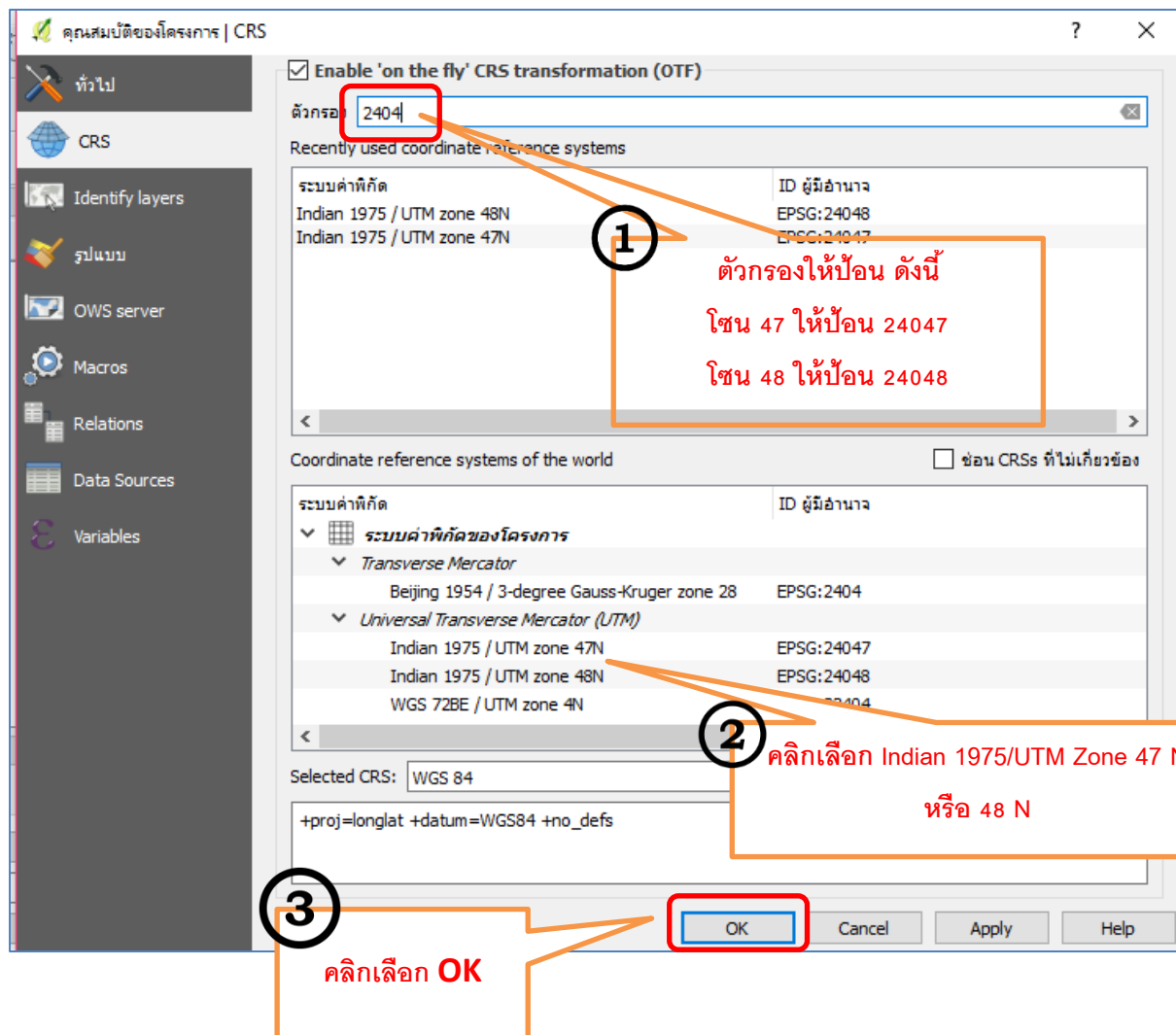




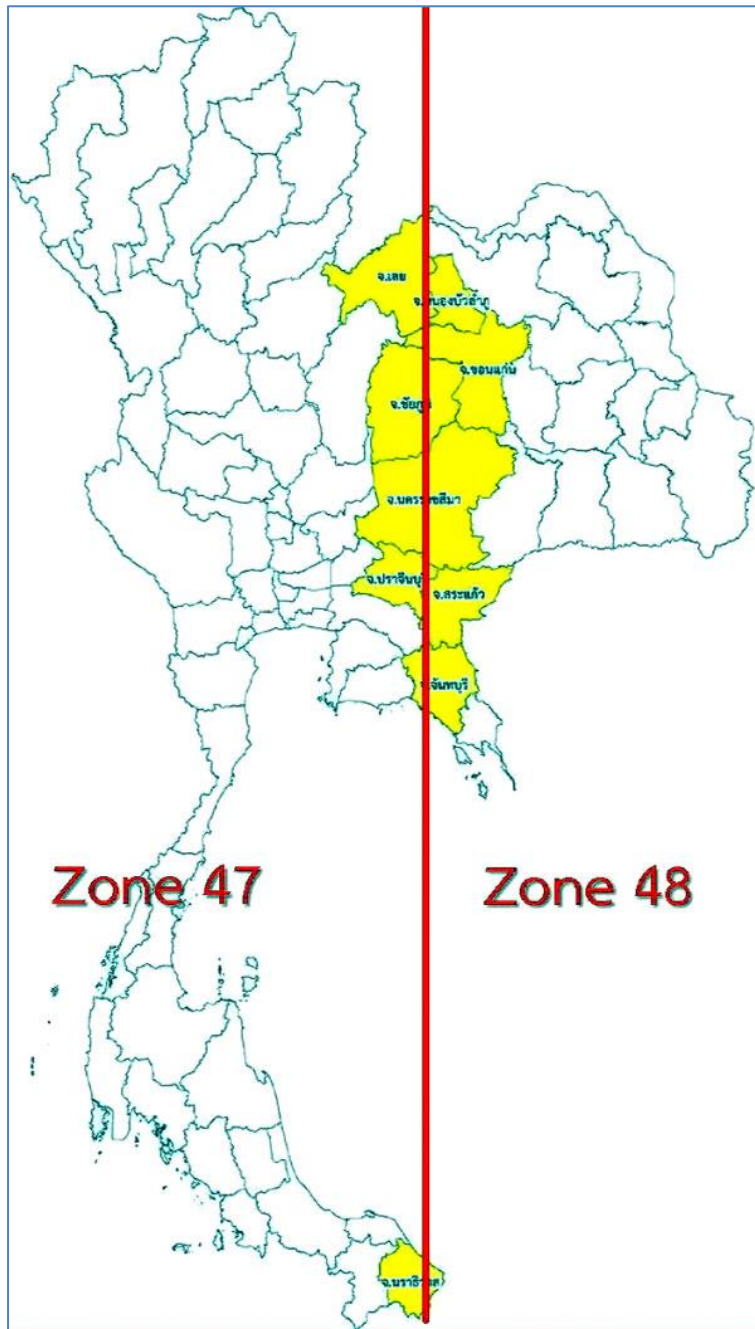


คลิกซ้าย เพื่อตั้งค่าพิกัด **Indian 1975**

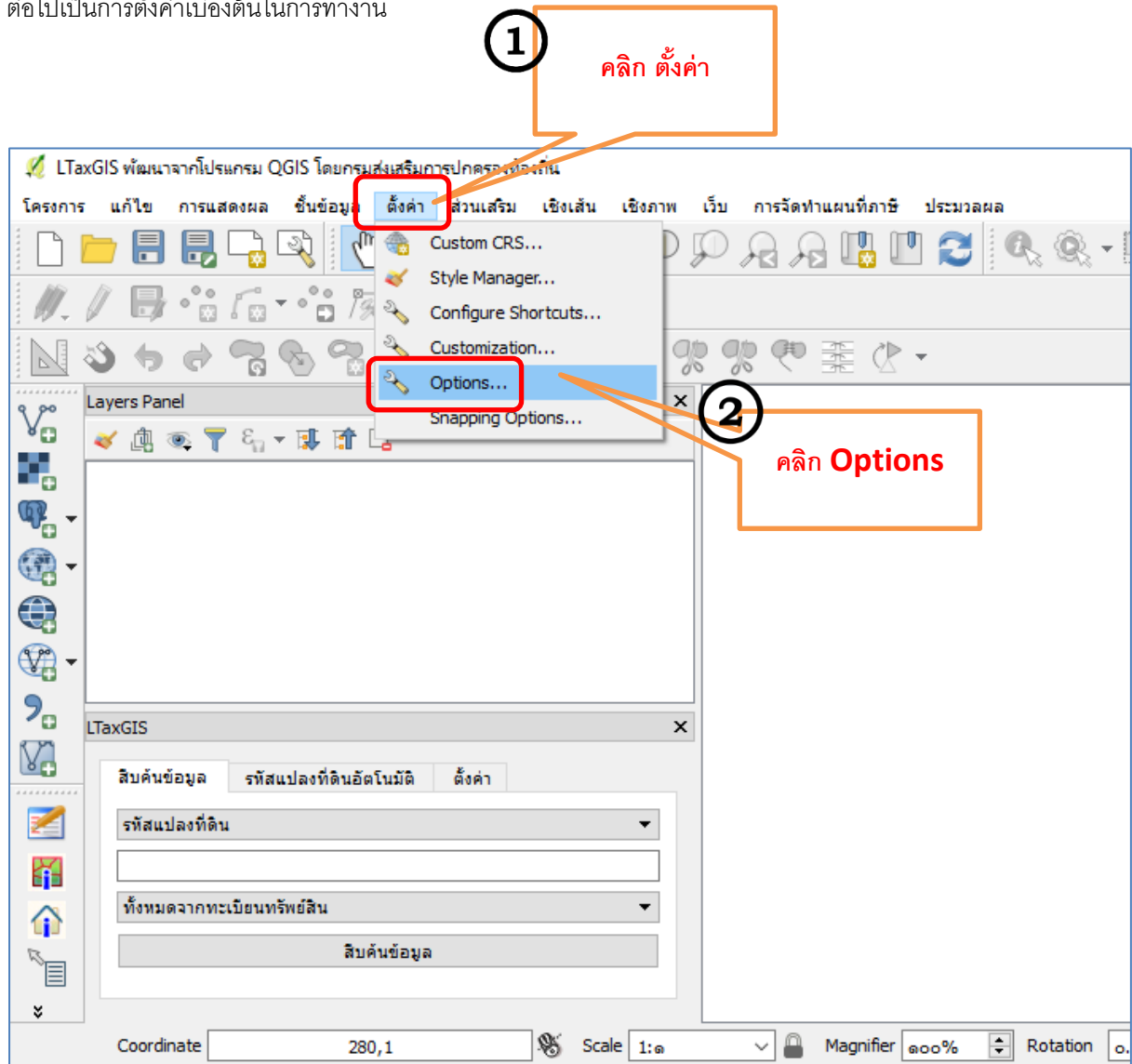


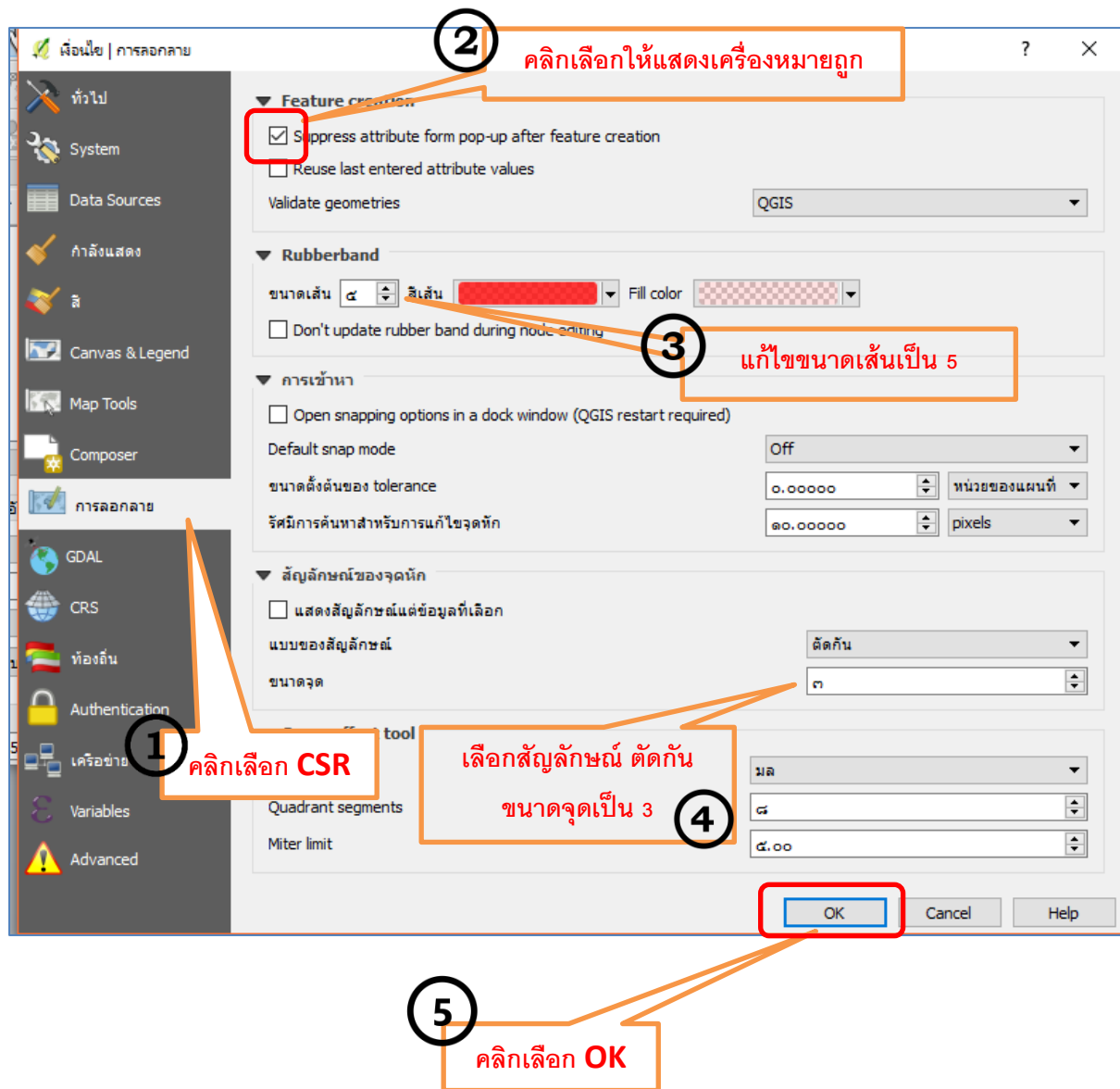


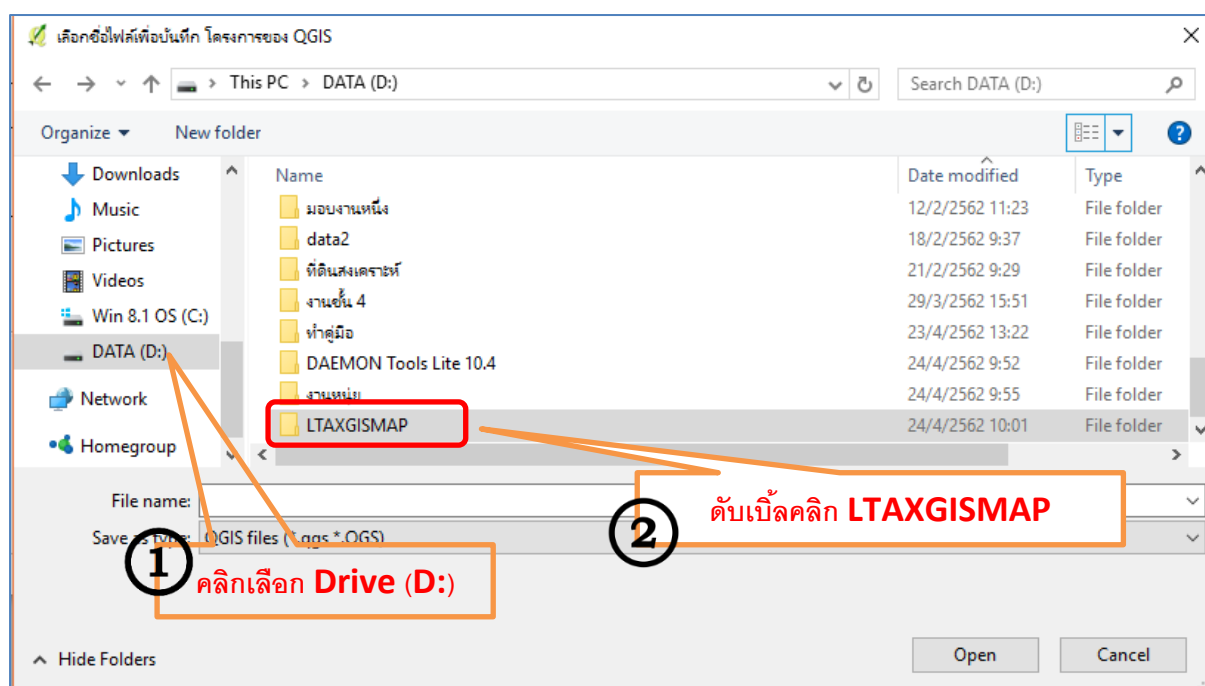
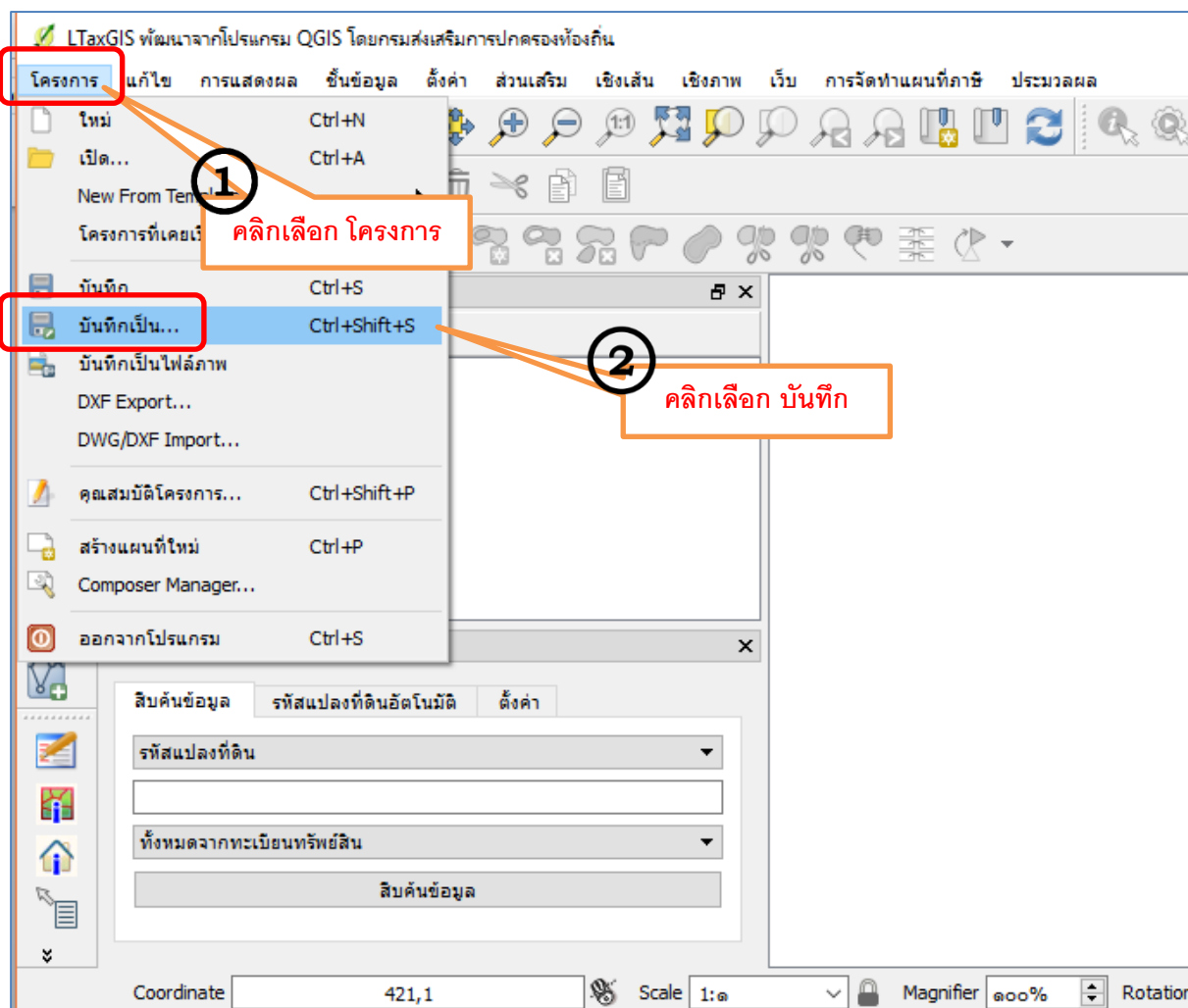
ZONE 47 หรือ ZONE 48 ให้พิจารณาภาพนี้ประกอบ

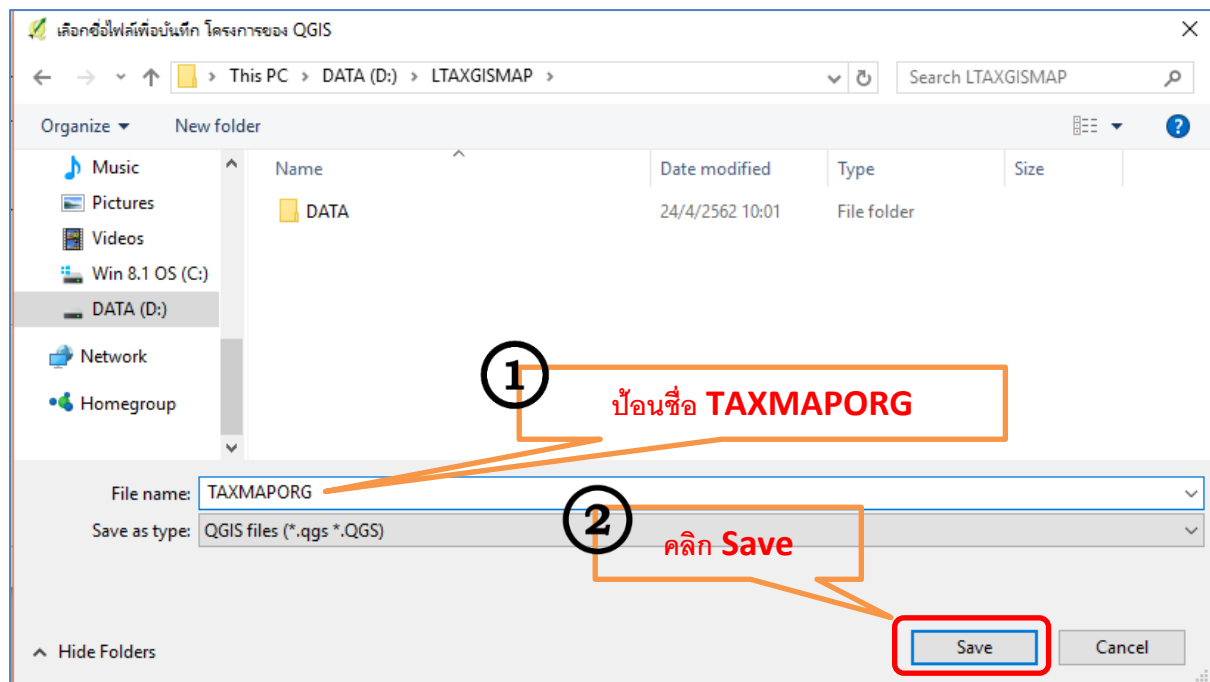


ต่อไปเป็นการตั้งค่าเบื้องต้นในการทำงาน

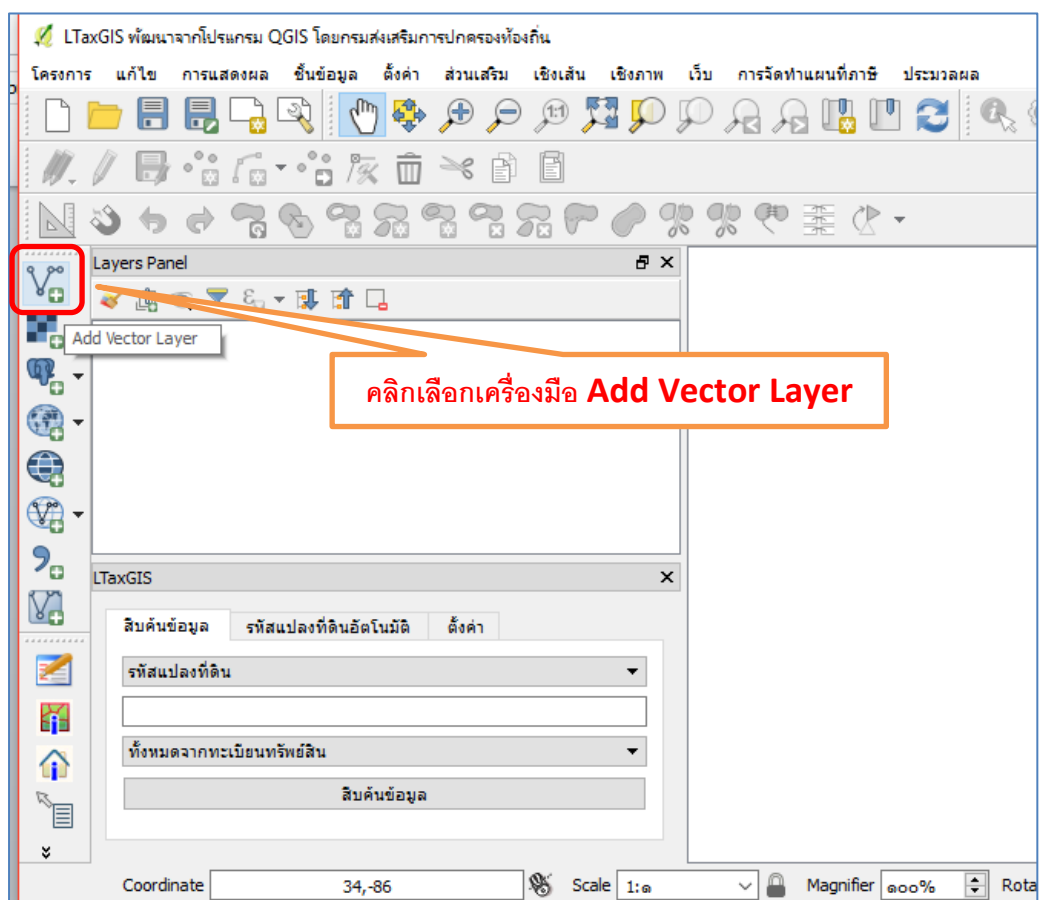


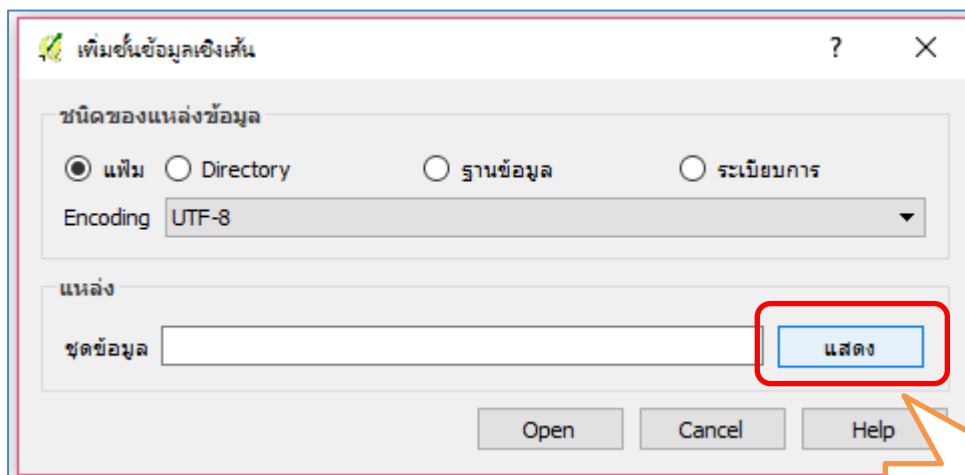
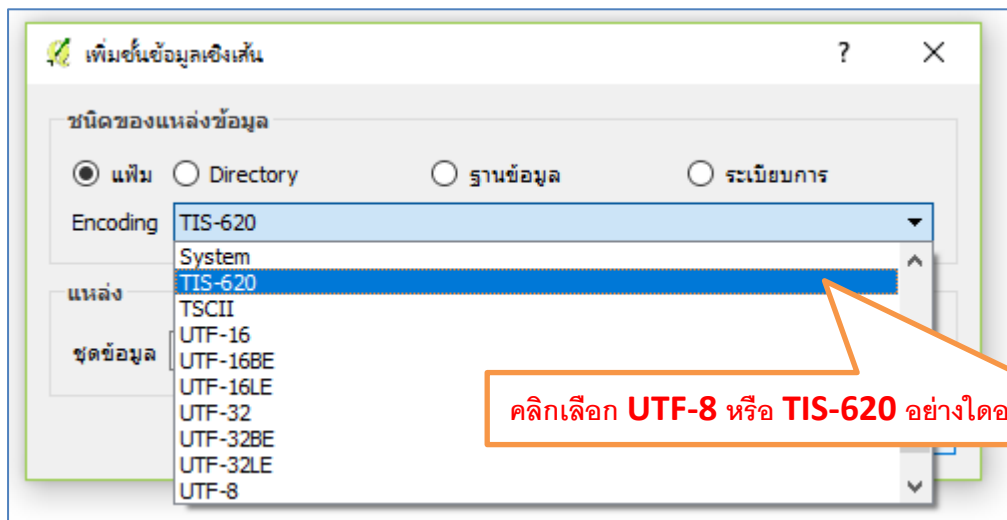
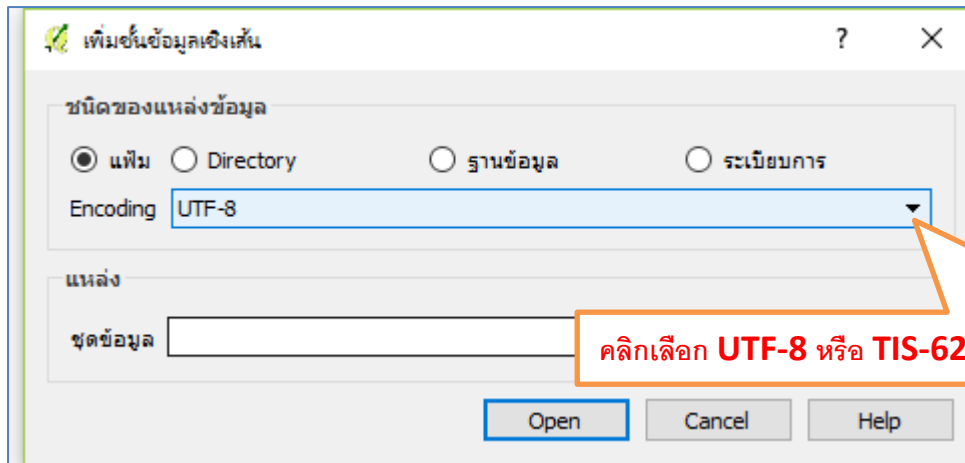




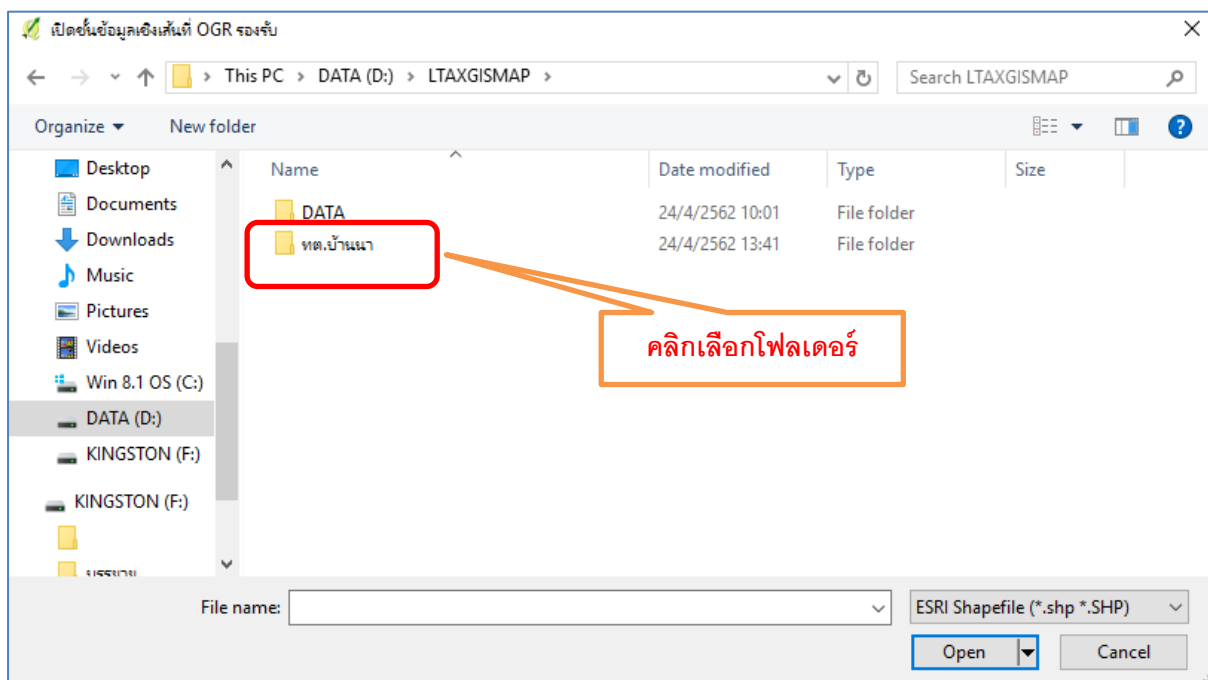
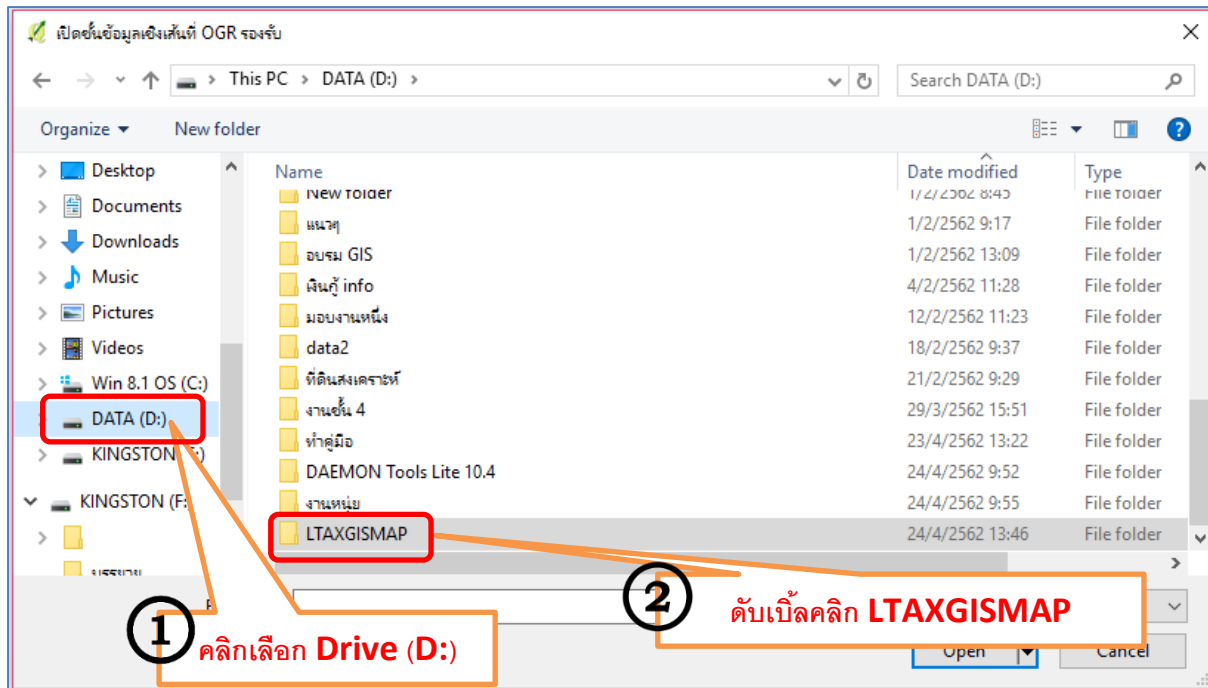


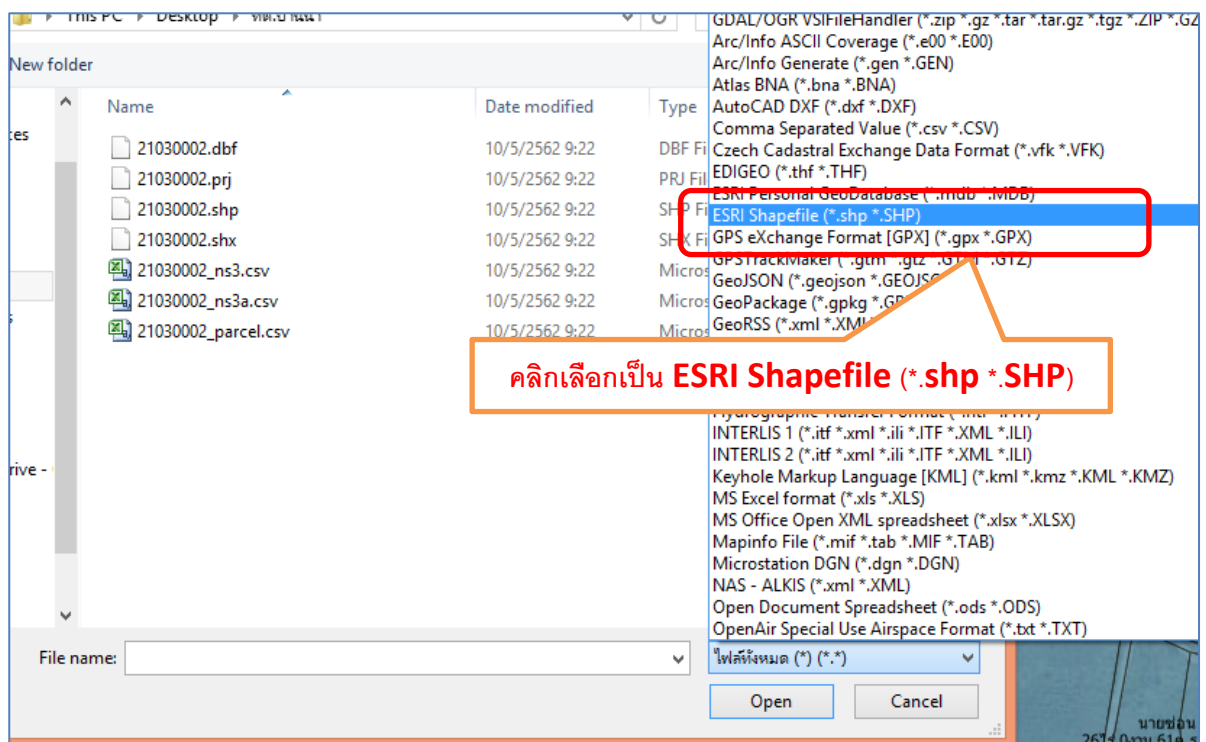
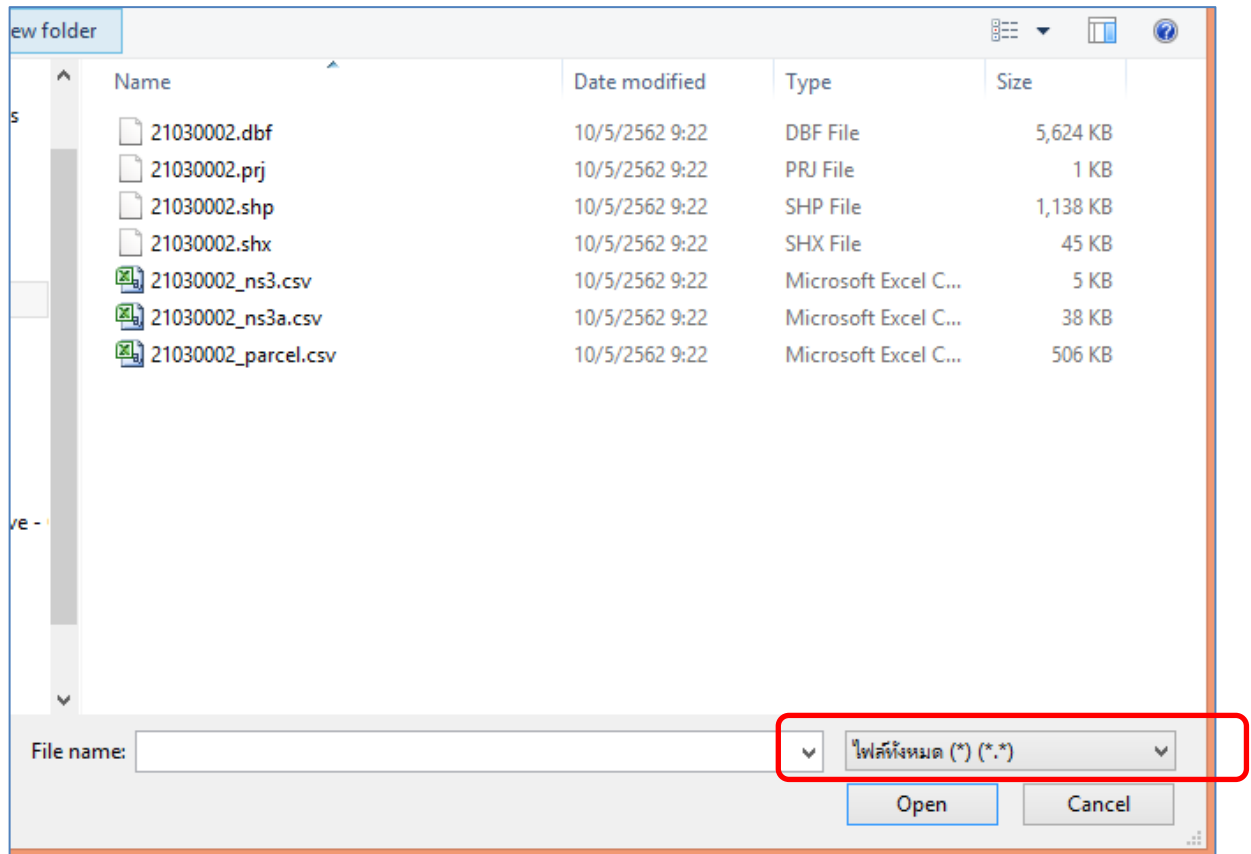
ขั้นตอนต่อไปเริ่มดำเนินการนำรูปแปลงจากกรมที่ดินเข้าสู่โปรแกรม LTAX GIS

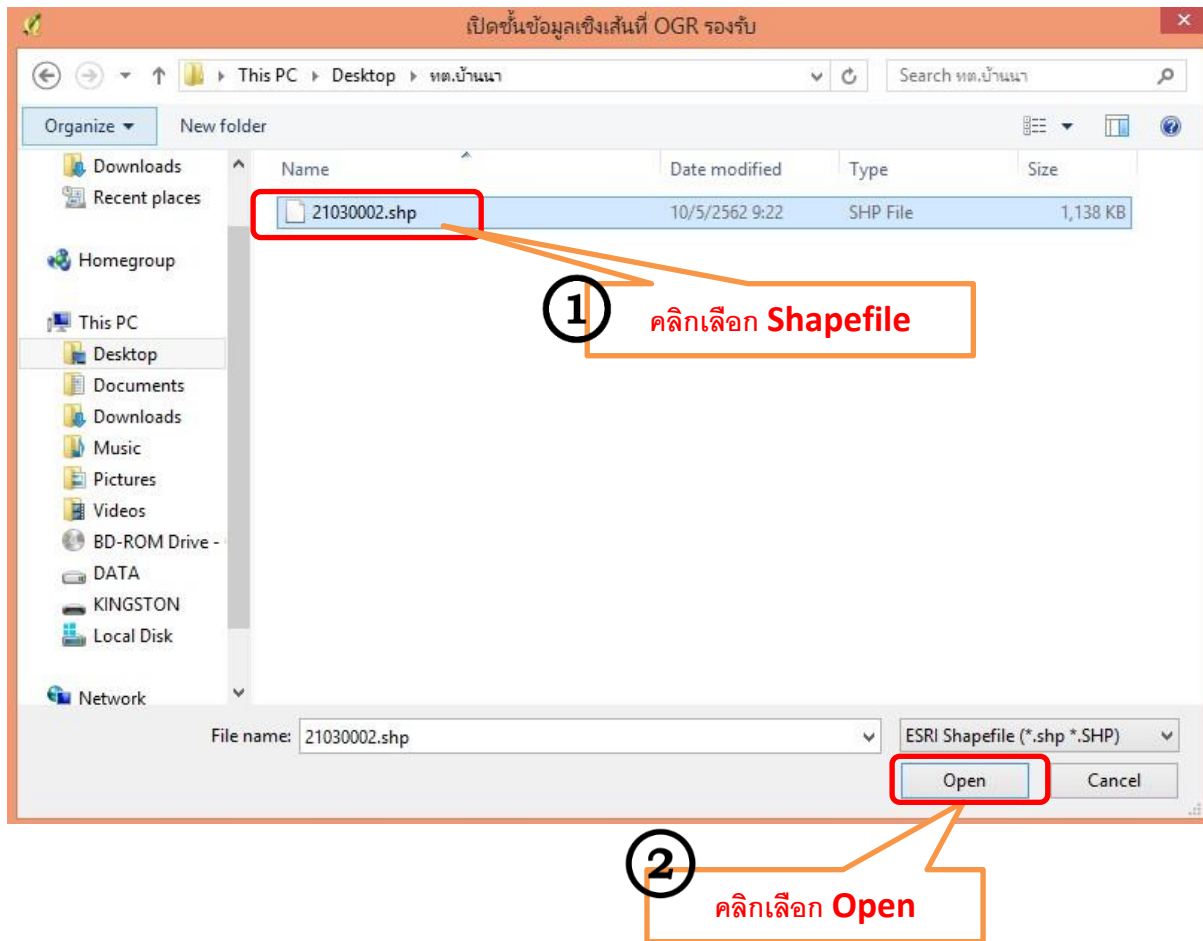




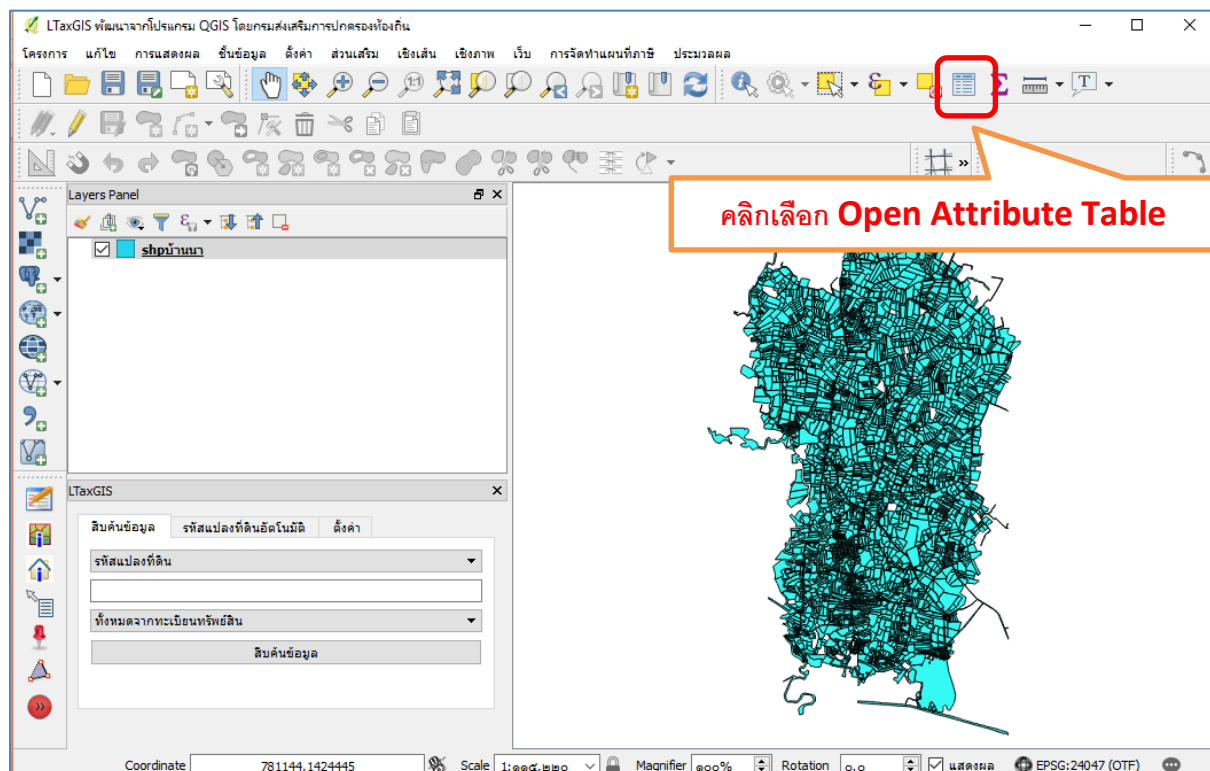
**** การเลือก UTF-8 หรือ TIS-620 มีผลในเรื่องภาษา







รูปแปลงจะปรากฏขึ้น แต่ต้องตรวจว่าภาษาถูกต้องหรือไม่



shpบ้านนา :: Features total: 6119, filtered: 6119, selected: 0

	CREATEDTM	LAND_NO	ORIGIN_X	ORIGIN_Y	PARCEL_SEQ	PARCELNAME	PARCELTYPE	PARCEDESC	PINC
1	20180328171006	390	788193.8125000...	1423637.125000...	2.000000000001e...		1	โฉนดที่ดิน	w6231nkv
2	20180328171006	362	788283.8125000...	1423629.750000...	2.000000000001e...		1	โฉนดที่ดิน	w6231nm
3	20180509174912	161	789315.8750000...	1422426.500000...	2.000000000001e...		1	โฉนดที่ดิน	w6231kkk
4	20180328170631	363	788227.8125000...	1423577.000000...	2.000000000001e...		1	โฉนดที่ดิน	w6231nm
5	20180328170630	361	788197.1250000...	1423662.000000...	2.000000000001e...		1	โฉนดที่ดิน	w6231nky
6	20180328170631	364	788111.8125000...	1423589.250000...	2.000000000001e...		1	โฉนดที่ดิน	w6231nkf
7	20180328170630	360	788140.1250000...	1423639.750000...	2.000000000001e...		1	โฉนดที่ดิน	w6231nkt
8	20180223144307	255	788941.6875000...	1416653.000000...	2.000000000001e...		1	โฉนดที่ดิน	w622c6cn
9	20180223144312	631	789010.1250000...	1416410.500000...	2.000000000001e...		1	โฉนดที่ดิน	w622c6c
10	20180223144320	637	788995.6250000...	1416596.250000...	2.000000000001e...		1	โฉนดที่ดิน	
11	20180223144319	636	789021.6250000...	1416551.750000...	2.000000000001e...		1	โฉนดที่ดิน	
12	20180223144318	635	789039.8125000...	1416510.500000...	2.000000000001e...		1	โฉนดที่ดิน	w6231adj
13	20180223144313	632	789021.9375000...	1416400.625000...	2.000000000001e...		1	โฉนดที่ดิน	w622c6z
14	20180319205118	303	791219.3125000...	1420535.625000...	2.000000000001e...		1	โฉนดที่ดิน	w6231c2t
15	20180319205118	304	791197.6250000...	1420535.500000...	2.000000000001e...		1	โฉนดที่ดิน	w6231c2t
16	20180319205118	449	791232.4375000...	1420540.375000...	2.000000000001e...		1	โฉนดที่ดิน	w6231c3t

Show All Features

ถ้าเลือกภาษาถูกต้อง จะแสดงเป็นภาษาไทย

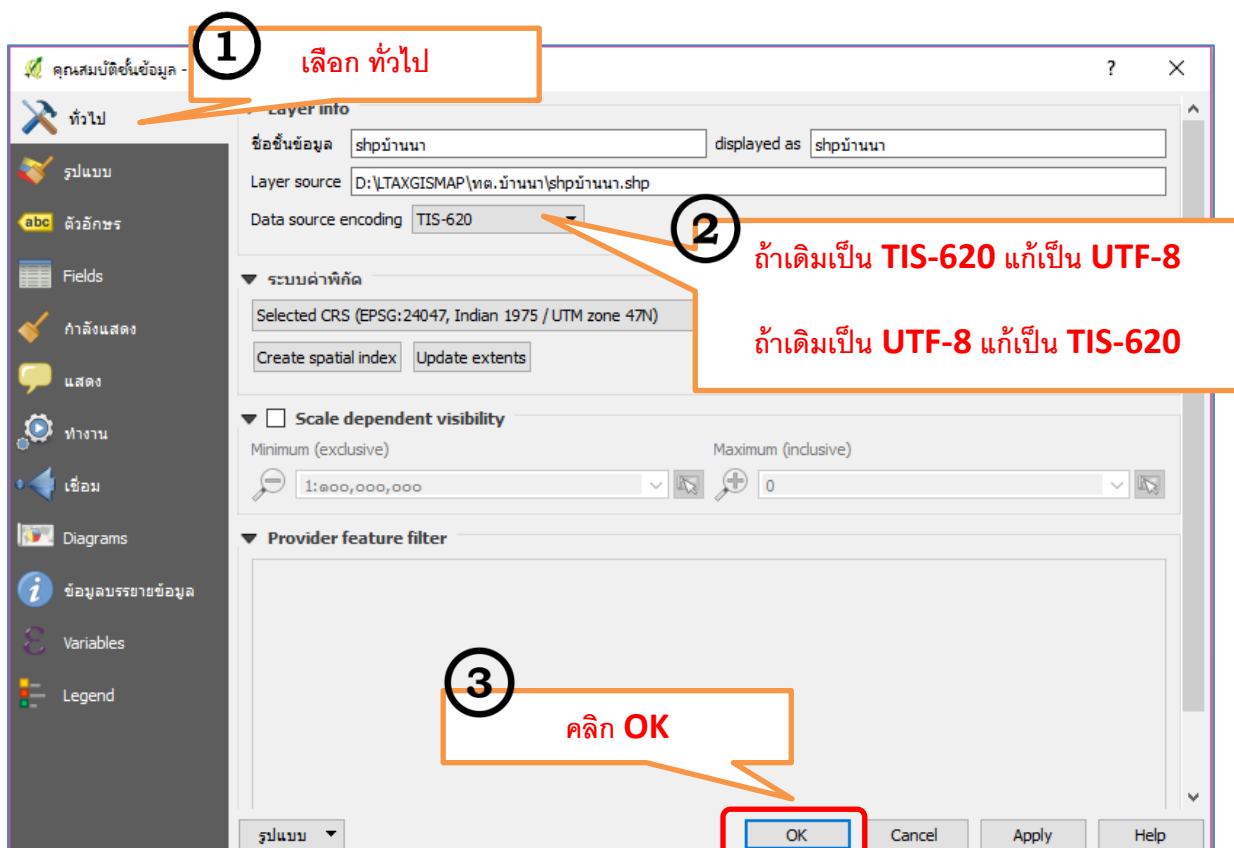
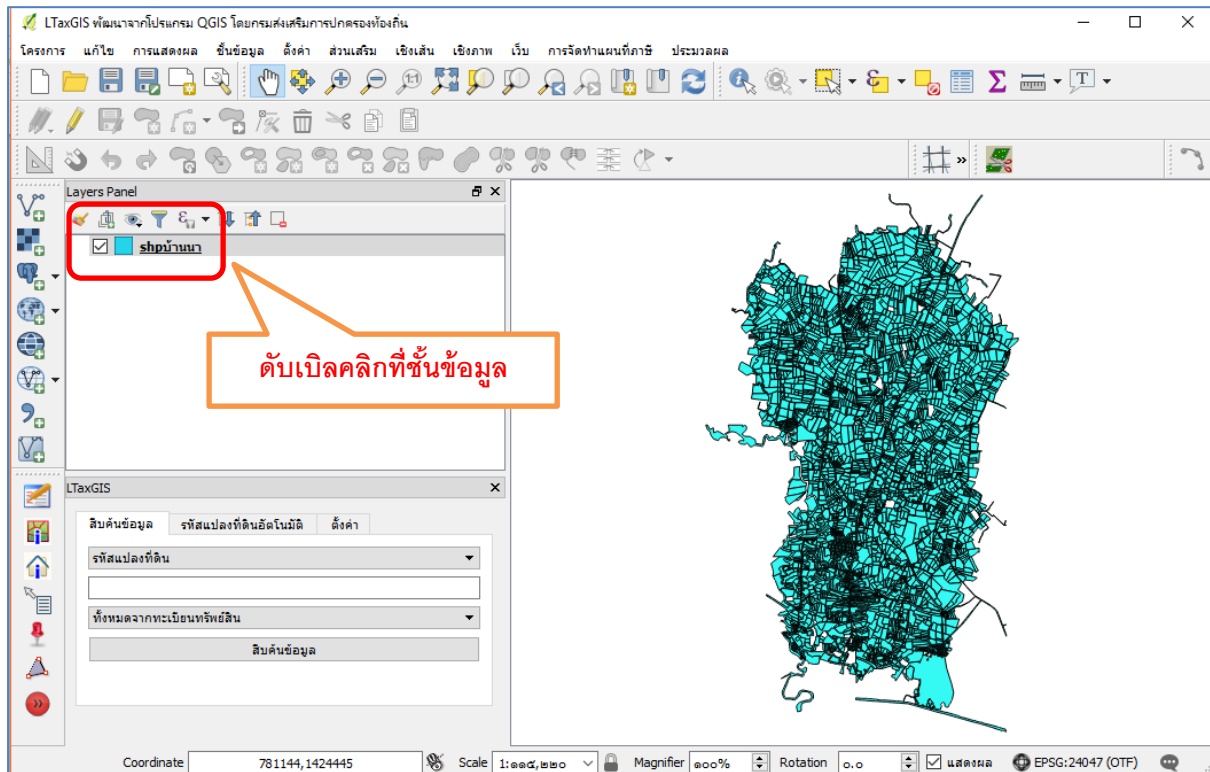
shpบ้านนา :: Features total: 6119, filtered: 6119, selected: 0

	AREA	CREATEDTM	LAND_NO	ORIGIN_X	ORIGIN_Y	PARCEL_SEQ	PARCELNAME	PARCELTYPE	PARCEDESC	PINC
1	2245.5506794814	20180328171006	390	788193.8125000...	1423637.125000...	2.000000000001e...		1	~*****	w6231nkvjq
2	961.6532800691	20180328171006	362	788283.8125000...	1423629.750000...	2.000000000001e...		1	~*****	w6231nmsb
3	1130.8161871289	20180509174912	161	789315.8750000...	1422426.500000...	2.000000000001e...		1	~*****	w6231kkkgk
4	3212.2042436228	20180328170631	363	788227.8125000...	1423577.000000...	2.000000000001e...		1	~*****	w6231nm4h
5	3165.9404118109	20180328170630	361	788197.1250000...	1423662.000000...	2.000000000001e...		1	~*****	w6231nkyq
6	3198.7313385837	20180328170631	364	788111.8125000...	1423589.250000...	2.000000000001e...		1	~*****	w6231nk6ei
7	11156.14472106...	20180328170630	360	788140.1250000...	1423639.750000...	2.000000000001e...		1	~*****	w6231nkt3g
8	9729.2697050170	20180223144307	255	788941.6875000...	1416653.000000...	2.000000000001e...		1	~*****	w622c6cmq
9	256.8260830014	20180223144312	631	789010.1250000...	1416410.500000...	2.000000000001e...		1	~*****	w622c69bkr
10	4629.4751084809	20180223144320	637	788995.6250000...	1416596.250000...	2.000000000001e...		1	~*****	w622c6cf3b
11	4419.3421709988	20180223144319	636	789021.6250000...	1416551.750000...	2.000000000001e...		1	~*****	w6231adjzk
12	4560.1636155014	20180223144318	635	789039.8125000...	1416510.500000...	2.000000000001e...		1	~*****	w6231adj
13	308.4420124984	20180223144313	632	789021.9375000...	1416400.625000...	2.000000000001e...		1	~*****	w622c6z
14	374.0719000153	20180319205118	303	791219.3125000...	1420535.625000...	2.000000000001e...		1	~*****	w6231c2brf
15	340.4976635571	20180319205118	304	791197.6250000...	1420535.500000...	2.000000000001e...		1	~*****	w6231c2b6f
16	78.1619964330	20180319205118	449	791232.4375000...	1420540.375000...	2.000000000001e...		1	~*****	w6231c30dt

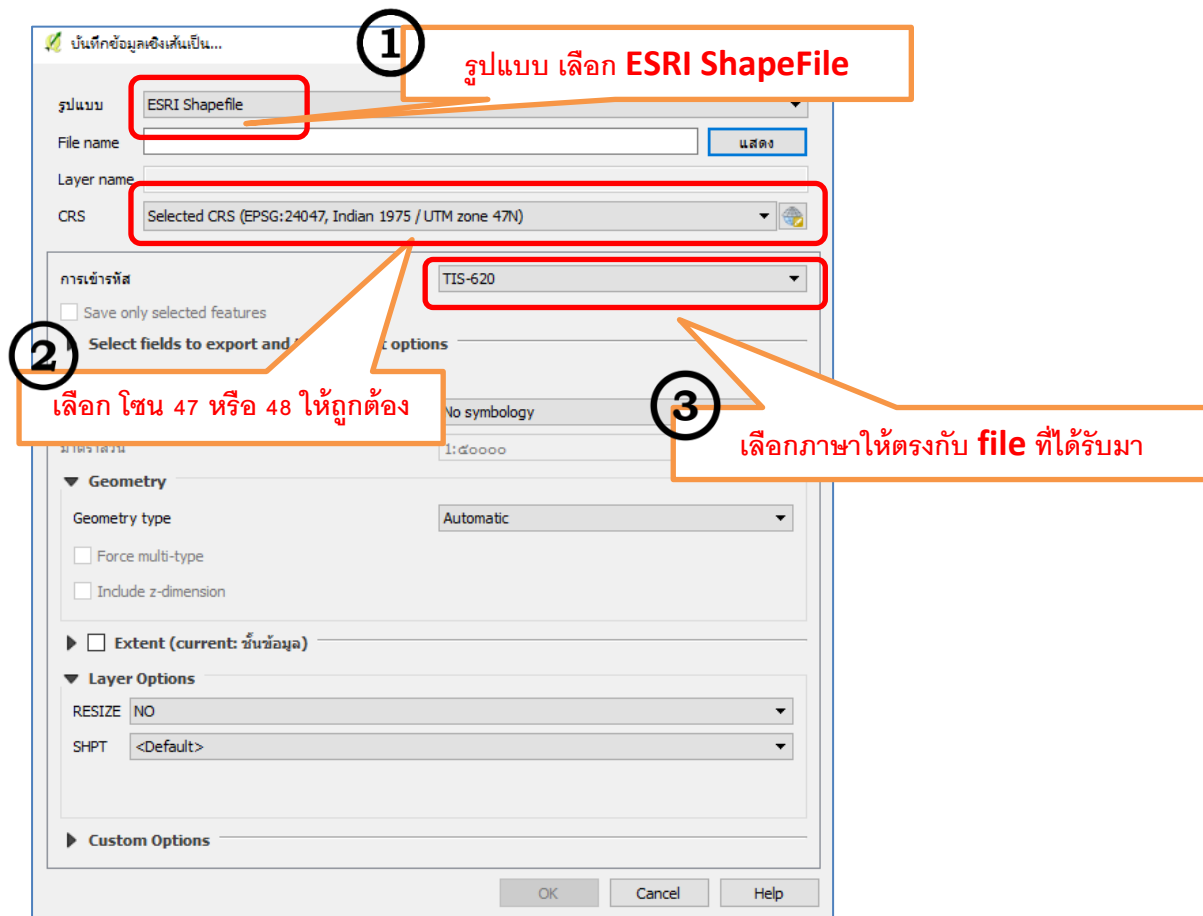
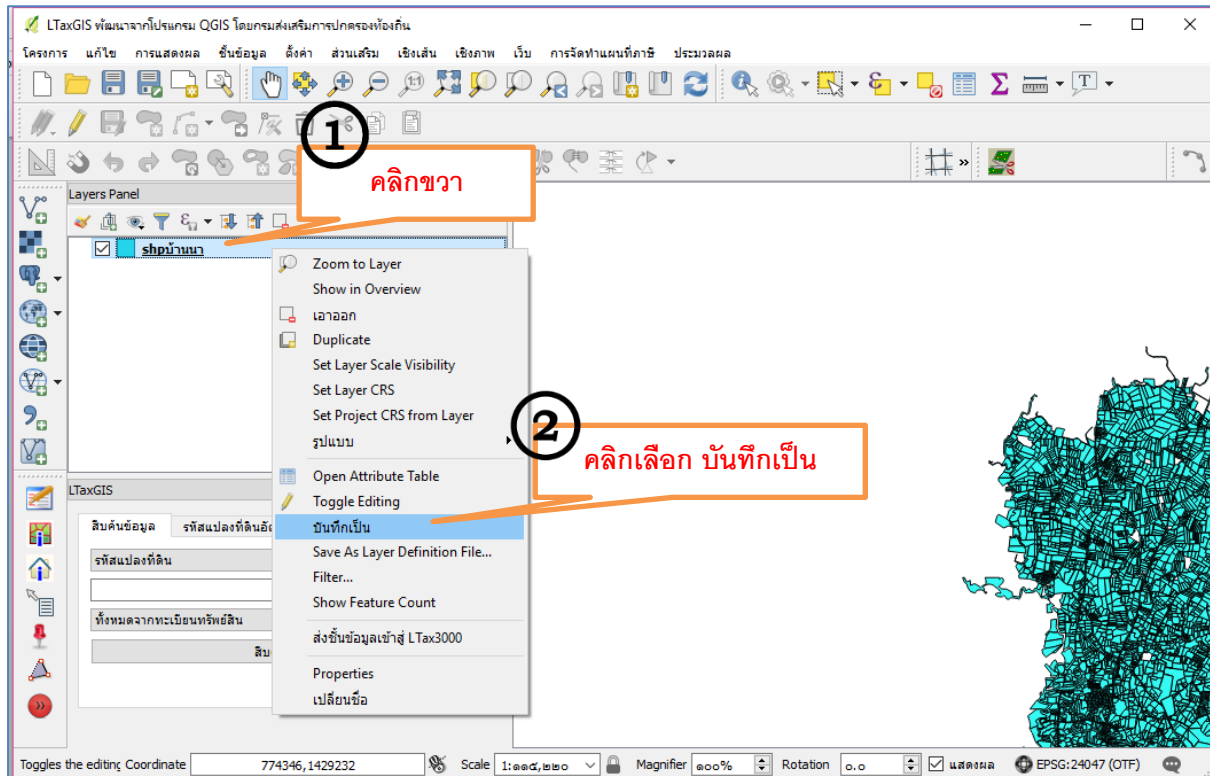
Show All Features

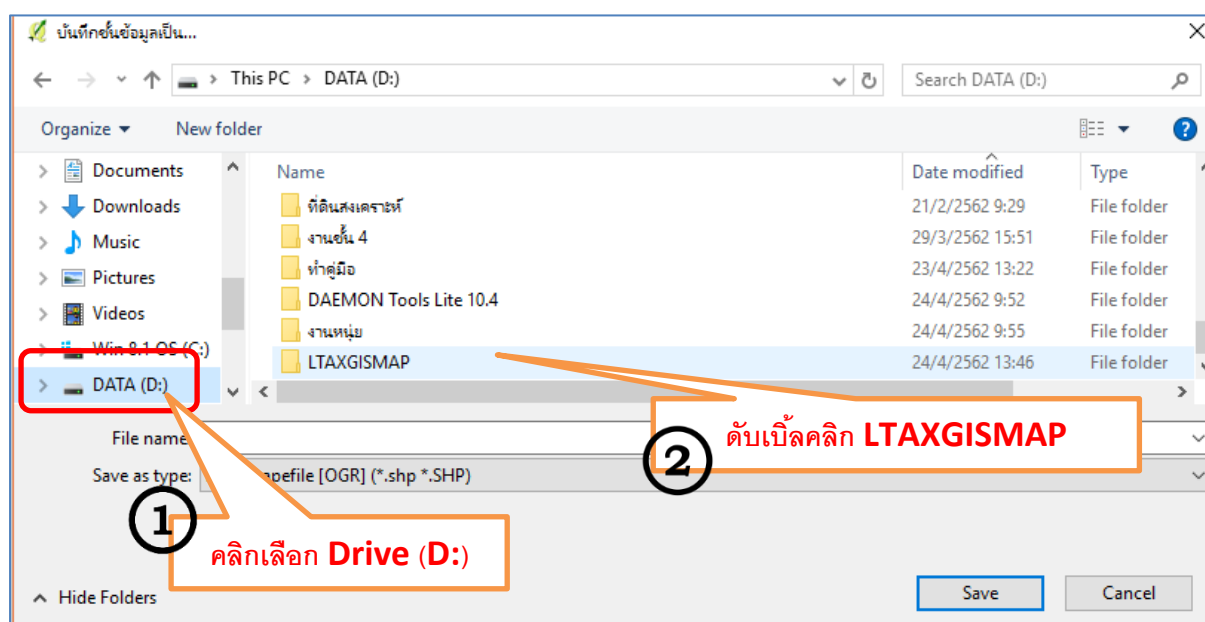
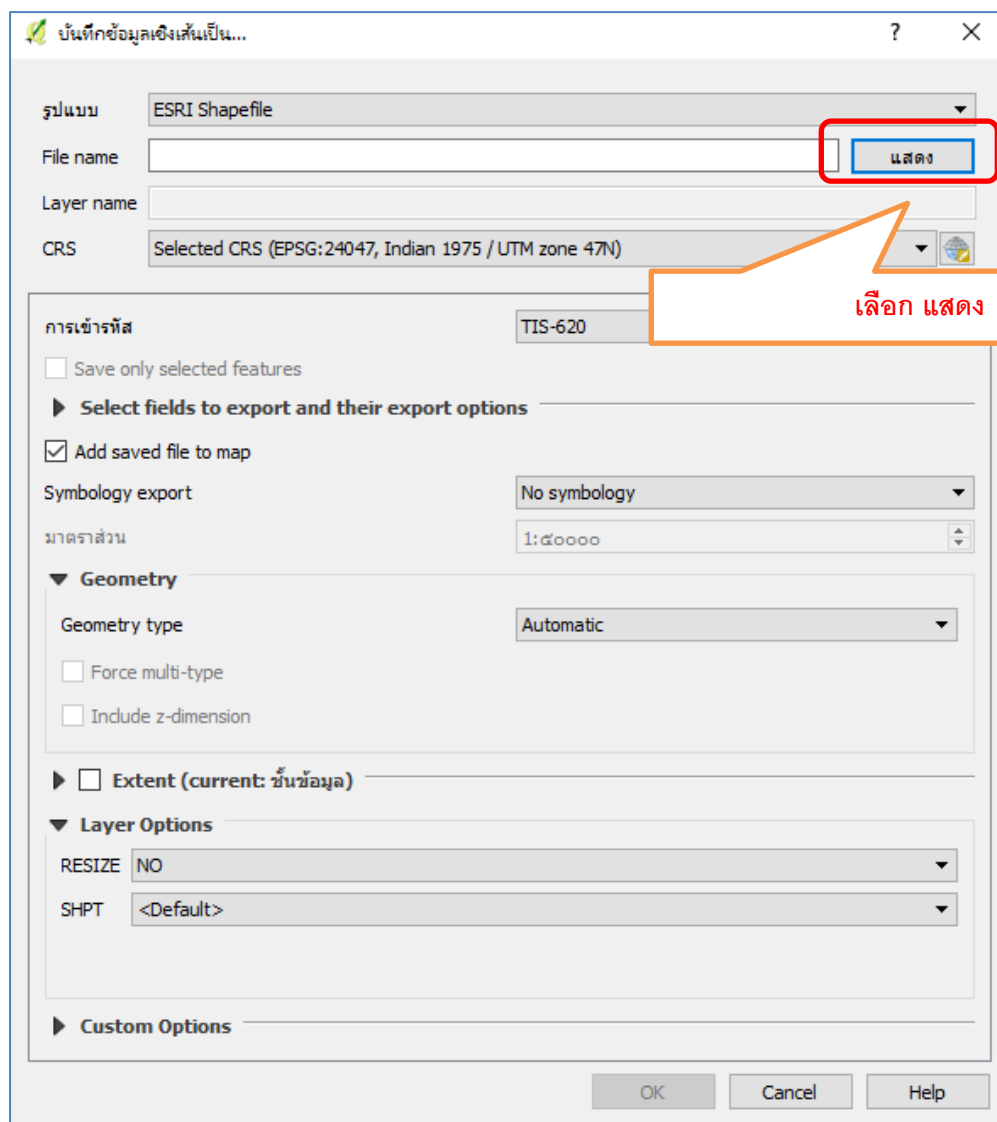
ถ้าเลือกภาษาผิด จะไม่แสดงเป็นภาษาไทย

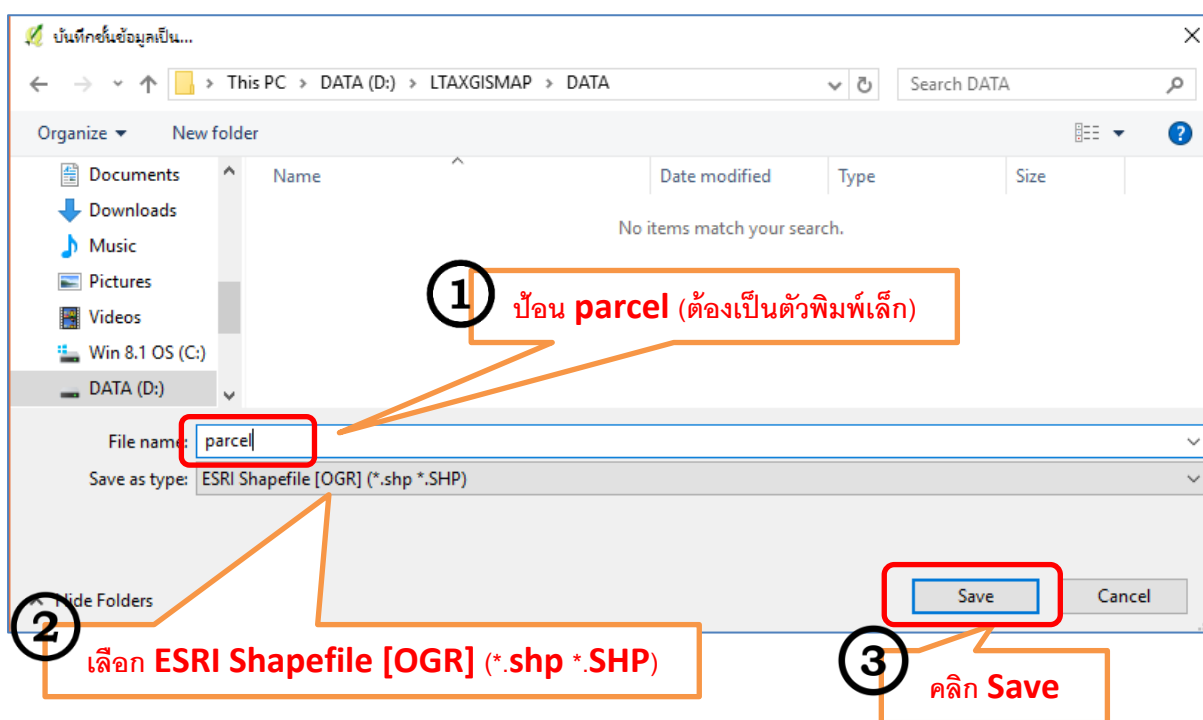
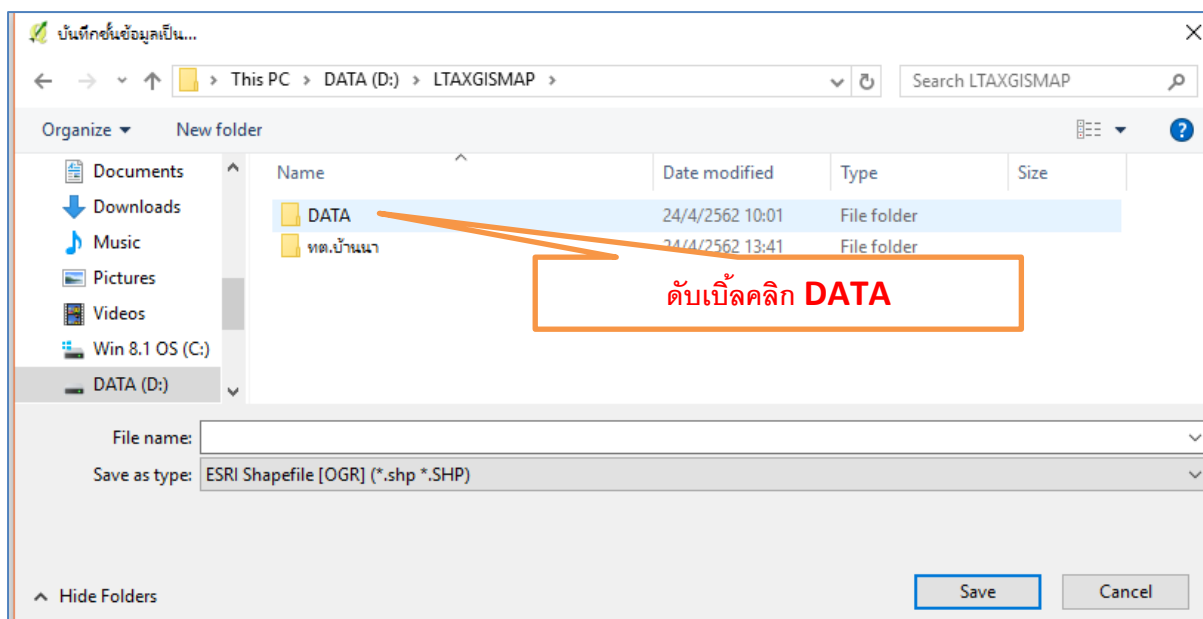
วิธีการแก้ไขภาษา

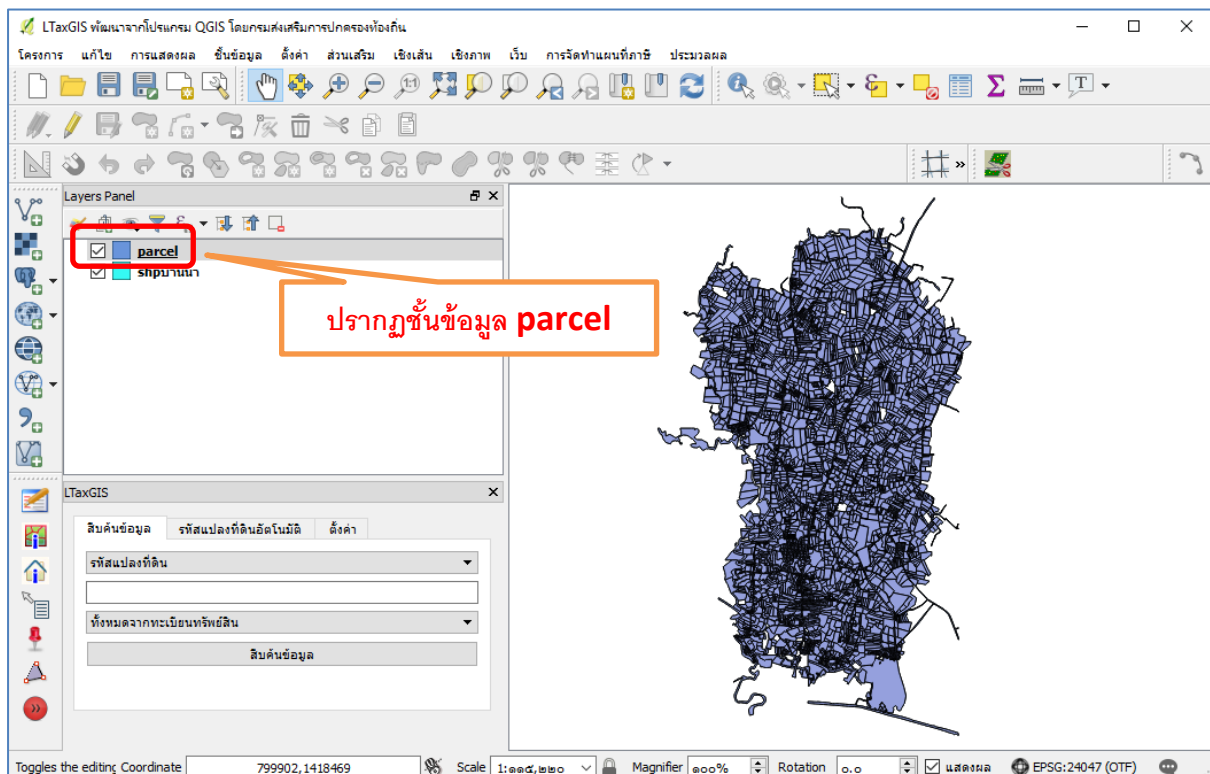
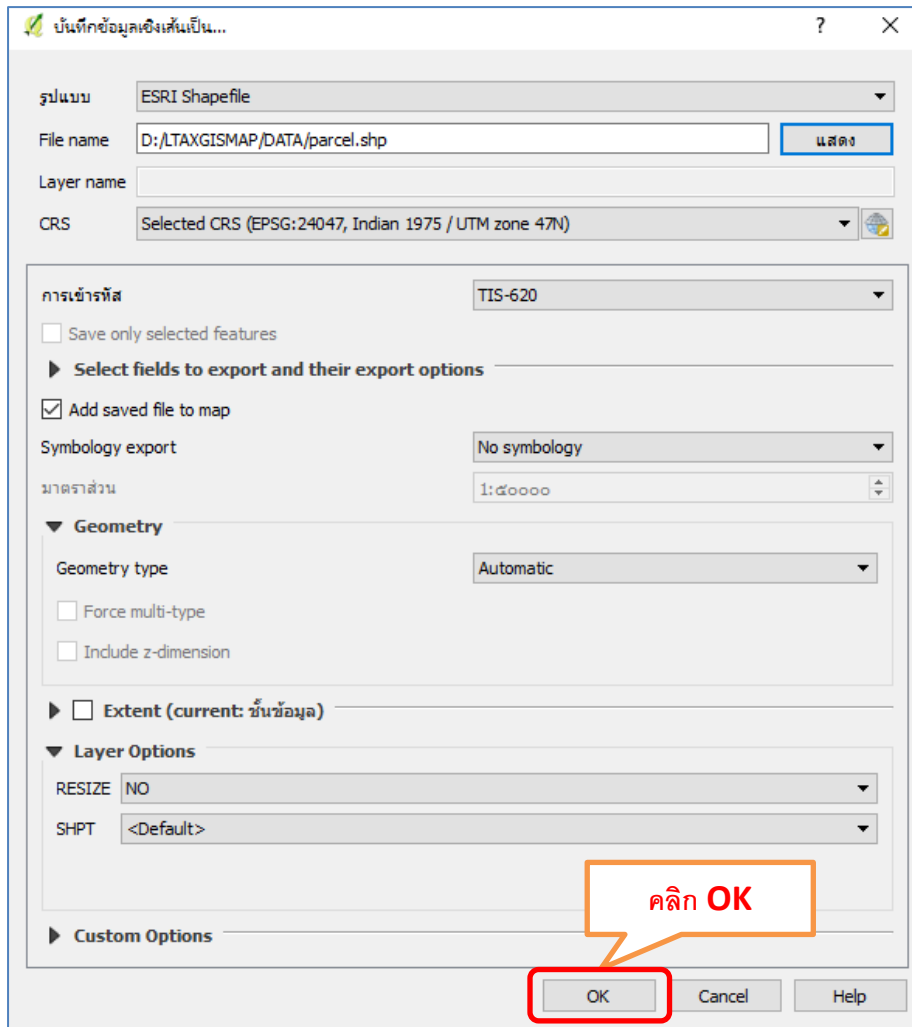


ขั้นตอนต่อไปเราจะบันทึกข้อมูลรูปแปลงจากกรมที่ดินบันทึกเป็น parcel

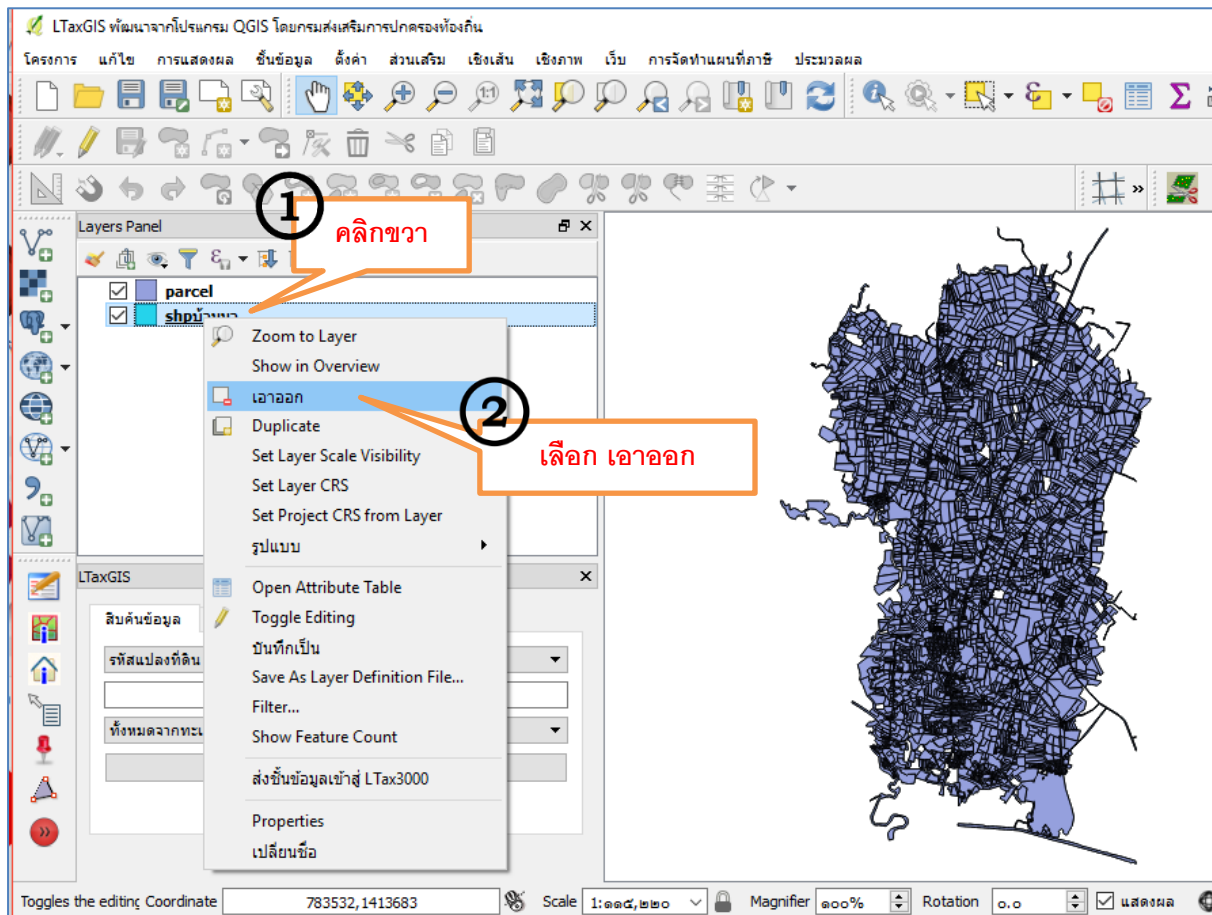




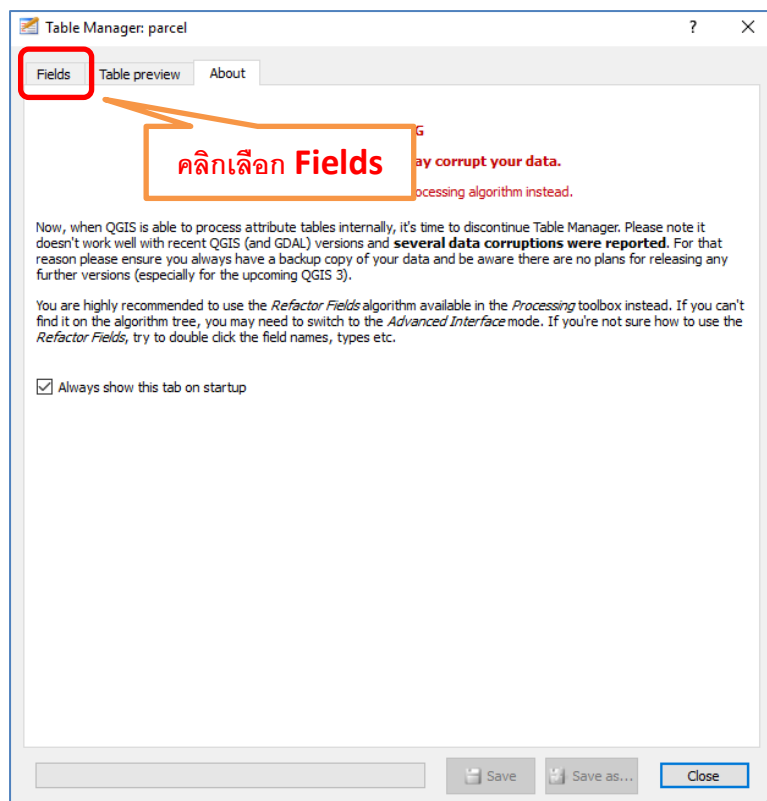
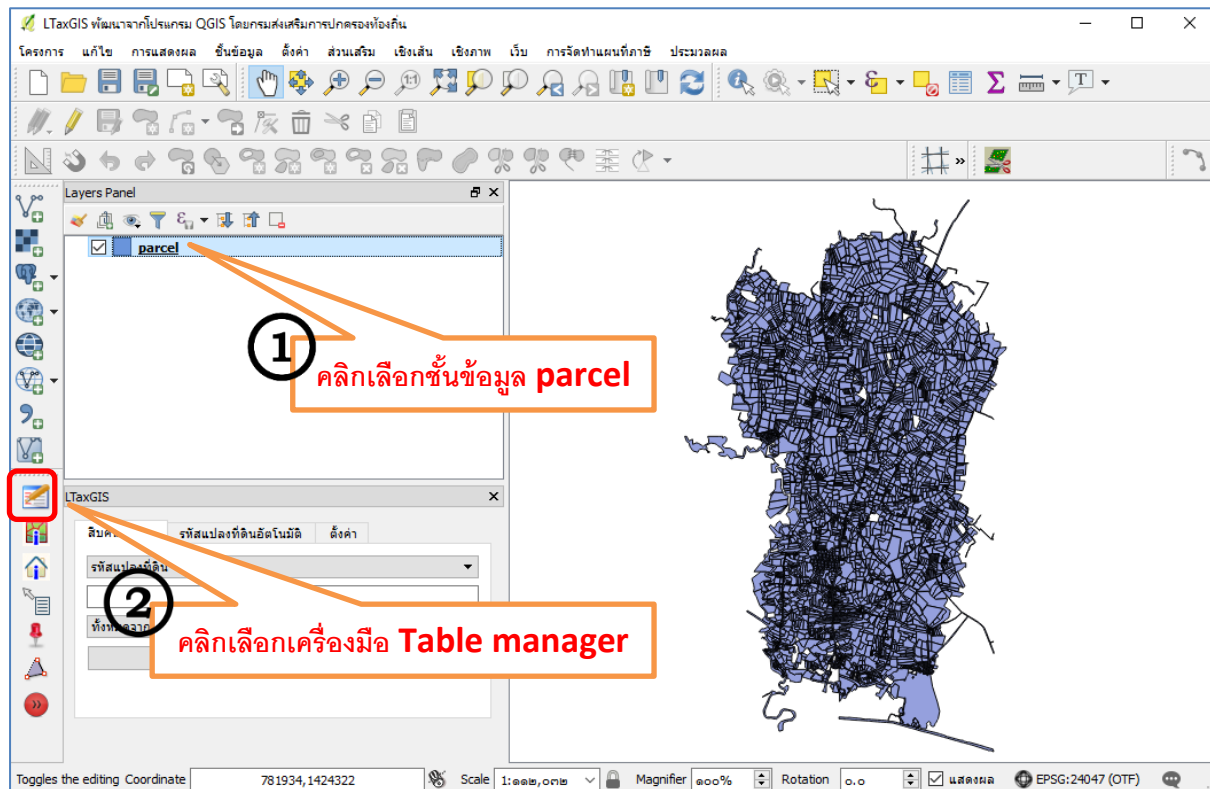




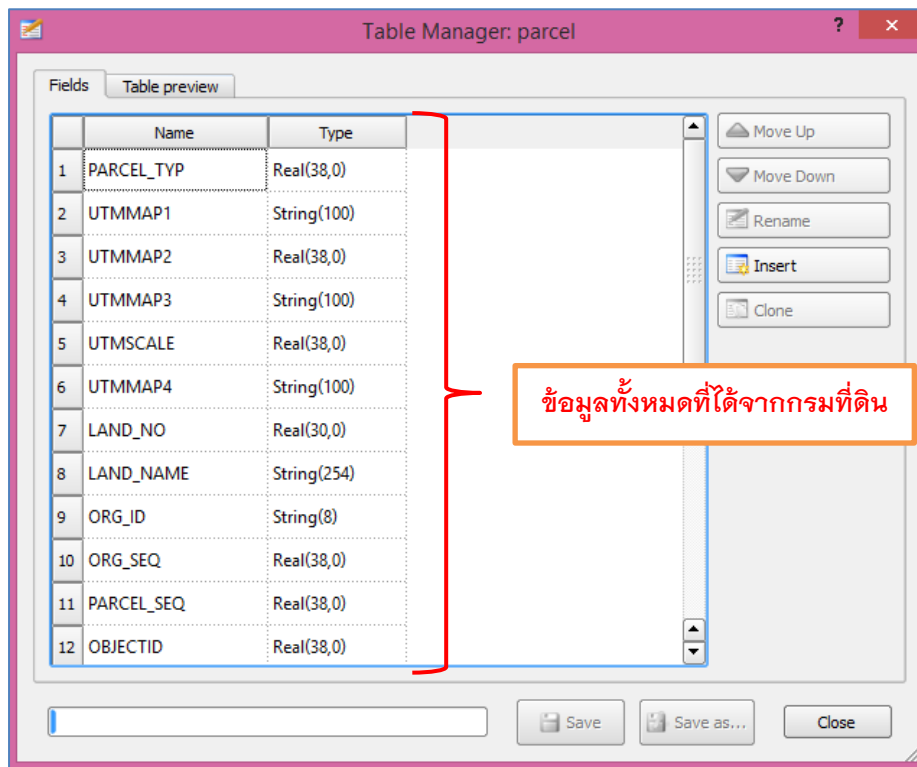
เมื่อปรากฏชั้นข้อมูล parcel แล้ว ให้ดำเนินการลบชั้นข้อมูลรูปแปลงที่ดินที่ได้จากกรมที่ดินออก



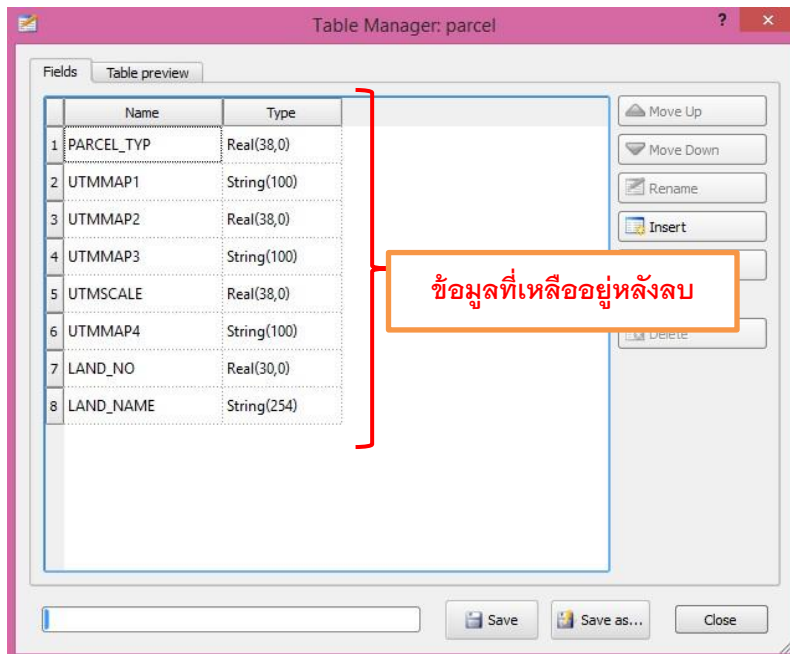
วิธีการปรับข้อมูลรูปแปลงที่ดินเพื่อให้ในการจัดทำแผนที่ภาษี



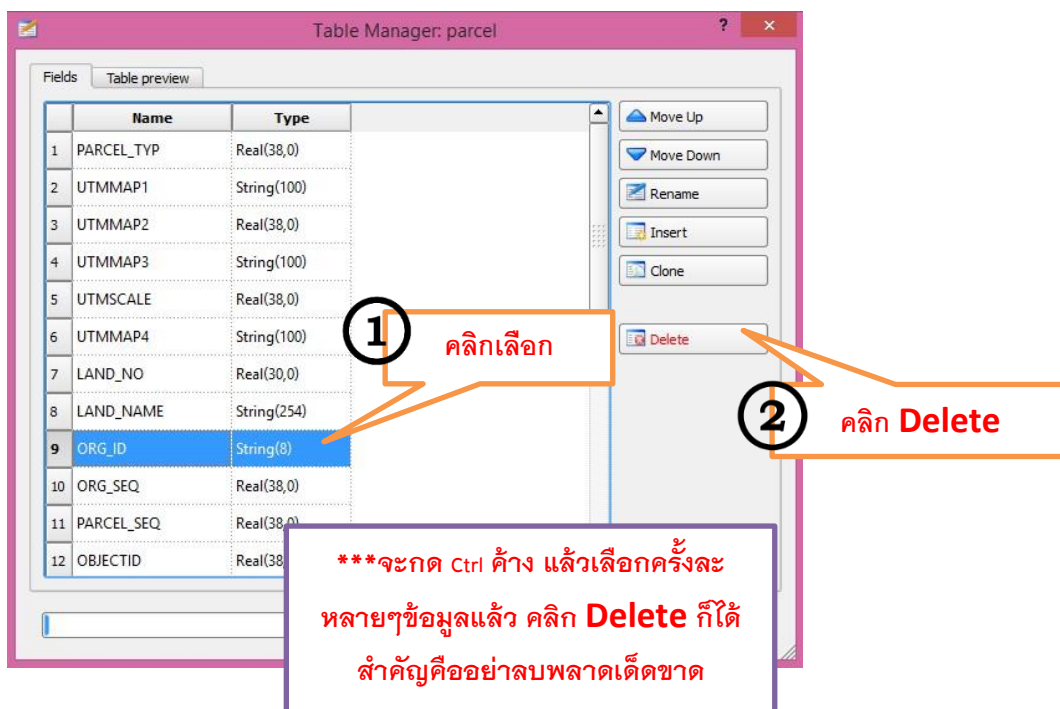
ข้อมูลที่ได้จากกรมที่ดินมีส่วนที่ไม่จำเป็นกับการจัดทำแผนที่ภาษี เราจำเป็นต้องลบข้อมูลบางข้อมูลออก

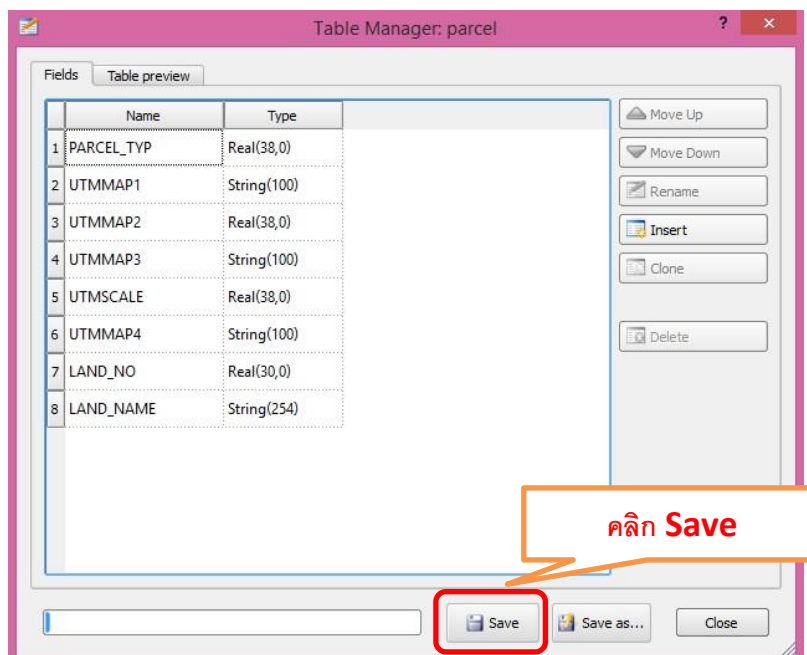
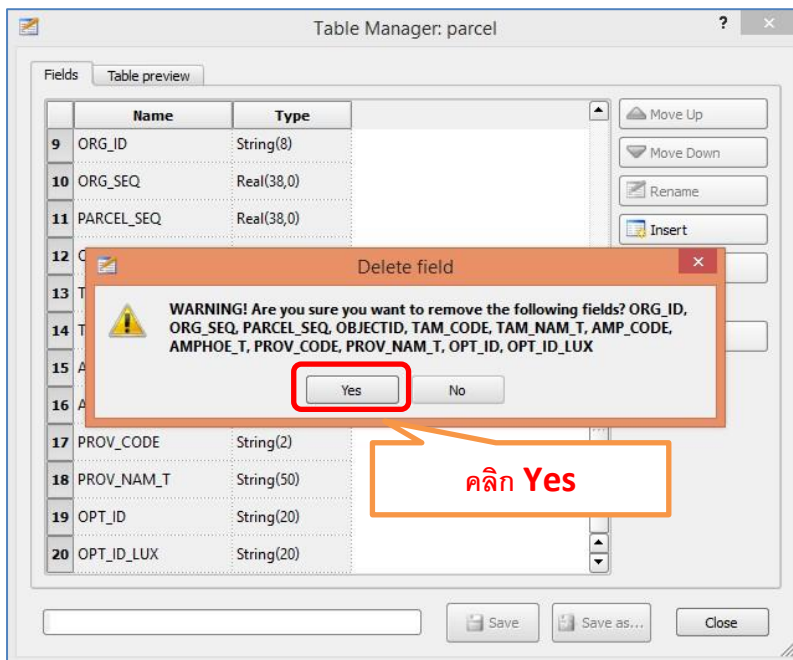


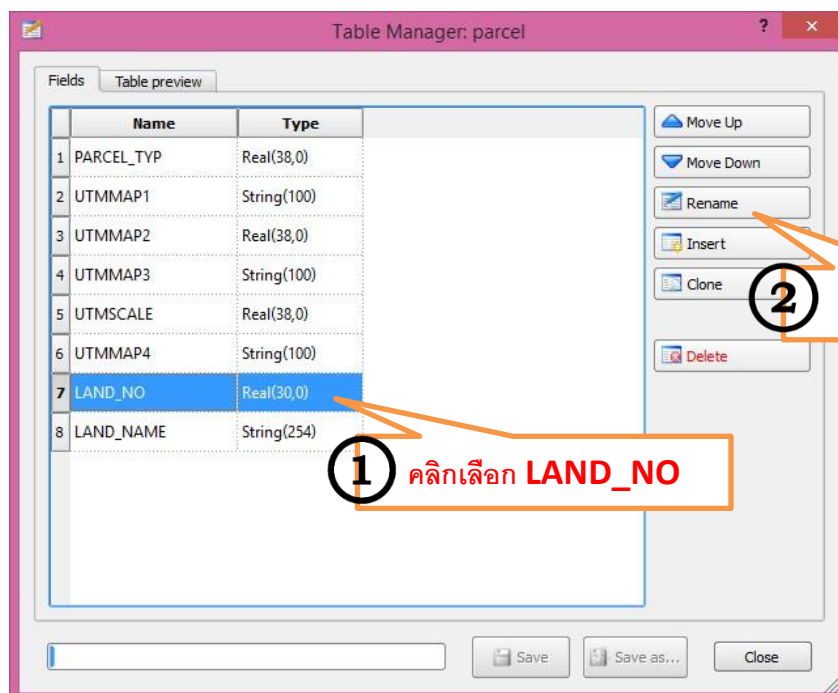
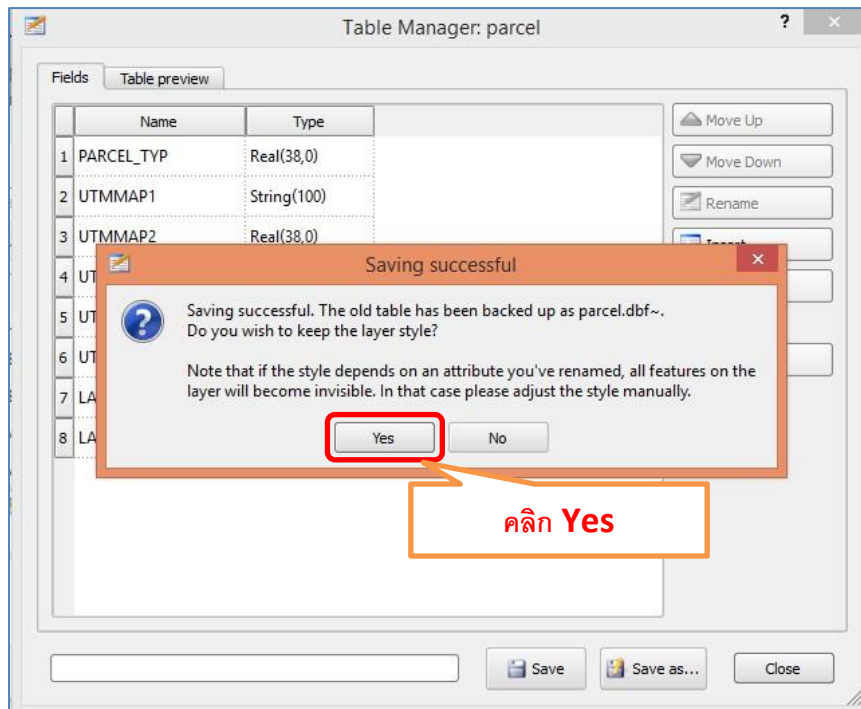
โดยให้ลบชั้นข้อมูล ให้เหลือเพียงข้อมูล ดังนี้



วิธีการลบข้อมูลให้ดำเนินการ ดังนี้







Rename field: LAND_NO

Enter new field name:

LAND_NO

OK Cancel

เปลี่ยน LAND_NO พิมพ์ใหญ่ เป็น land_no พิมพ์เล็ก

Rename field: LAND_NO

Enter new field name:

land_no

OK Cancel

คลิก OK

เพิ่มข้อมูลให้เหมือนกับฐานข้อมูลของ LTAX GIS

Table Manager: parcel

Fields Table preview

	Name	Type
1	PARCEL_TYP	Real(38,0)
2	UTMMAP1	String(100)
3	UTMMAP2	Real(38,0)
4	UTMMAP3	String(100)
5	UTMSCALE	Real(38,0)
6	UTMMAP4	String(100)
7	land_no	Real(30,0)
8	LAND_NAME	String(254)

คลิก Insert

Move Up Move Down Rename Insert Clone Delete

Save Save as... Close

Insert field

Field name: zone_id

Field type: Integer, Integer, Real, String, Date

Length: 254

Precision:

OK Cancel

1 ป้อน zone_id (ต้องเป็นตัวพิมพ์เล็กเท่านั้น)

2 คลิกเลือก String

3 ป้อน 254

4 คลิกเลือก OK

Table Manager: parcel

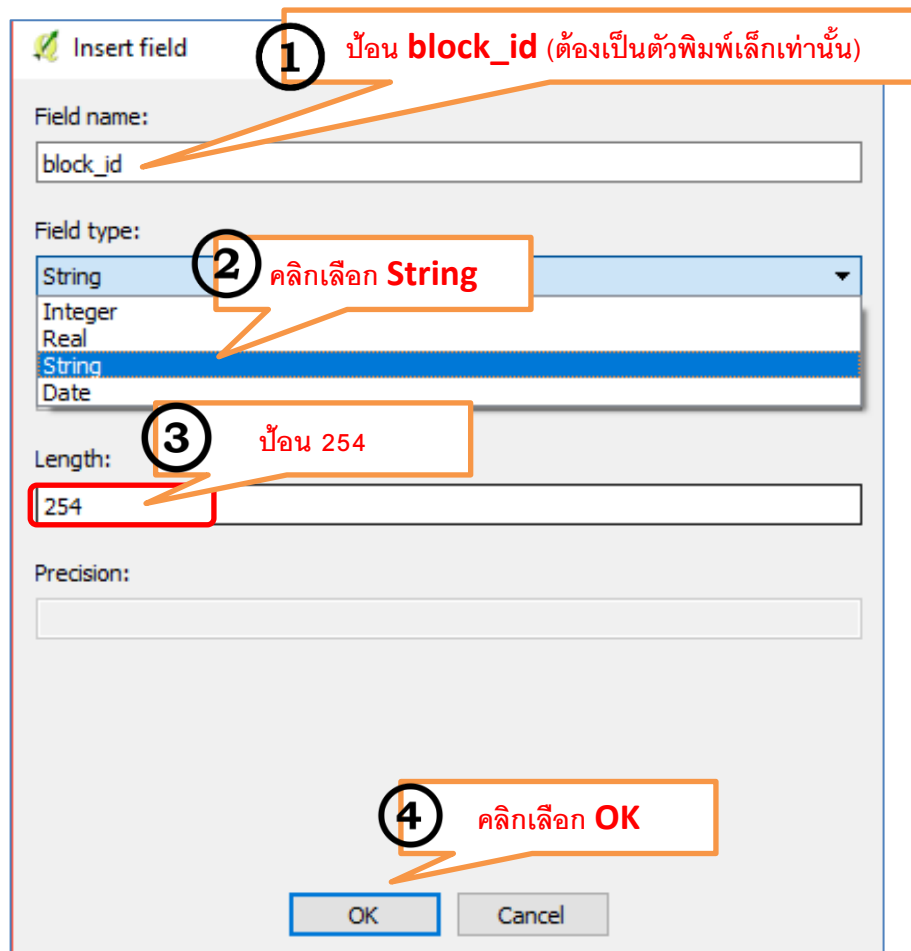
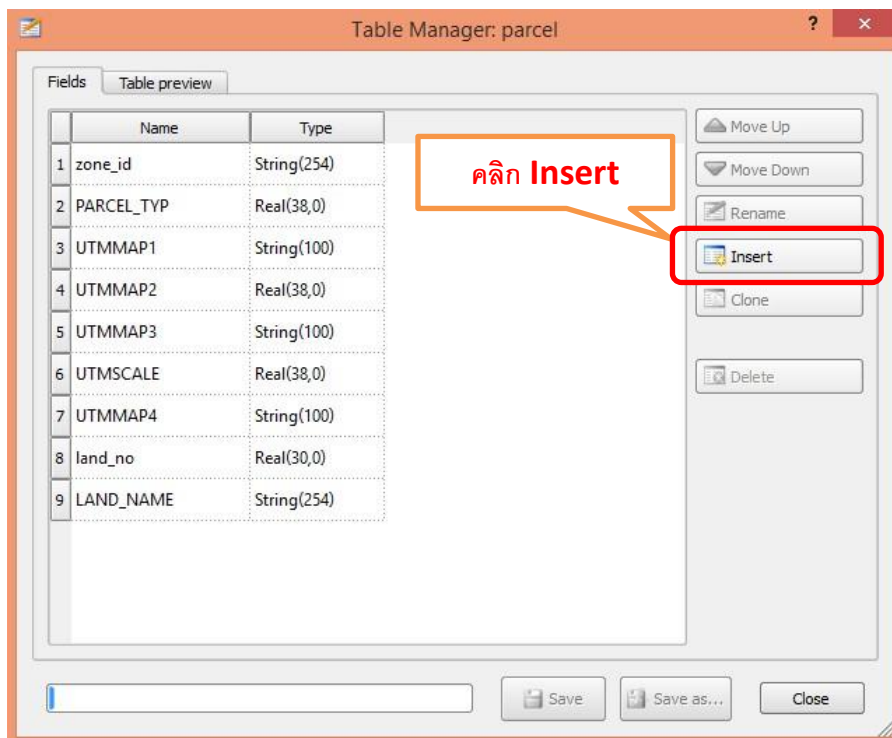
Fields Table preview

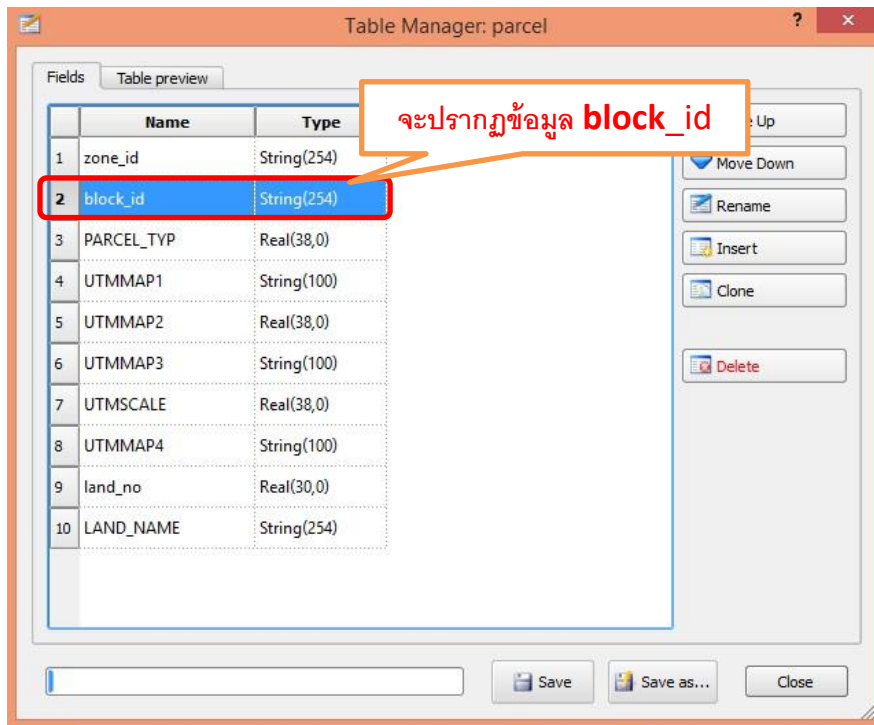
	Name	Type
1	zone_id	String(254)
2	PARCEL_TYP	Real(38,0)
3	UTMMAP1	String(100)
4	UTMMAP2	Real(38,0)
5	UTMMAP3	String(100)
6	UTMSCALE	Real(38,0)
7	UTMMAP4	String(100)
8	land_no	Real(30,0)
9	LAND_NAME	String(254)

จะปรากฏข้อมูล zone_id

คลิกเลือก save

Save Save as... Close



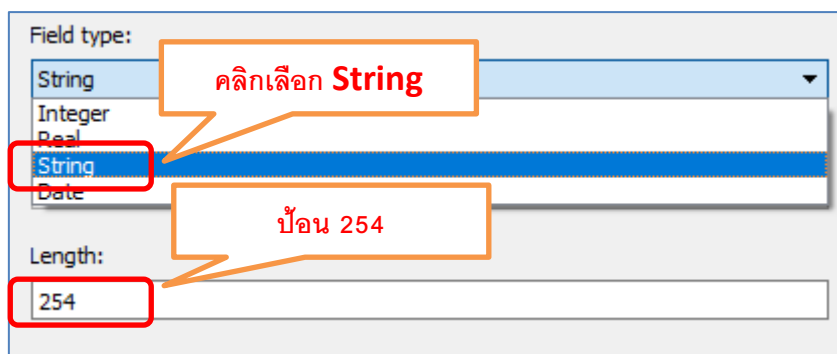


ข้อมูลที่เราจะต้องเพิ่มมี 8 ข้อมูล

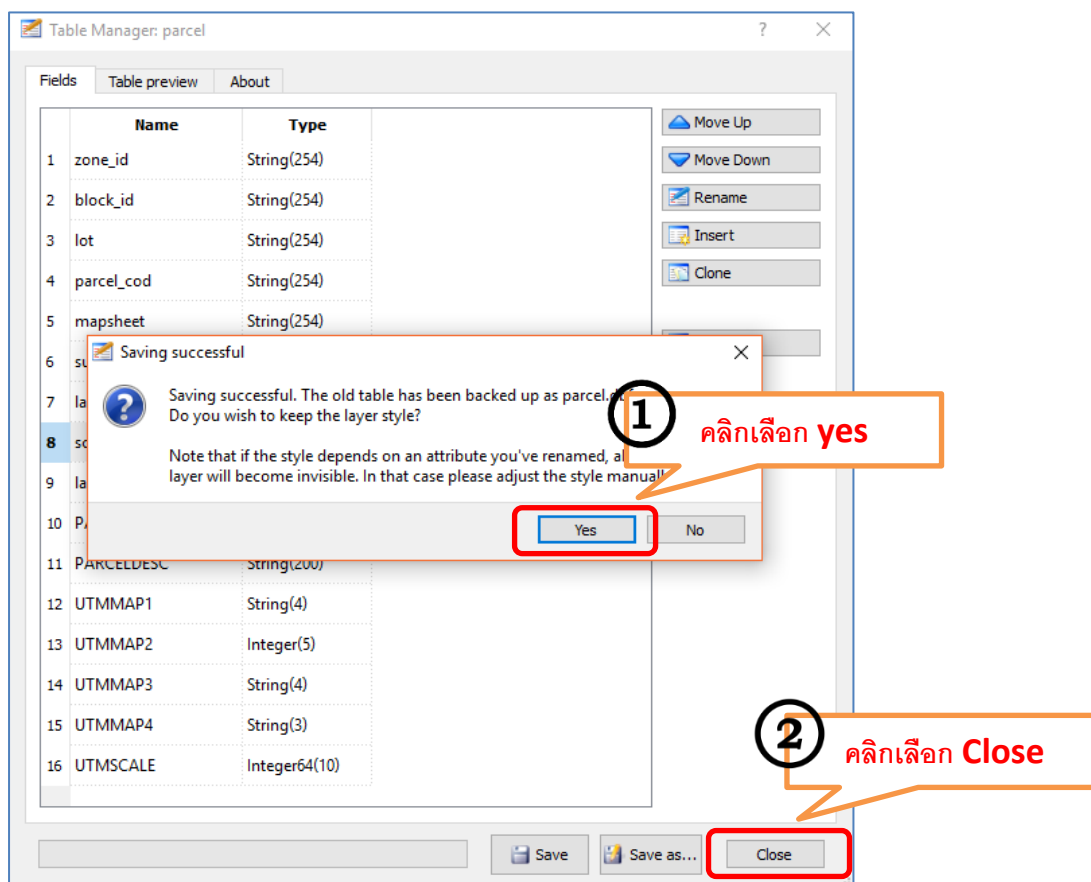
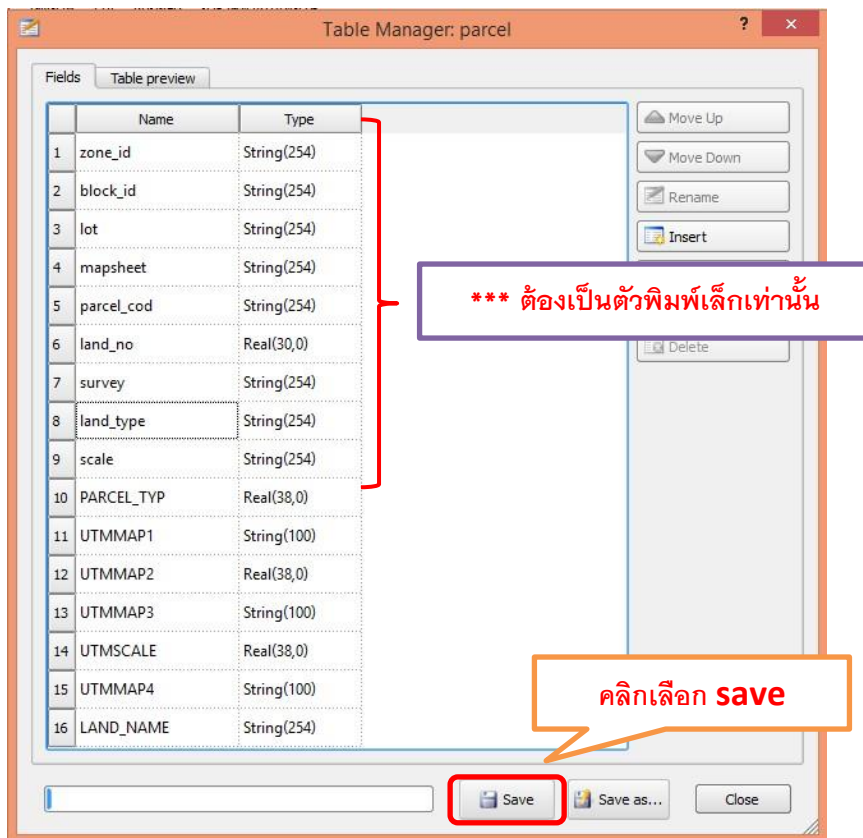
zone_id
block_id
lot
parcel_cod
mapsheet
survey
land_type
scale

*** ต้องเป็นตัวพิมพ์เล็กเท่านั้น

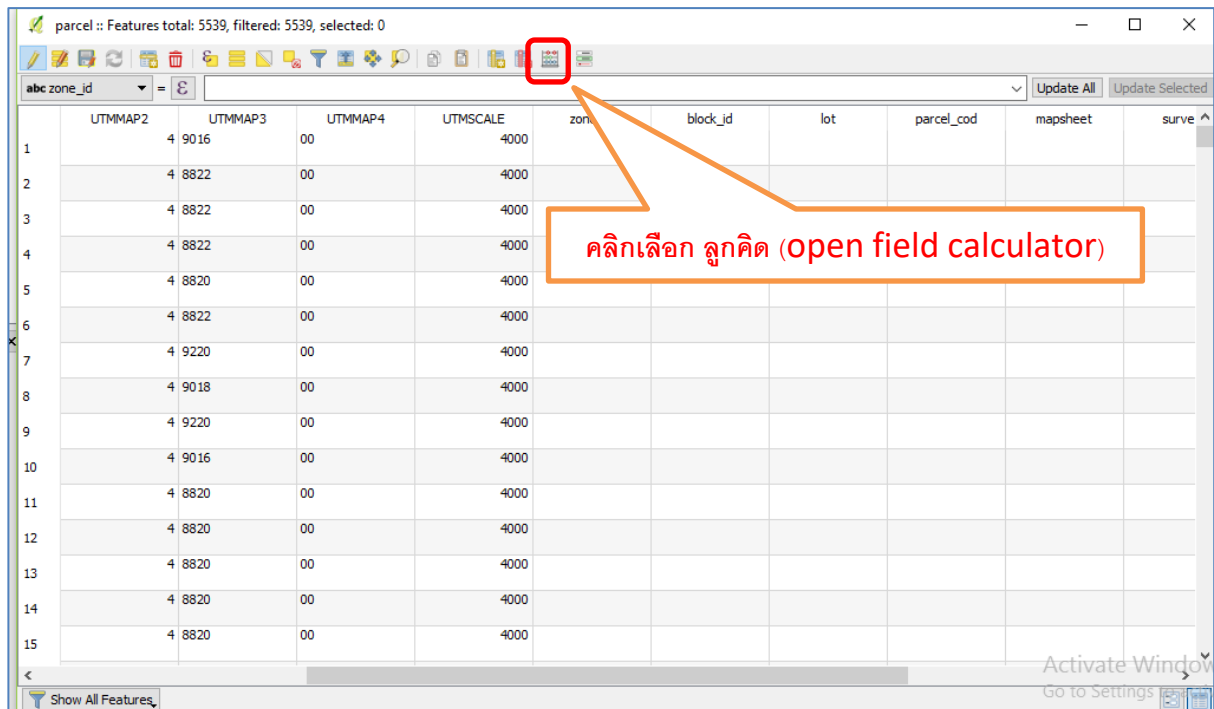
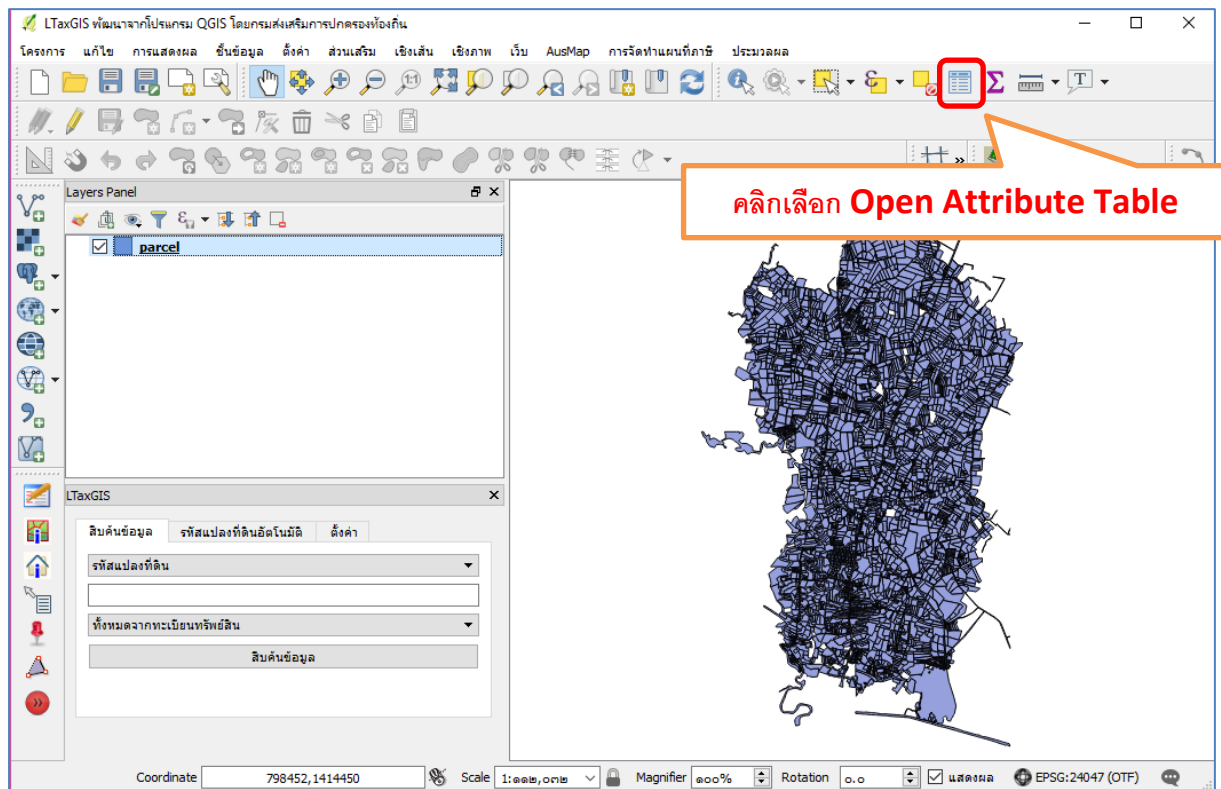
ให้เราเลือก Insert เข้าไปโดยเลือก Field type เป็น String และเลือก Length เป็น 254 ทั้งหมด จนครบทุกชั้นข้อมูล

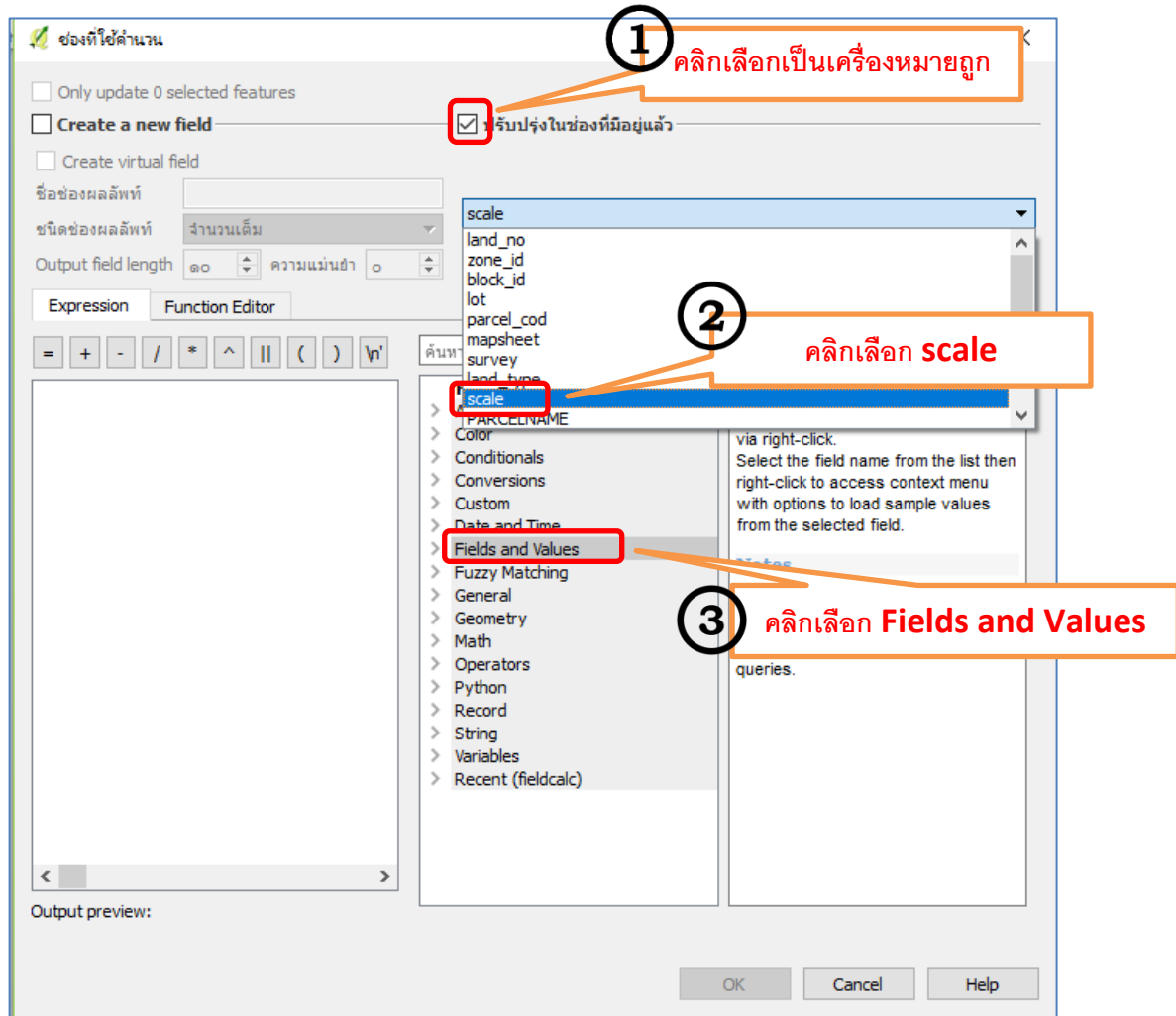


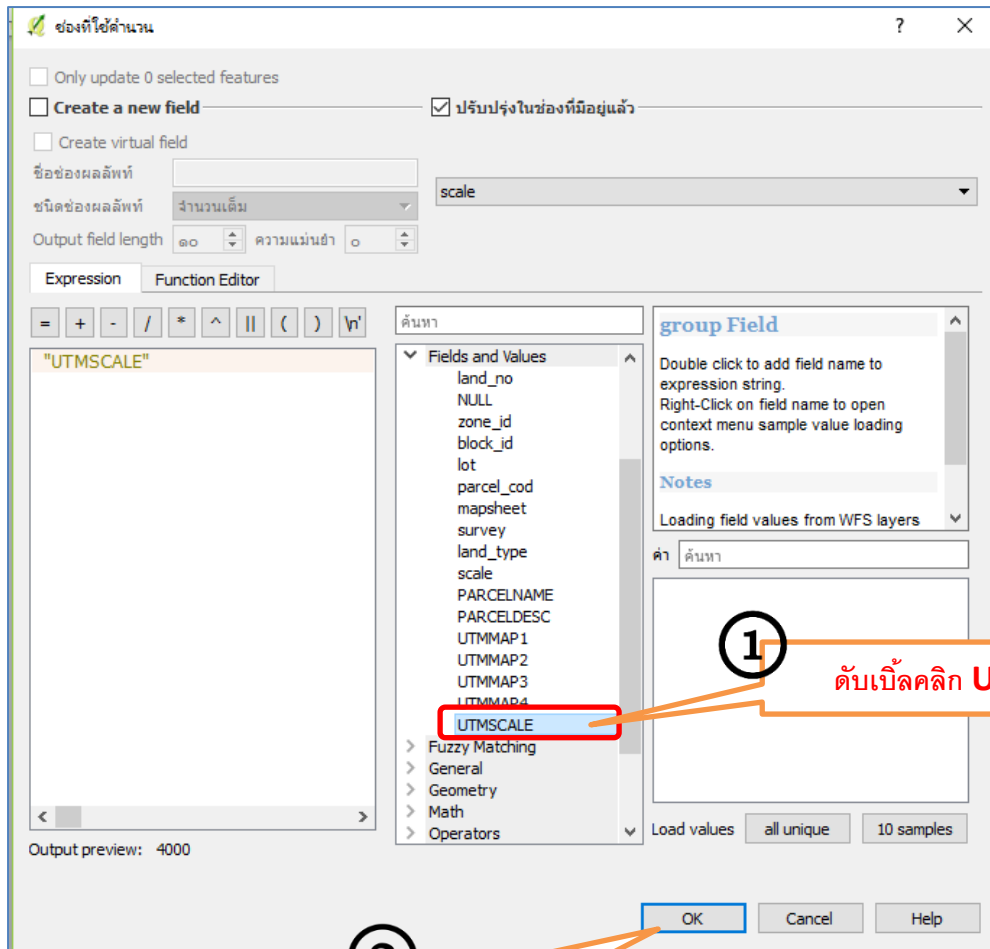
เมื่อเพิ่มเสร็จแล้วหน้าต่างเมนูจะปรากฏดังนี้



ขั้นตอนต่อไปเราจะปรับข้อมูลที่ได้จากกรมที่ดินเข้าสู่ LTAX GIS



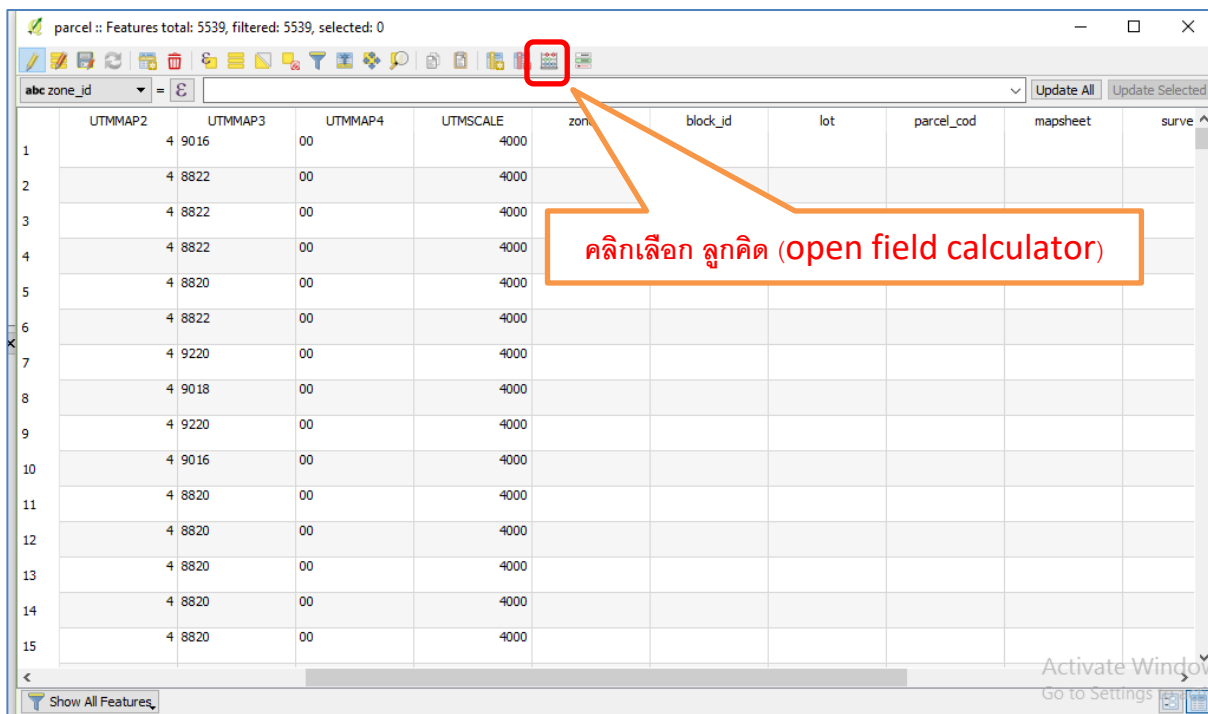
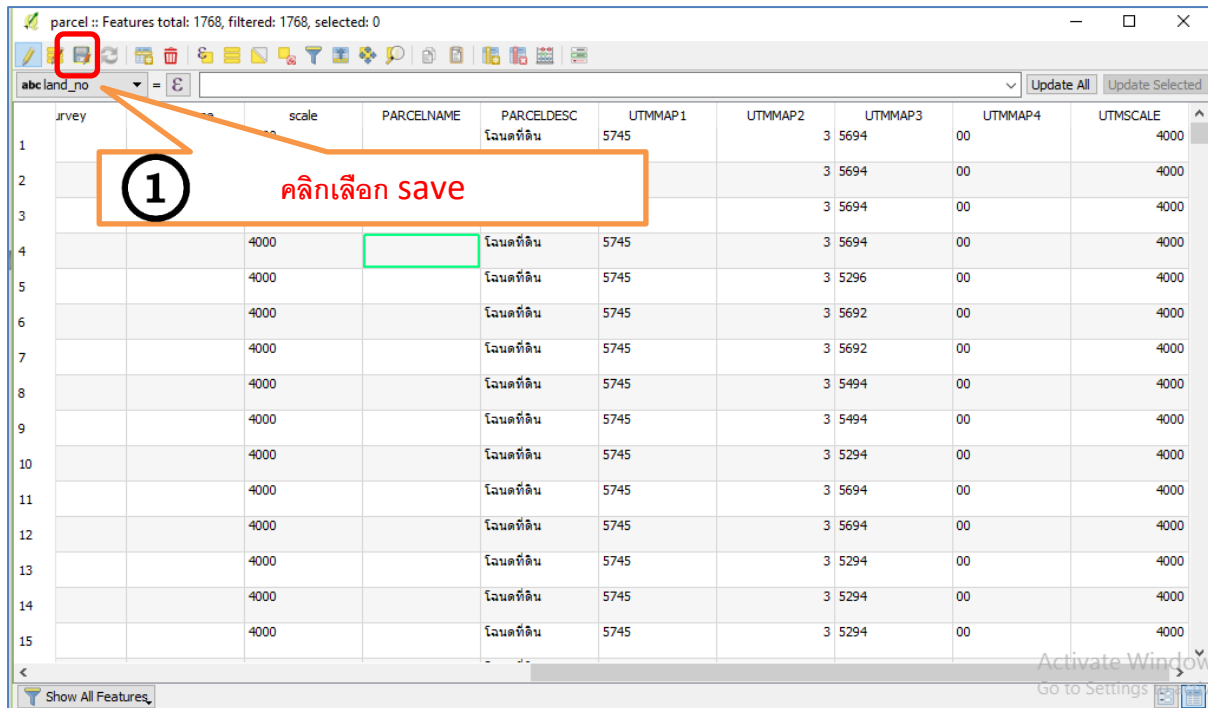


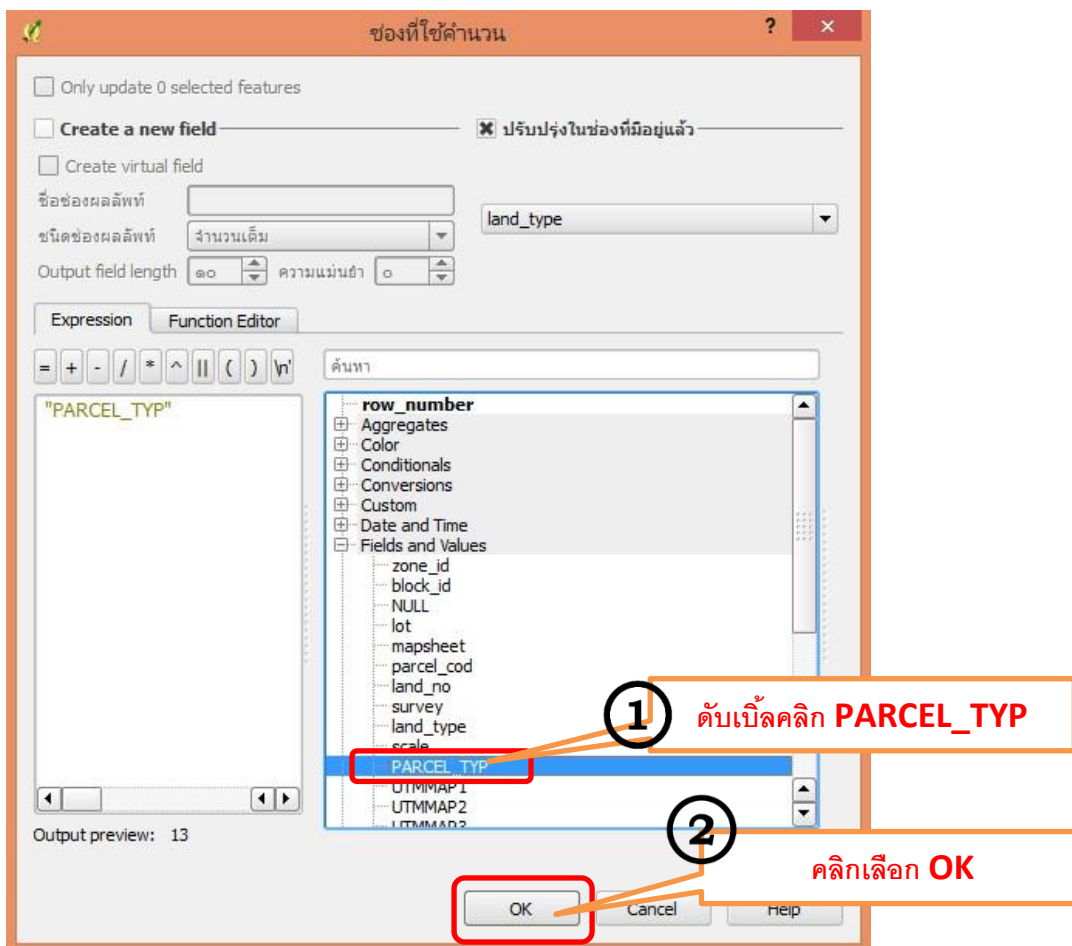
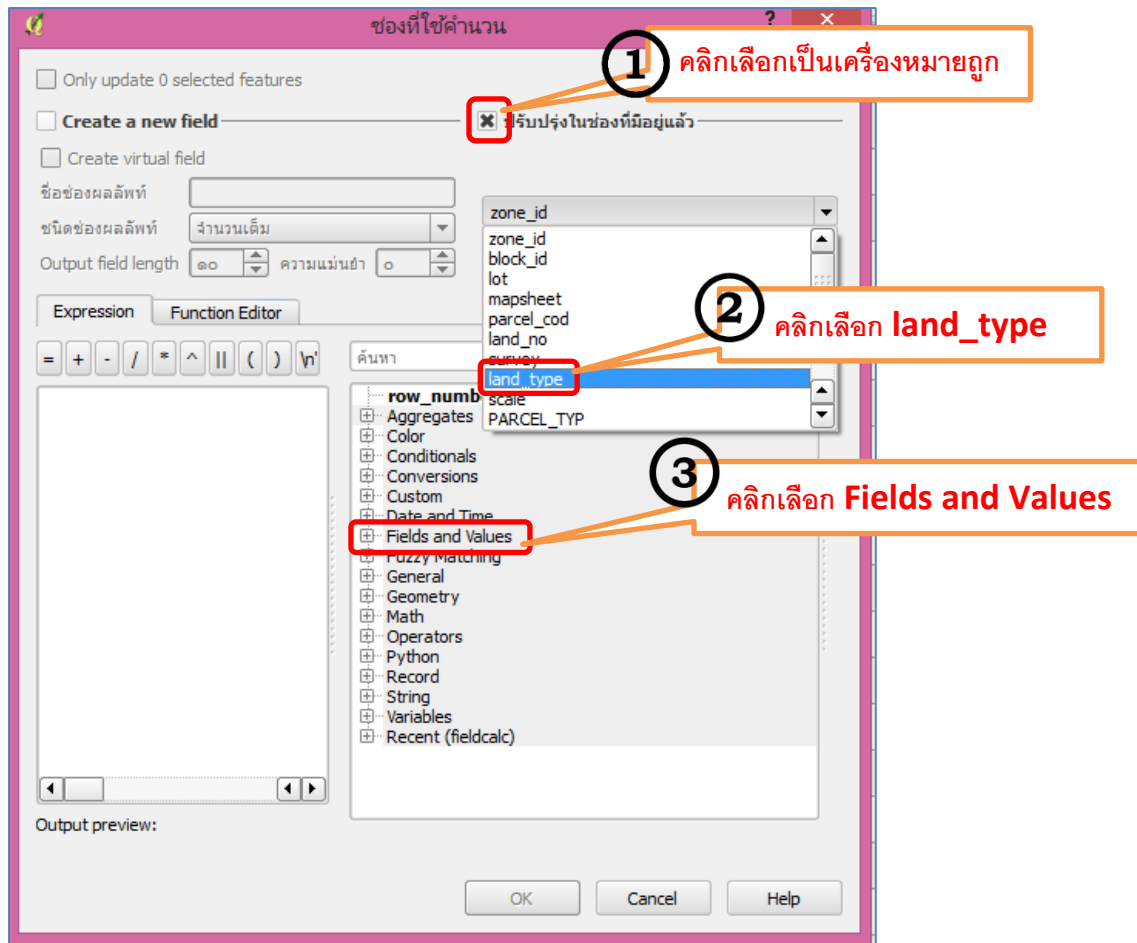


parcel :: Features total: 1768, filtered: 1768, selected: 0

Survey	land_type	scale	PARCELNAME	PARCELDISC	UTMMAP1	UTMMAP2	UTMMAP3	UTMMAP4	UTMSCALE
1		4000		โฉนดที่ดิน	5745	3 5694	00		4000
2		4000		โฉนดที่ดิน	5745	3 5694	00		4000
3		4000		โฉนดที่ดิน	5745	3 5694	00		4000
4		4000							4000
5		4000		โฉนดที่ดิน	5745	3 5294	00		4000
6		4000		โฉนดที่ดิน	5745	3 5692	00		4000
7		4000		โฉนดที่ดิน	5745	3 5692	00		4000
8		4000							4000
9		4000							4000
10		4000							4000
11		4000							4000
12		4000		โฉนดที่ดิน	5745	3 5694	00		4000
13		4000		โฉนดที่ดิน	5745	3 5294	00		4000
14		4000		โฉนดที่ดิน	5745	3 5294	00		4000
15		4000		โฉนดที่ดิน	5745	3 5294	00		4000

UTMSCALE จะถูกคัดลอกมาไว้ที่ scale





parcel :: Features total: 5662, filtered: 5662, selected: 0

abc zone_id =

Update All Update Selected

	UTMSCALE	UTMMAP4	land_no	LAND_NAME	zone_id	block_id	lot	mapsheet	parcel_cod	land_no	survey	land_type	scale
1	4000	00	759							759		0	4000
2	4000	00	0							0		0	4000
3	4000	00	199							199		1	4000
4	4000	00	219							219		1	4000
5	4000	00	24							24		1	4000
6	4000	00	25							25		1	4000
7	4000	00	228							228		1	4000
8	4000	00	218							218		1	4000
9	4000	00	322							322		1	4000
10	4000	00	202							202		1	4000
11	4000	00	44							44		1	4000
12	4000	00	230							230		1	4000
13	4000	00	104							104		1	4000
14	4000	00	283							283		1	4000
15	4000	00	349							349		1	4000
16	4000	00	348							348		1	4000
17	4000	00	354							354		1	4000
18	4000	00	353							353		1	4000
19	4000	00	356							356		1	4000

Show All Features

คลิกซ้าย

parcel :: Features total: 5662, filtered: 5662, selected: 0

abc zone_id =

Show All Features
Show Selected Features
Show Features Visible On Map
Show Filtered Features
Field Filter
Advanced Filter (Expression)
Show All Features

1 คลิกเลือก Field Filter

2 คลิกเลือก land_type

	UTMSCALE	UTMMAP4	land_no	LAND_NAME	zone_id	block_id	lot	mapsheet	parcel_cod	land_no	survey
1	4000	00	759							759	
2	4000	00	0							0	
3	4000	00	199							199	
4	4000	00	219							219	
5	4000	00	24							24	
6	4000	00	25							25	
7	4000	00	228							228	
8	4000	00	218							218	
9	4000	00	322							322	
10	4000	00	202							202	
11	4000	00	44							44	
12	4000	00	230							230	
13	4000	00	104							104	
14	4000	00	283							283	
15	4000	00	349							349	
16	4000	00	348							348	
17	4000	00	354							354	
18	4000	00	353							353	
19	4000	00	356							356	

abc zone_id
abc block_id
abc lot
abc mapsheet
abc parcel_cod
1.2 land_no
abc survey
abc land_type
abc scale
1.2 PARCEL_TYP
1.2 UTMMAP1
1.2 UTMMAP2
abc UTMMAP3
1.2 UTMSCALE
abc UTMMAP4
LAND_NAME

parcel :: Features total: 5

abc zone_id = []

	UTMSCALE	UTMMAP4	land_no	LAND_NAME	zone_id	block_id
1	4000	00	759			
2	4000	00	0			
3	4000	00	199			
4	4000	00	219			
5	4000	00	24			
6	4000	00	25			
7	4000	00	228			
8	4000	00	218			
9	4000	00	322			
10	4000	00	202			
11	4000	00	44			
12	4000	00	230			
13	4000	00	104			
14	4000	00	283			
15	4000	00	349			
16	4000	00	348			
17	4000	00	354			
18	4000	00	353			
19	4000	00				

1.2 PARCEL_TYP [1]

พิมพ์ 1 แล้วคลิก Enter

parcel :: Features total: 5662, filtered: 4844, se

abc zone_id = []

	UTMSCALE	UTMMAP4	land_no	LAND_NAME	zone_id	block_id	lot	map
1	4000	00	199					
2			219					
3	4000	00	24					
4								
5								
6	4000	00	218					
7	4000	00	322					
8	4000	00	202					
9	4000	00	44					
10	4000	00	230					
11	4000	00	104					
12	4000	00	283					
13	4000	00	349					
14	4000	00	348					
15	4000	00	354					
16	4000	00	353					
17	4000	00	356					
18	4000	00	333					
19	4000	00	166					

คลิกเลือก ตรงมุมซ้ายบน เพื่อเลือกทั้งหมด ตารางจะเปลี่ยนเป็นสีน้ำเงิน

parcel :: Features total: 56

คลิกเลือก land_type

abc zone_id	UTMSCALE	UTMMAP4	land_no	LAND_NAME	zone_id	block_id
abc zone_id	4000	00	199			
abc block_id						
abc lot						
abc mapsheet						
abc parcel_co						
1.2 land_no						
abc survey						
abc land_type	4000	00	25			
abc scale						
1.2 PARCEL_TYP	4000	00	228			
	4000	00	218			
6	4000	00	322			
7	4000	00	202			
8	4000	00	44			
9	4000	00	230			
10	4000	00	104			
11	4000	00	283			
12	4000	00	349			
13	4000	00	348			
14	4000	00	354			
15	4000	00	353			
16	4000	00	356			
17	4000	00	356			

พิมพ์ 'โฉนดที่ดิน'

abc land_type =

	UTMSCALE	UTMMAP4	land_no	LA
1	4000	00	199	
2	4000	00	219	
3	4000	00	24	
4	4000	00	25	
5	4000	00	228	
	4000	00	218	

คลิกเลือก **Update Selected**

[illegible]

parcel :: Features total: 1768, filtered: 19, selected: 19

abc land_no = E Update Filtered Update Selected

	land_no	zone_id	block_id	lot	parcel_cod	mapsheet	survey	land_type	scale	PARCELNAME
1	น.ส.3 ก เลขที่ 215									น.ส.3 ก เลขที่ 215
2	น.ส.3 ก เลขที่ 19...									น.ส.3 ก เลขที่ 19...
3	น.ส.3 ก เลขที่ 899									น.ส.3 ก เลขที่ 899
4	น.ส.3 ก เลขที่ 15...									น.ส.3 ก เลขที่ 15...
5	น.ส.3 ก เลขที่ 14...									น.ส.3 ก เลขที่ 14...
6	น.ส.3 ก เลขที่ 148									น.ส.3 ก เลขที่ 148
7	น.ส.3 ก เลขที่ 153									น.ส.3 ก เลขที่ 153
8	น.ส.3 ก เลขที่ 434									น.ส.3 ก เลขที่ 434
9	น.ส.3 ก เลขที่ 188									น.ส.3 ก เลขที่ 188
10	น.ส.3 ก เลขที่ 875									น.ส.3 ก เลขที่ 875
11	น.ส.3 ก เลขที่ 180									น.ส.3 ก เลขที่ 180
12	น.ส.3 ก เลขที่ 446									น.ส.3 ก เลขที่ 446
13	น.ส.3 ก เลขที่ 453									น.ส.3 ก เลขที่ 453
14	น.ส.3ก									น.ส.3ก
15	น.ส.3 ก เลขที่ 162									น.ส.3 ก เลขที่ 162

abc PARCELNAME, น.ส.3 Case sensitive

คลิกซ้าย

parcel :: Features total: 1768, filtered: 19, selected: 19

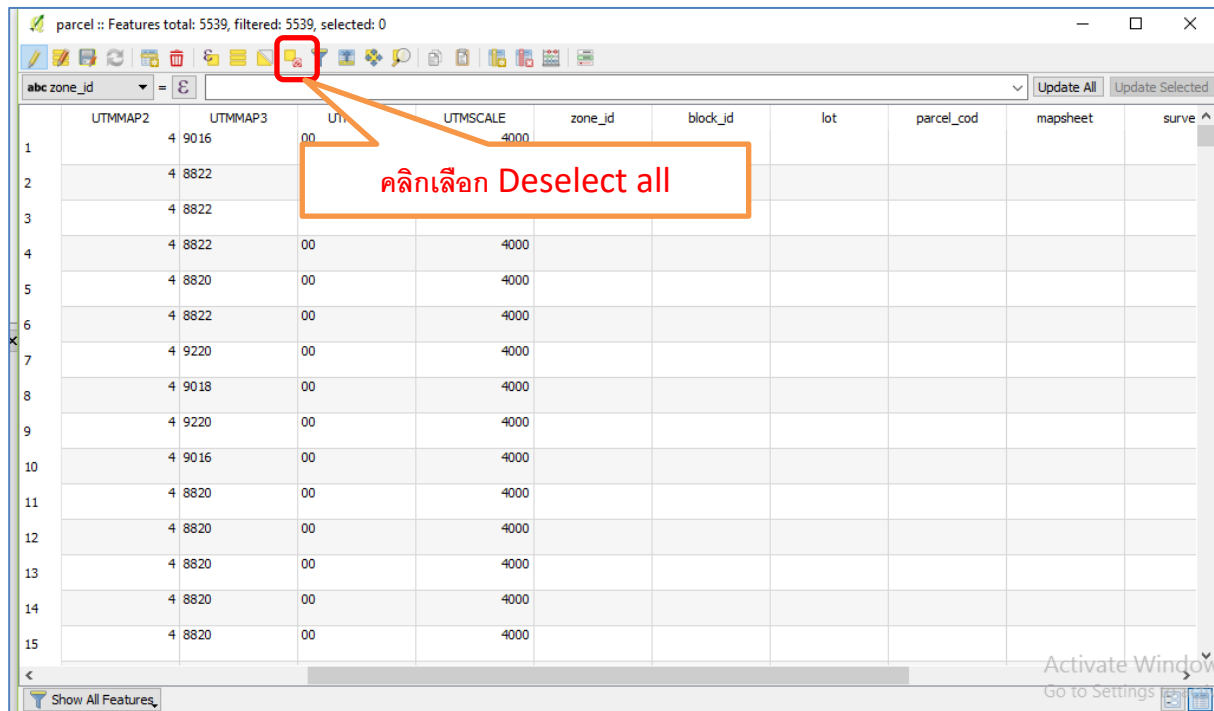
abc land_no = E Update Filtered Update Selected

	land_no	zone_id	block_id	lot	parcel_cod	mapsheet	survey	land_type	scale	PARCELNAME
1	น.ส.3 ก เลขที่ 215									น.ส.3 ก เลขที่ 215
2	น.ส.3 ก เลขที่ 19...									น.ส.3 ก เลขที่ 19...
3	น.ส.3 ก เลขที่ 899									น.ส.3 ก เลขที่ 899
4	น.ส.3 ก เลขที่ 15...									น.ส.3 ก เลขที่ 15...
5	น.ส.3 ก เลขที่ 14...									น.ส.3 ก เลขที่ 14...
6	น.ส.3 ก เลขที่ 148									น.ส.3 ก เลขที่ 148
7	น.ส.3 ก เลขที่ 153									น.ส.3 ก เลขที่ 153
8	น.ส.3 ก เลขที่ 434									น.ส.3 ก เลขที่ 434
9	น.ส.3 ก เลขที่ 188									น.ส.3 ก เลขที่ 188
10	น.ส.3 ก เลขที่ 875									น.ส.3 ก เลขที่ 875
11	น.ส.3 ก เลขที่ 180									น.ส.3 ก เลขที่ 180
12	น.ส.3 ก เลขที่ 446									น.ส.3 ก เลขที่ 446
13	น.ส.3 ก เลขที่ 453									น.ส.3 ก เลขที่ 453
14	น.ส.3ก									น.ส.3ก
15	น.ส.3 ก เลขที่ 162									น.ส.3 ก เลขที่ 162

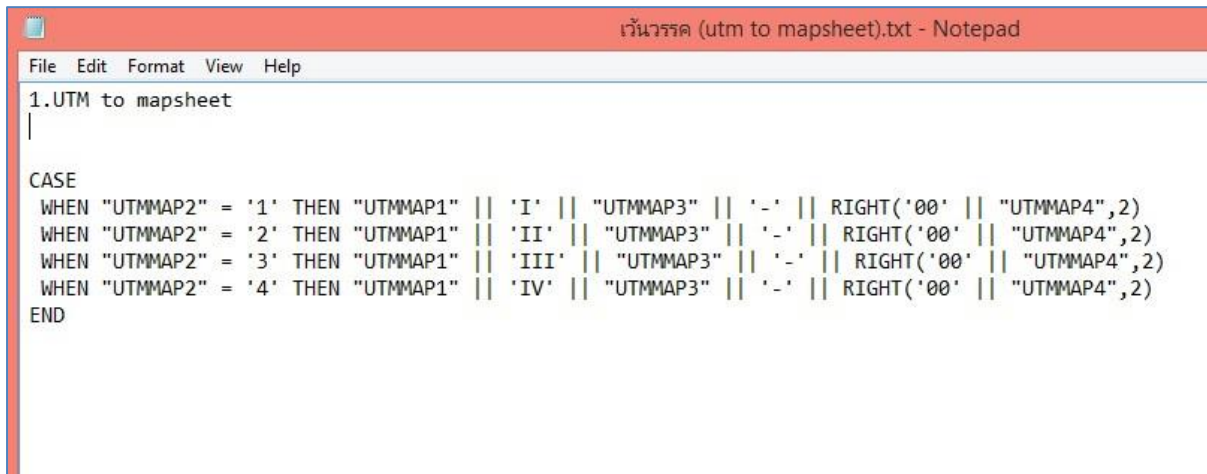
abc PARCELNAME, น.ส.3 Case sensitive

คลิกเลือก Show All Features

- Show All Features
- Show Selected Features
- Show Features Visible On Map
- Show Edited and New Features
- Field Filter
- Advanced Filter (Expression)

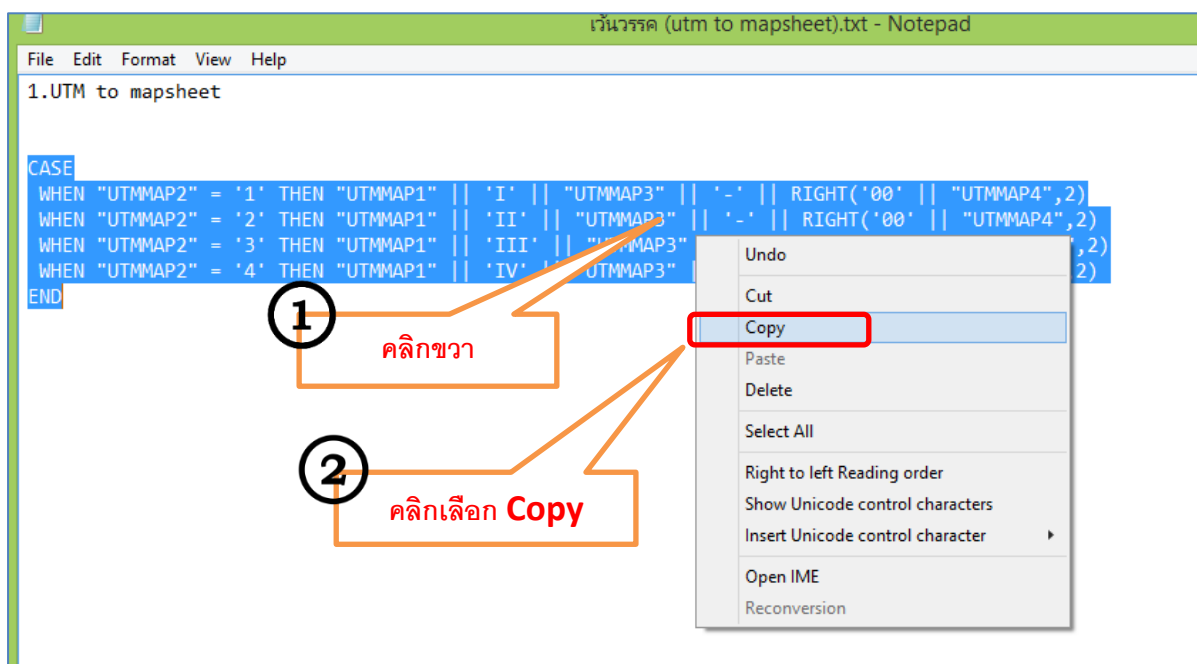


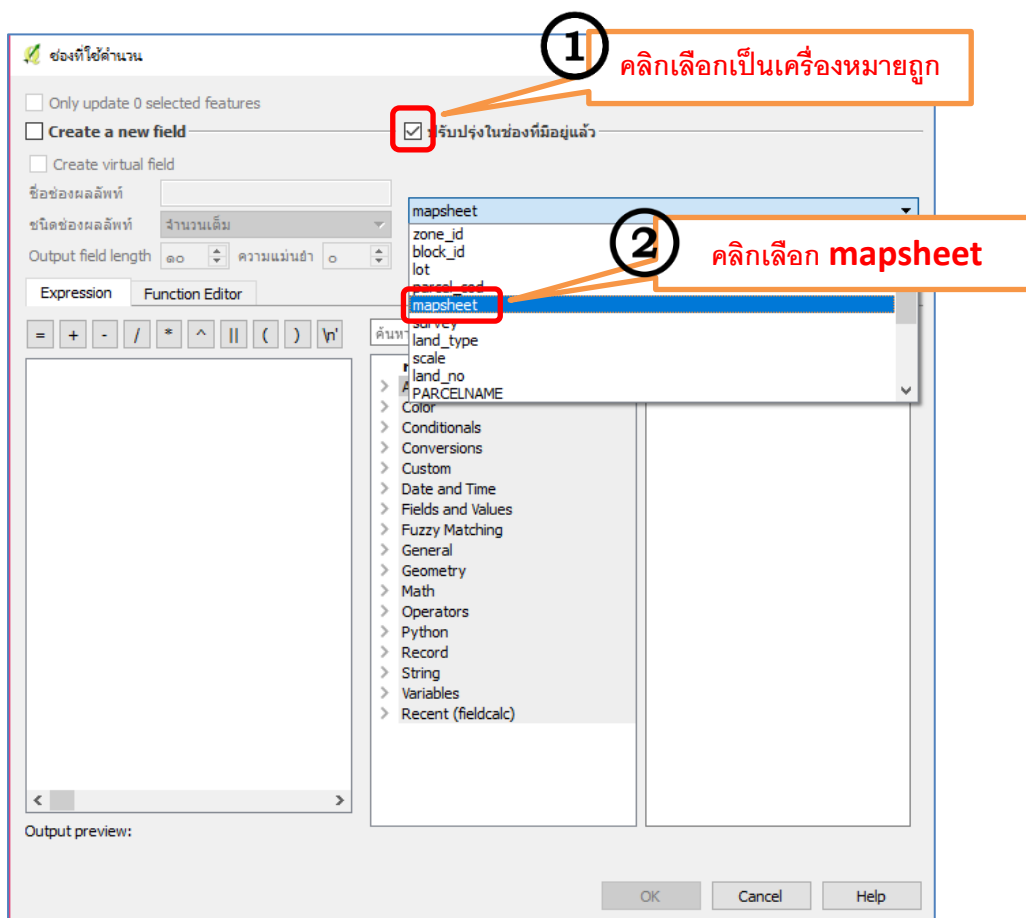
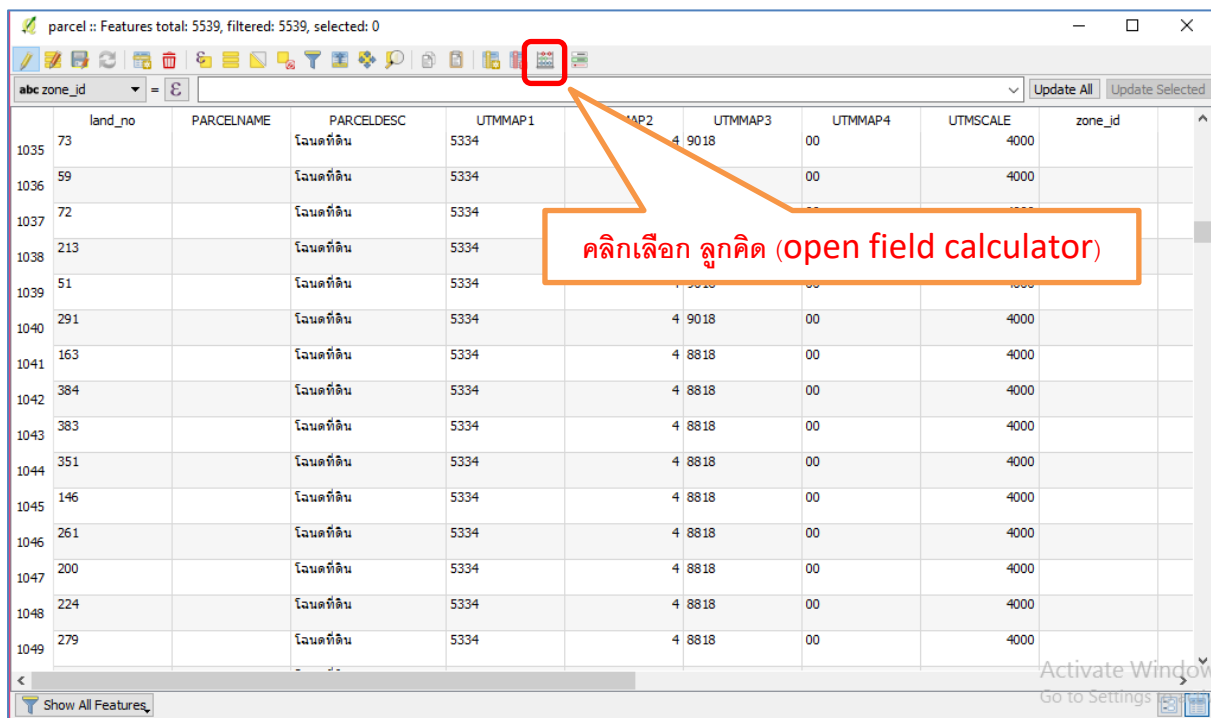
ขั้นตอนต่อไปเราจะรวม UTM MAP ให้เป็น mapsheet โดยให้คัดลอกสูตรรวม ดังภาพนี้

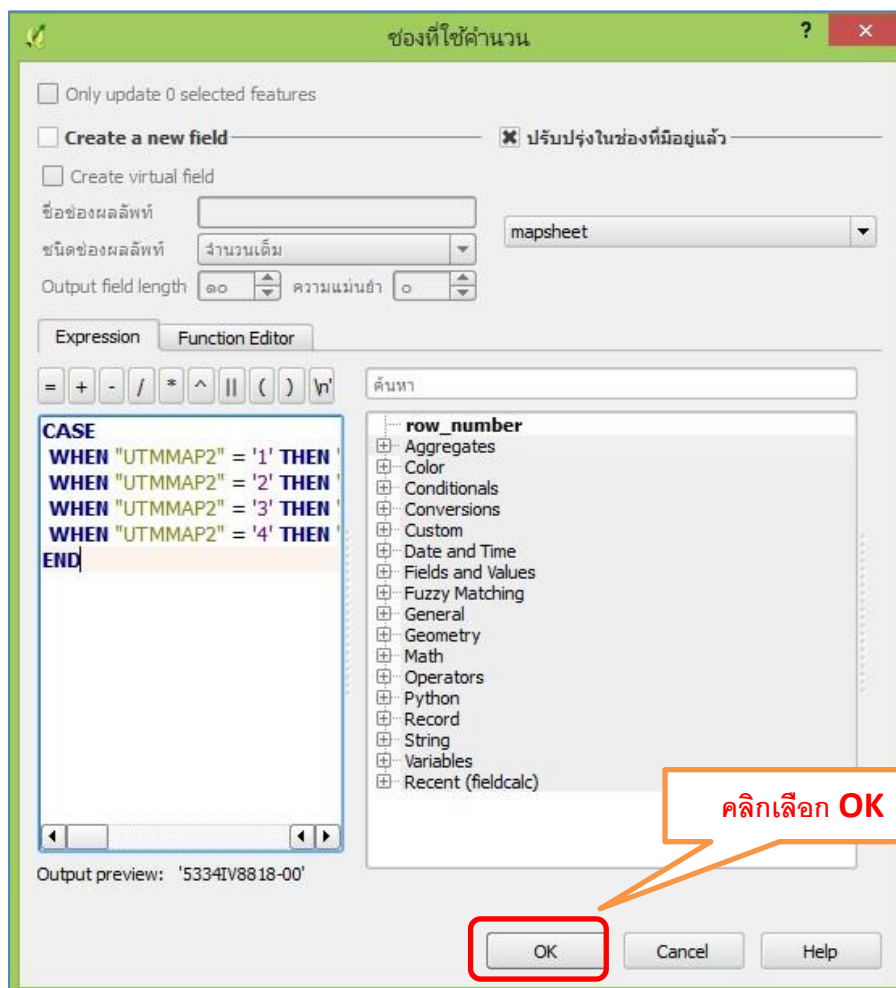
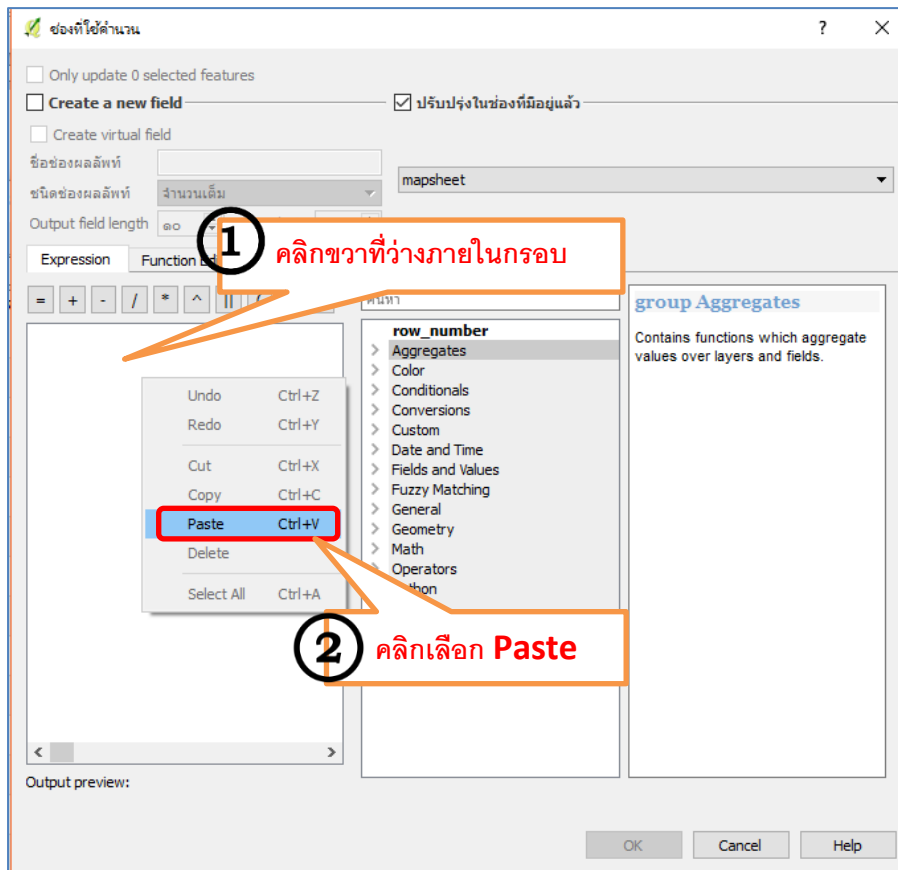


```
1.UTM to mapsheet

CASE
WHEN "UTMMAP2" = '1' THEN "UTMMAP1" || 'I' || "UTMMAP3" || '-' || RIGHT('00' || "UTMMAP4",2)
WHEN "UTMMAP2" = '2' THEN "UTMMAP1" || 'II' || "UTMMAP3" || '-' || RIGHT('00' || "UTMMAP4",2)
WHEN "UTMMAP2" = '3' THEN "UTMMAP1" || 'III' || "UTMMAP3" || '-' || RIGHT('00' || "UTMMAP4",2)
WHEN "UTMMAP2" = '4' THEN "UTMMAP1" || 'IV' || "UTMMAP3" || '-' || RIGHT('00' || "UTMMAP4",2)
END
```







parcel :: Features total: 5662, filtered: 5662, selected: 0

	land_no	LAND_NAME	zone_id	block_id	lot	mapsheet	parcel_cod	land_no	survey	land_type
4	0					5334IV8816-00		0		13
5	0					5334IV8816-00		0		13
6	0					5334IV8816-00		0		2
7						5334IV8816-00		0		13
8						5334IV8816-00		0		13
9						5334IV8816-00		0		13
10						5334IV8816-00		0		13
11	0					5334IV8816-00		0		โฉนดที่ดิน
12	0					5334IV8816-00		0		12
13	0					5334IV8816-00		0		13
14	0					5334IV8816-00		0		โฉนดที่ดิน
15	0					5334IV8816-00		0		โฉนดที่ดิน
16	0					5334IV8816-00		0		13
17	0					5334IV8816-00		0		โฉนดที่ดิน
18	0					5334IV8816-00		0		โฉนดที่ดิน
19	0					5334IV8816-00		0		13

UTMMAP จะมารวมเป็น mapsheet

Show All Features

parcel :: Features total

	UTMSCALE	UTMMAP4	land_no	LAND_NAME	block_id
1	4000	00			
2	4000	00	219		
3	4000	00	24		
4	4000	00	25		
5	4000	00	228		
6	4000	00	218		
7	4000	00	322		
8	4000	00	202		
9	4000	00	44		
10	4000	00	230		
11	4000	00	104		
12	4000	00	283		
13	4000	00	349		

คลิกเลือก New field

1 พิมพ์ land_map

2 คลิกเลือก ตัวอักษร

3 พิมพ์ 254

4 เลือก OK

parcel :: Features total: 5539, filtered: 5539, selected: 0

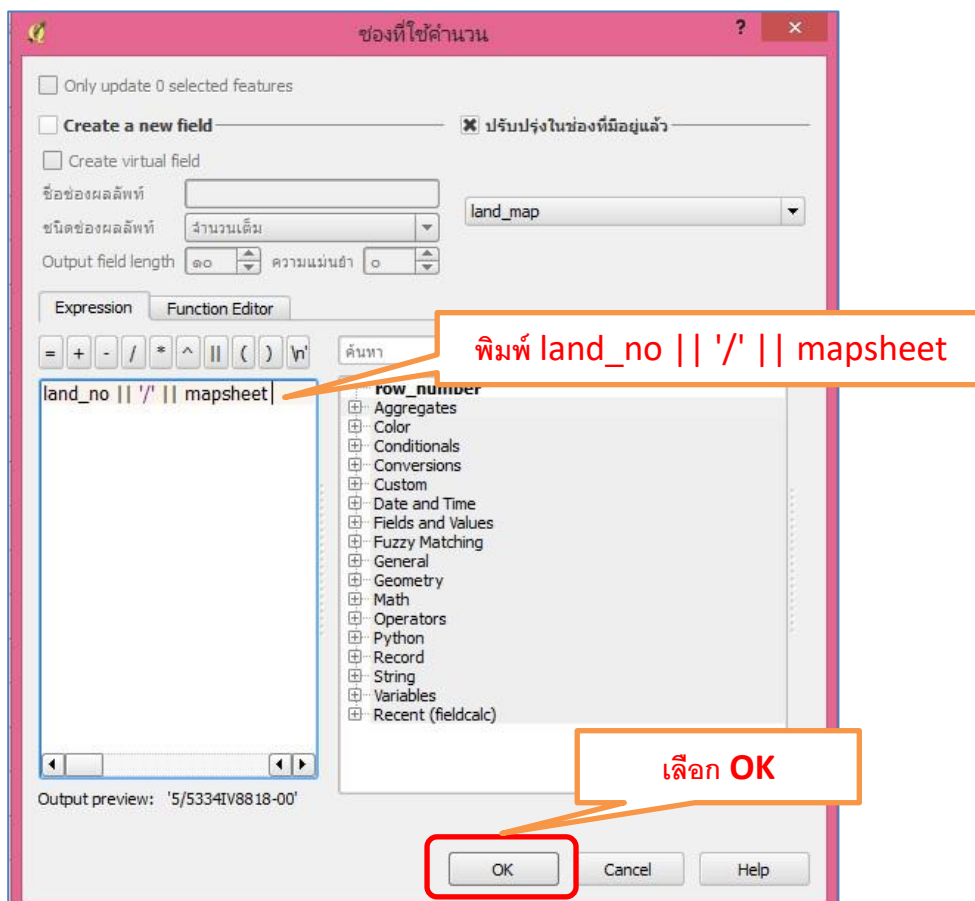
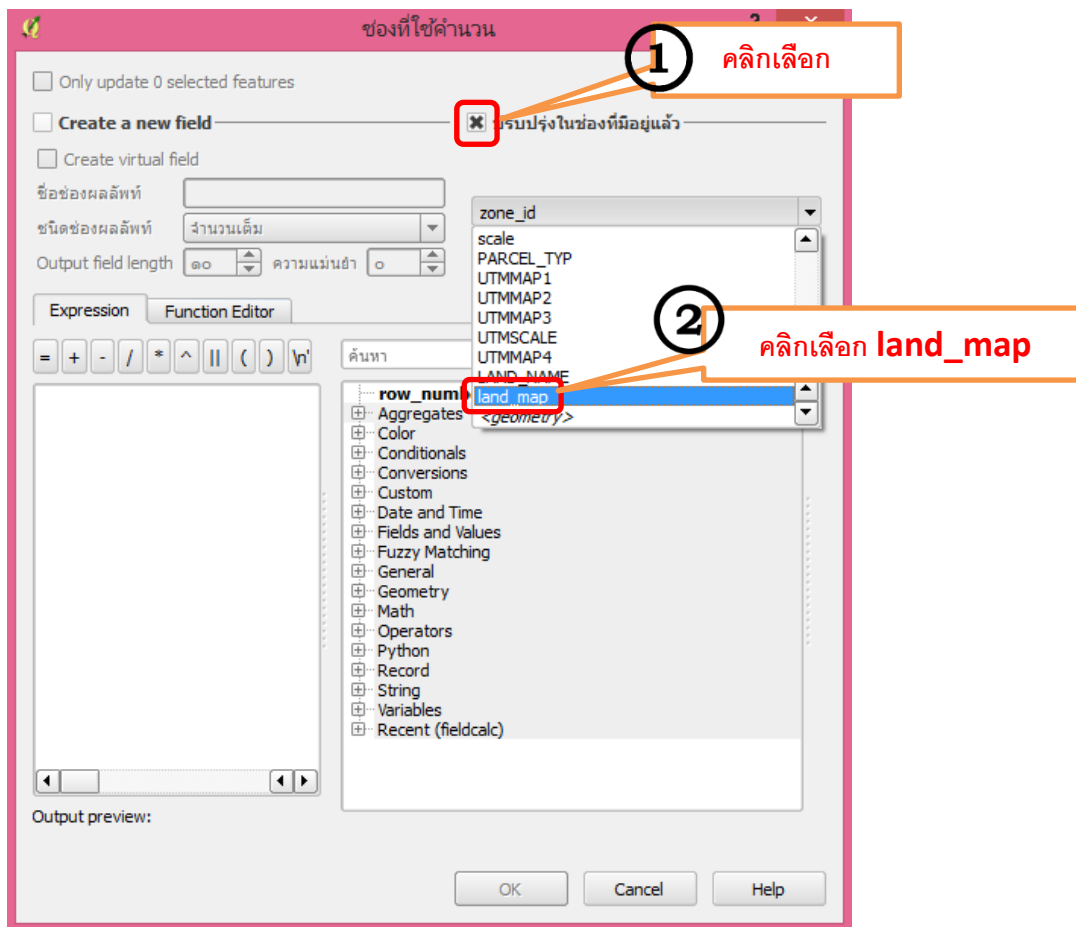
abc zone_id = [E] [Update All] [Update Selected]

	land_no	PARCELNAME	PARCELDISC	UTMMAP1	UTMMAP2	UTMMAP3	UTMMAP4	UTMSCALE	zone_id
1035	73		โฉนดที่ดิน	5334		4 9018	00	4000	
1036	59		โฉนดที่ดิน	5334			00	4000	
1037	72		โฉนดที่ดิน	5334					
1038	213		โฉนดที่ดิน	5334					
1039	51		โฉนดที่ดิน	5334					
1040	291		โฉนดที่ดิน	5334		4 9018	00	4000	
1041	163		โฉนดที่ดิน	5334		4 8818	00	4000	
1042	384		โฉนดที่ดิน	5334		4 8818	00	4000	
1043	383		โฉนดที่ดิน	5334		4 8818	00	4000	
1044	351		โฉนดที่ดิน	5334		4 8818	00	4000	
1045	146		โฉนดที่ดิน	5334		4 8818	00	4000	
1046	261		โฉนดที่ดิน	5334		4 8818	00	4000	
1047	200		โฉนดที่ดิน	5334		4 8818	00	4000	
1048	224		โฉนดที่ดิน	5334		4 8818	00	4000	
1049	279		โฉนดที่ดิน	5334		4 8818	00	4000	

คลิกเลือก ลูกคิด (open field calculator)

Show All Features

Activate Windows
Go to Settings

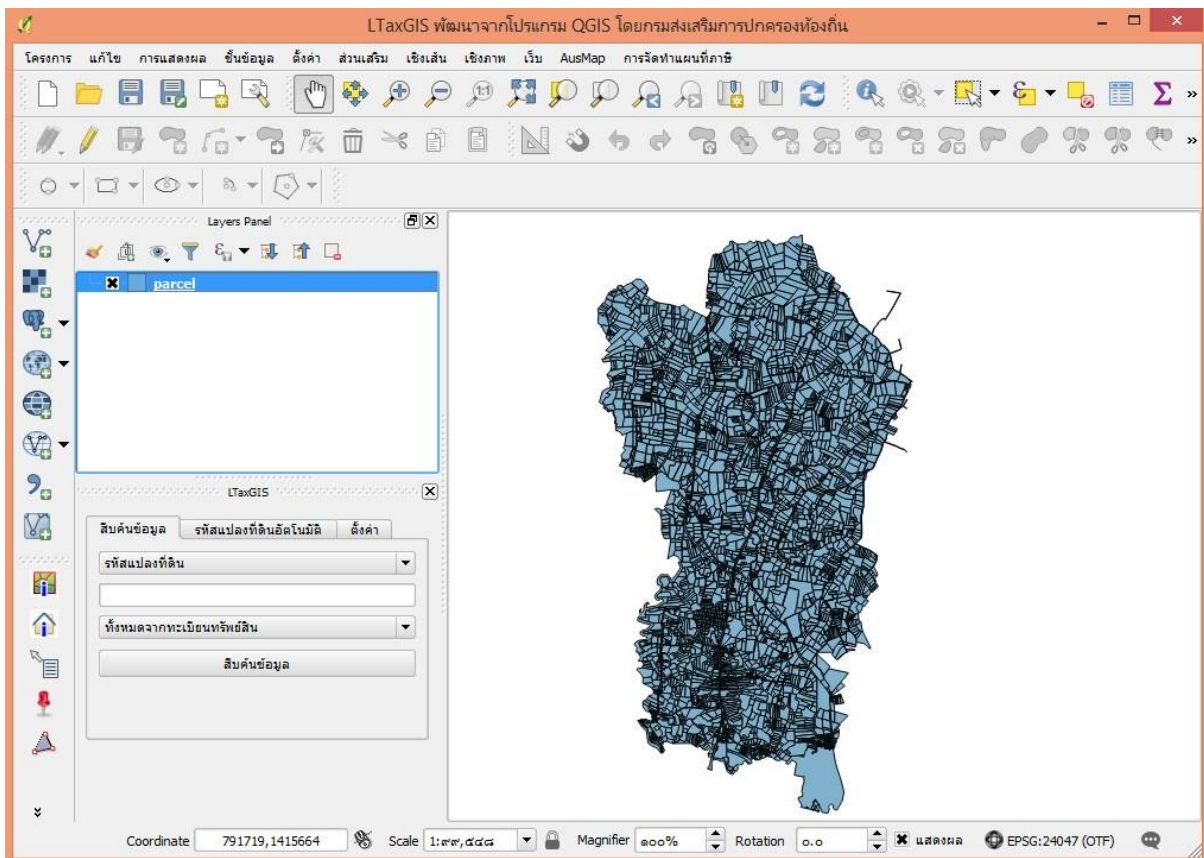
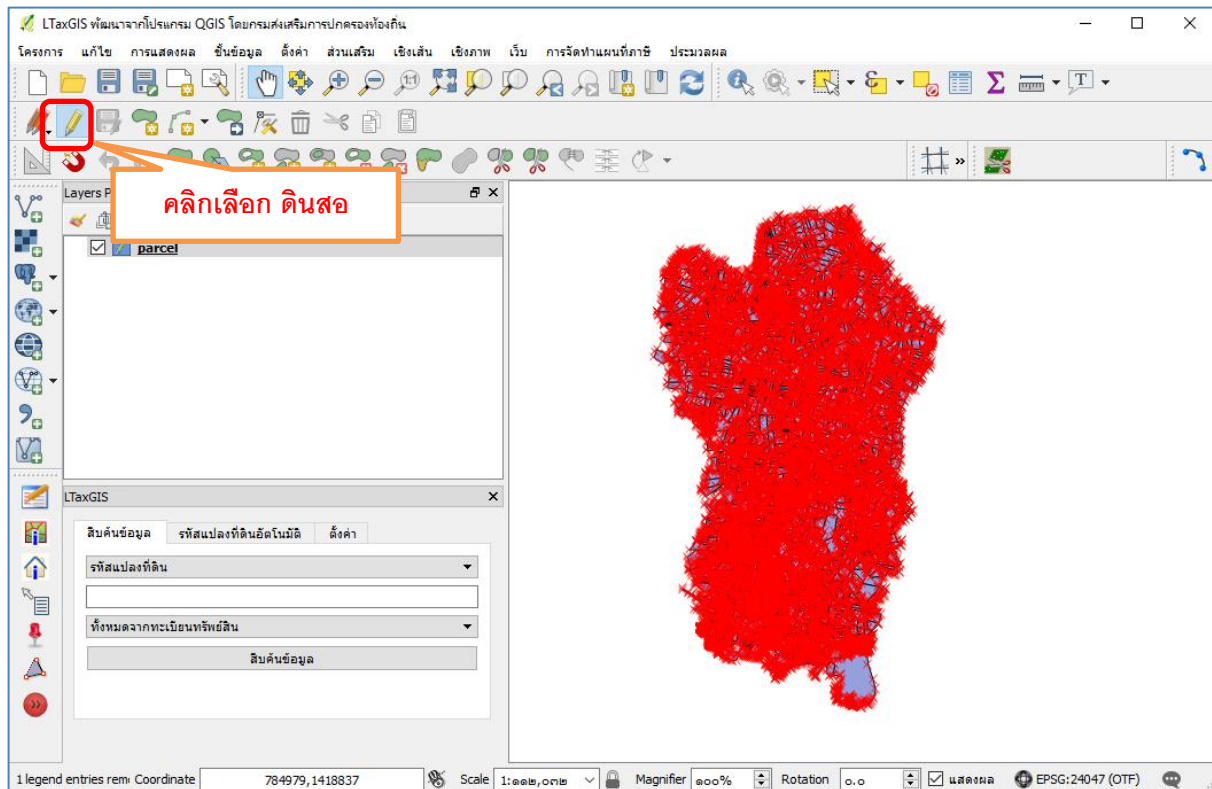


nd_no	survey	land_type	scale	land_map
242		โฉนดที่ดิน	4000	242/5334IV9218-00
291		โฉนดที่ดิน	4000	291/5334IV9218-00
116		โฉนดที่ดิน	4000	116/5334IV9218-00
113		โฉนดที่ดิน	4000	113/5334IV9218-00
106		โฉนดที่ดิน	4000	106/5334IV9218-00
138		โฉนดที่ดิน	4000	138/5334IV9218-00
142		โฉนดที่ดิน	4000	142/5334IV9218-00
161		โฉนดที่ดิน	4000	161/5334IV9218-00
360		โฉนดที่ดิน	4000	360/5334IV9218-00
363		โฉนดที่ดิน	4000	363/5334IV9218-00
210		โฉนดที่ดิน	4000	210/5334IV9218-00
26		โฉนดที่ดิน	4000	26/5334IV9218-00
114		โฉนดที่ดิน	4000	114/5334IV9218-00
208		โฉนดที่ดิน	4000	208/5334IV9218-00
157		โฉนดที่ดิน	4000	157/5334IV9218-00
222		โฉนดที่ดิน	4000	222/5334IV9218-00
248		โฉนดที่ดิน	4000	248/5334IV9218-00
251		โฉนดที่ดิน	4000	251/5334IV9218-00
250		โฉนดที่ดิน	4000	250/5334IV9218-00

parcel :: Features total: 5662, filtered: 4844, selected: 0

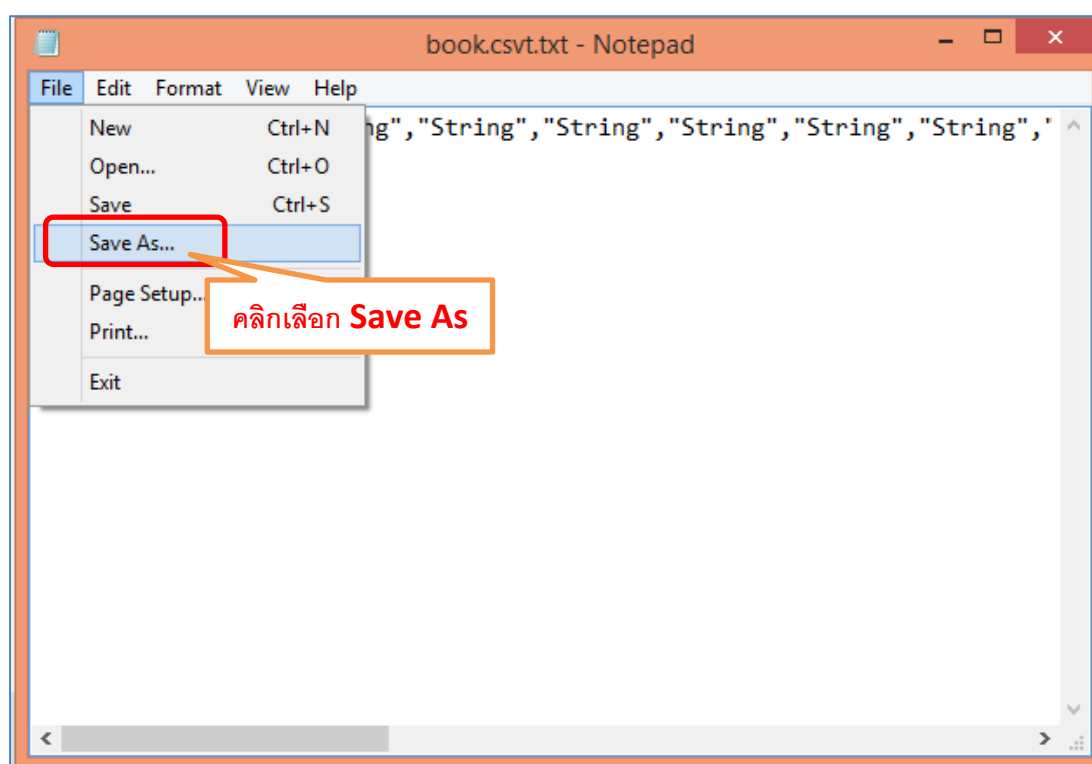
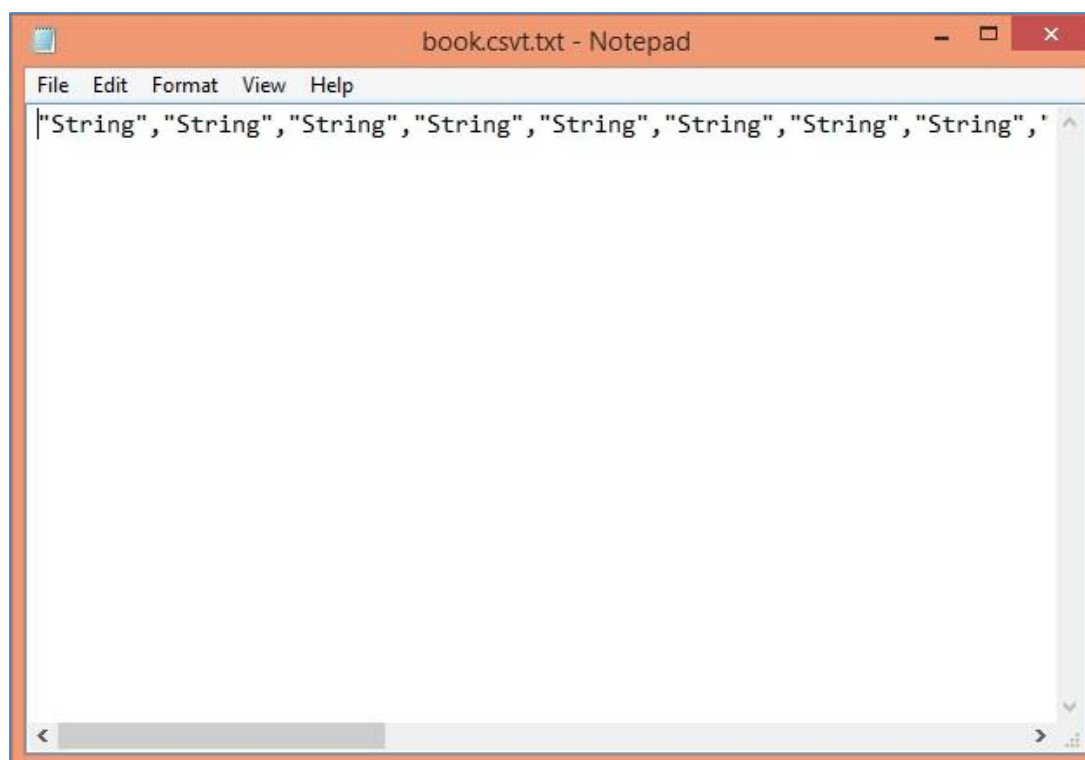
the_id	land_type	sheet	parcel_cod	land_no	survey	land_type	scale	land_map
1		5334IV8816-00		0		โฉนดที่ดิน	4000	0/5334IV8816-00
2		5334IV8816-00		0		โฉนดที่ดิน	4000	0/5334IV8816-00
3		5334IV8816-00		0		โฉนดที่ดิน	4000	0/5334IV8816-00
4		5334IV8816-00		0		โฉนดที่ดิน	4000	0/5334IV8816-00
5		5334IV8816-00		0		โฉนดที่ดิน	4000	0/5334IV8816-00
6		5334IV8816-00		0		โฉนดที่ดิน	4000	0/5334IV8816-00
7		5334IV8816-00		0		โฉนดที่ดิน	4000	0/5334IV8816-00
8		5334IV8816-00		0		โฉนดที่ดิน	4000	0/5334IV8816-00
9		5334IV8816-00		0		โฉนดที่ดิน	4000	0/5334IV8816-00
10		5334IV8816-00		0		โฉนดที่ดิน	4000	0/5334IV8816-00
11		5334IV8816-00		0		โฉนดที่ดิน	4000	0/5334IV8816-00
12		5334IV8816-00		0		โฉนดที่ดิน	4000	0/5334IV8816-00
13		5334IV8816-00		0		โฉนดที่ดิน	4000	0/5334IV8816-00
14		5334IV8816-00		0		โฉนดที่ดิน	4000	0/5334IV8816-00
15		5334IV8816-00		0		โฉนดที่ดิน	4000	0/5334IV8816-00

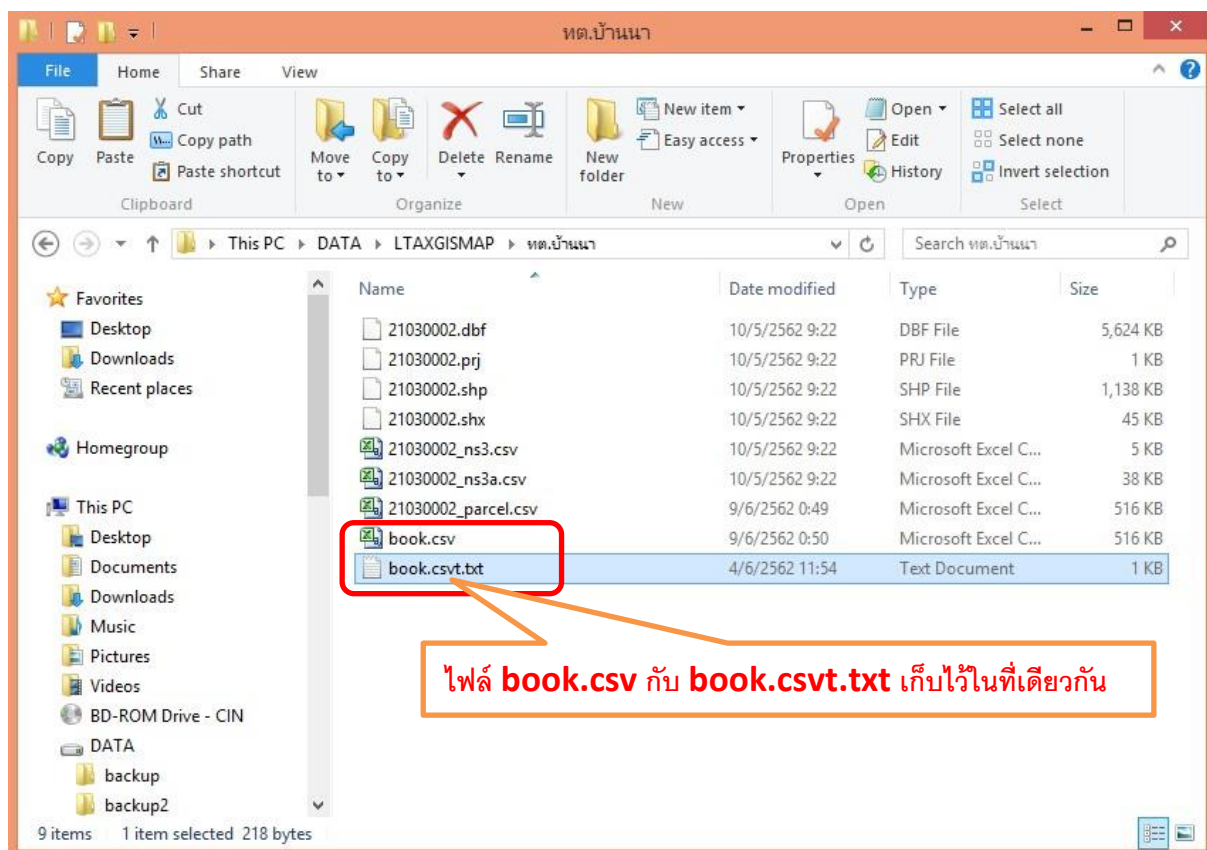
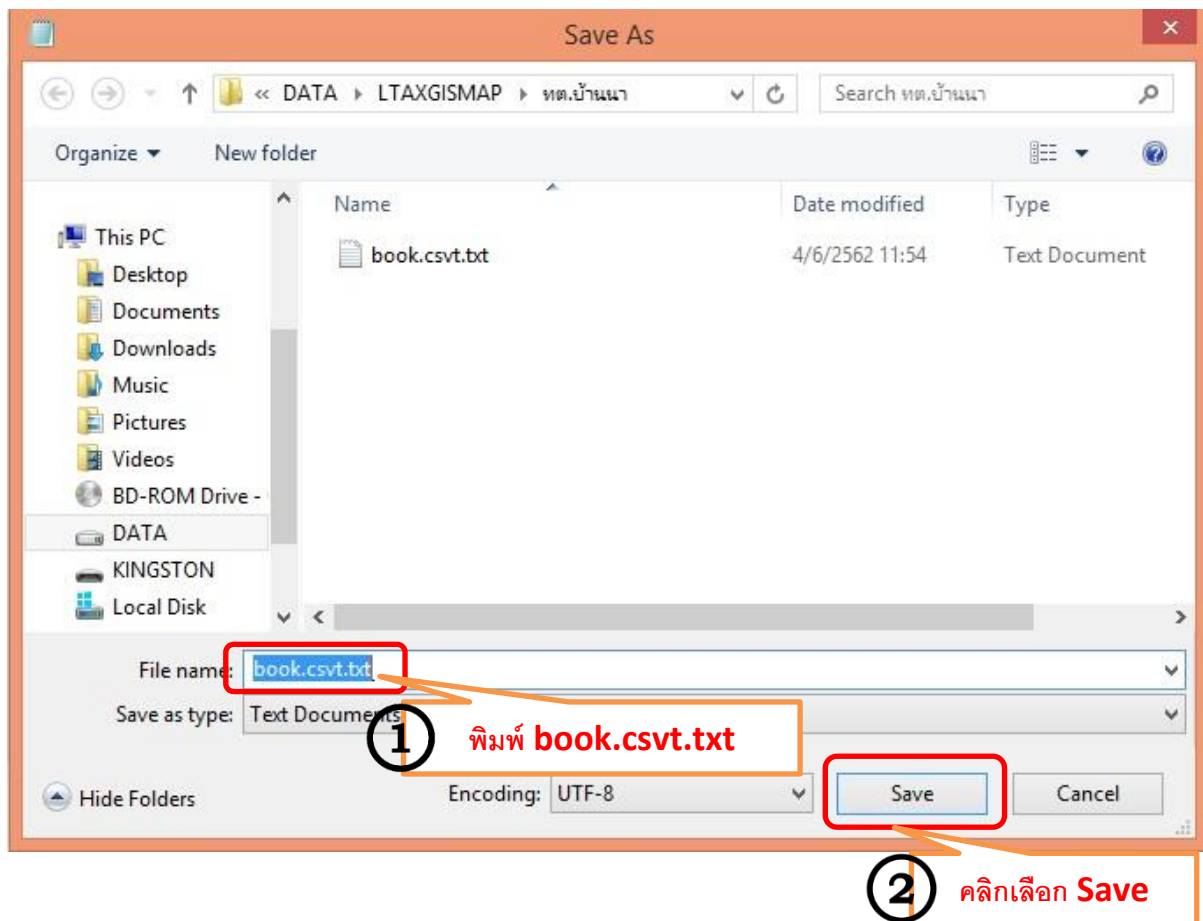
1.2 PARCEL_TYP 1

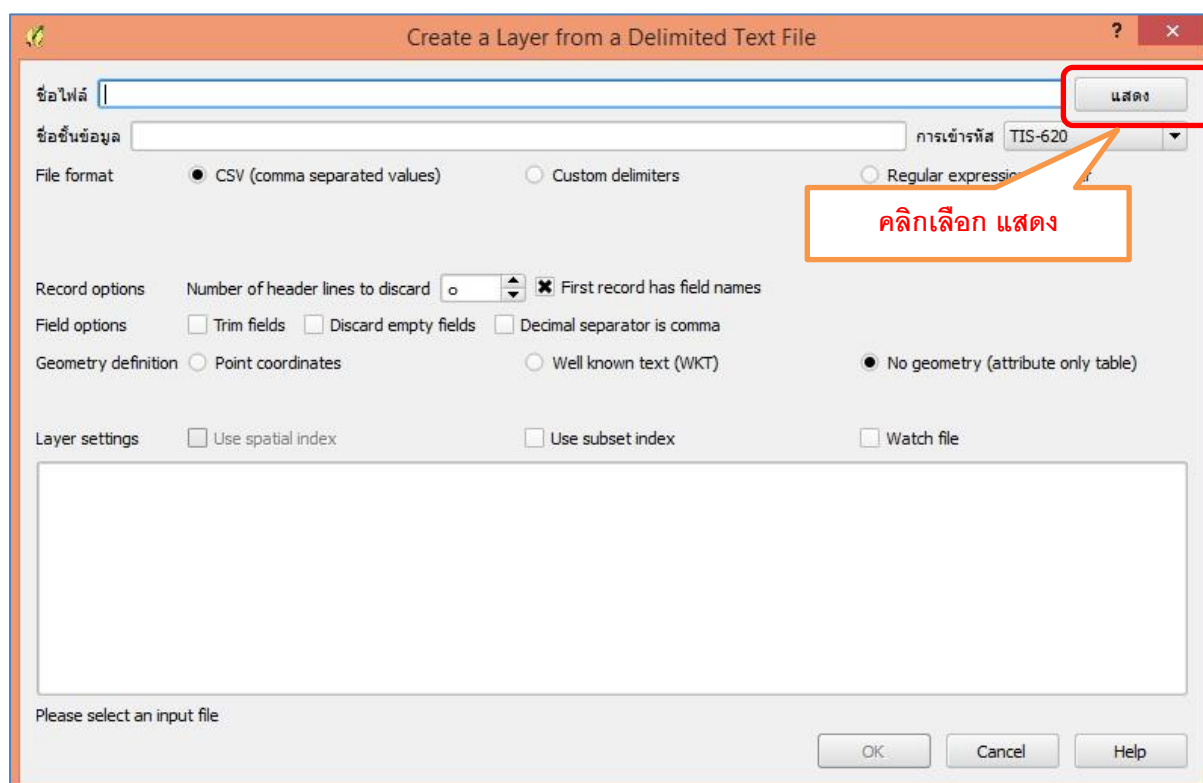
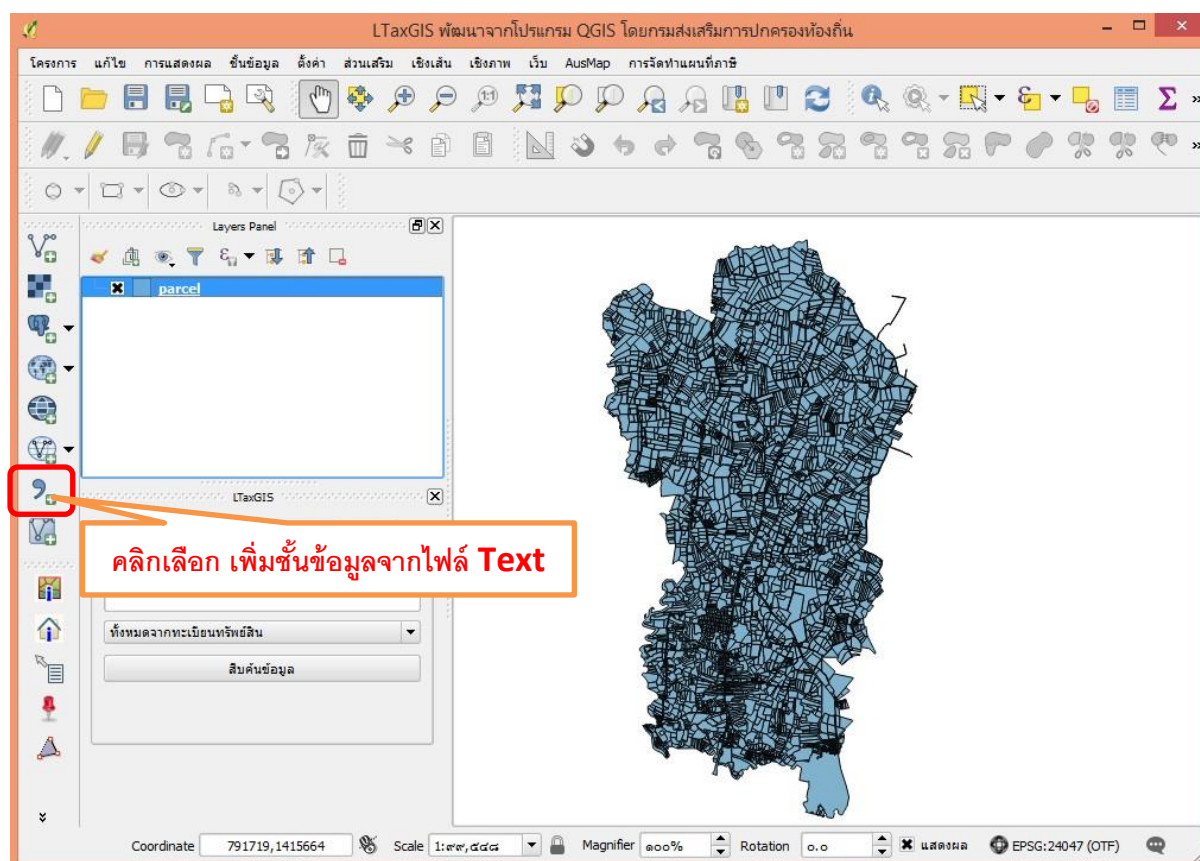


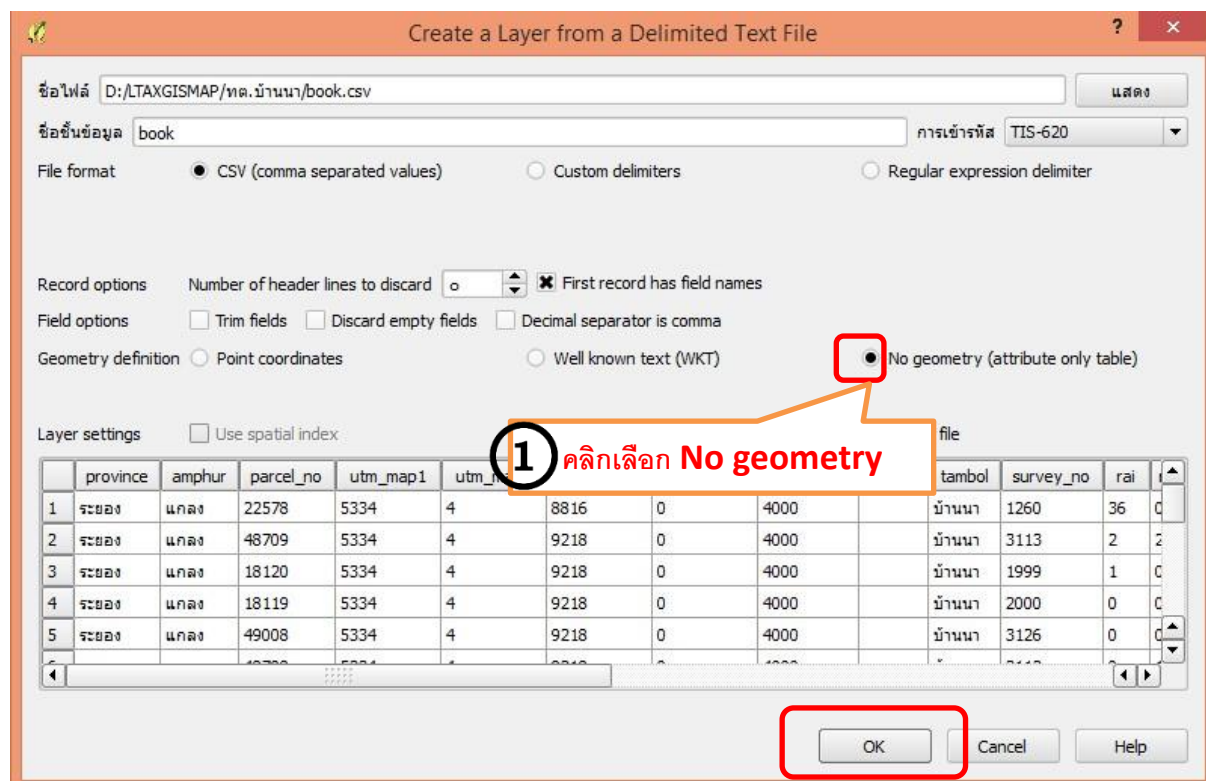
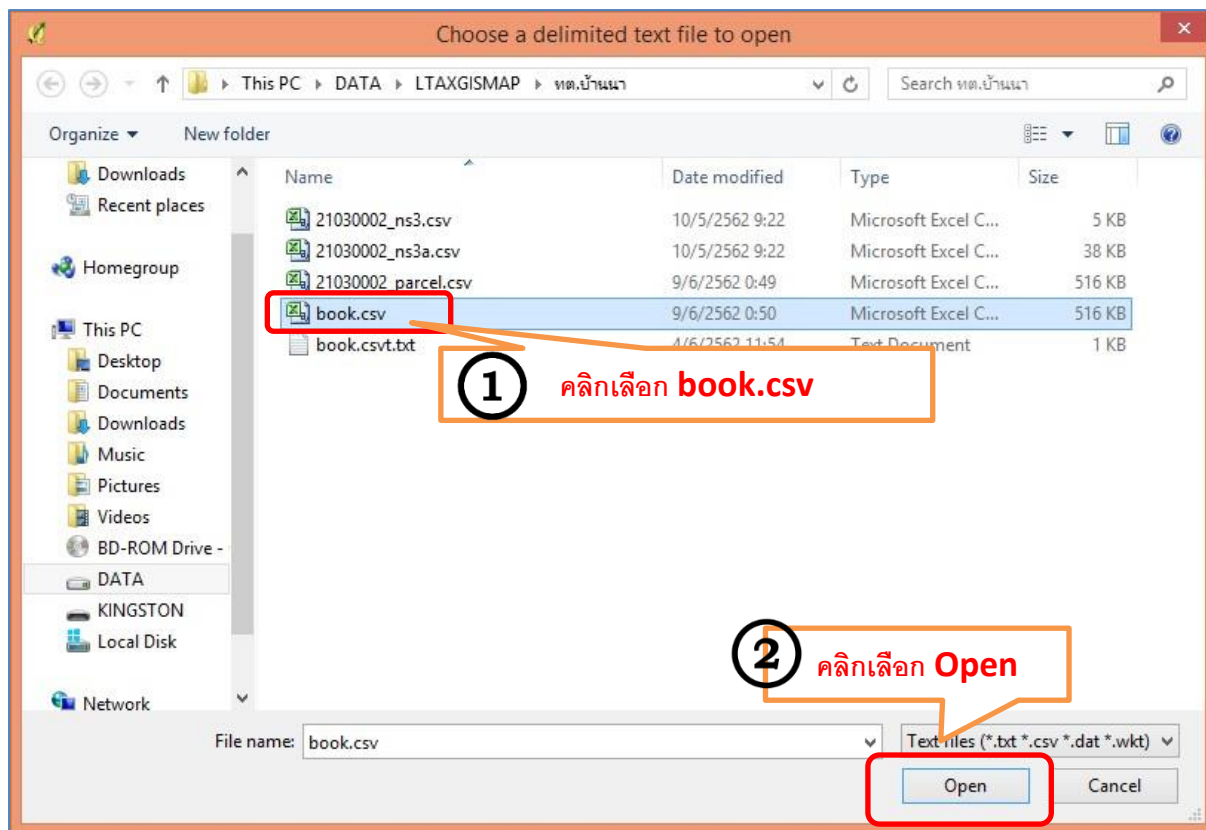
การ Join Table ใน GIS

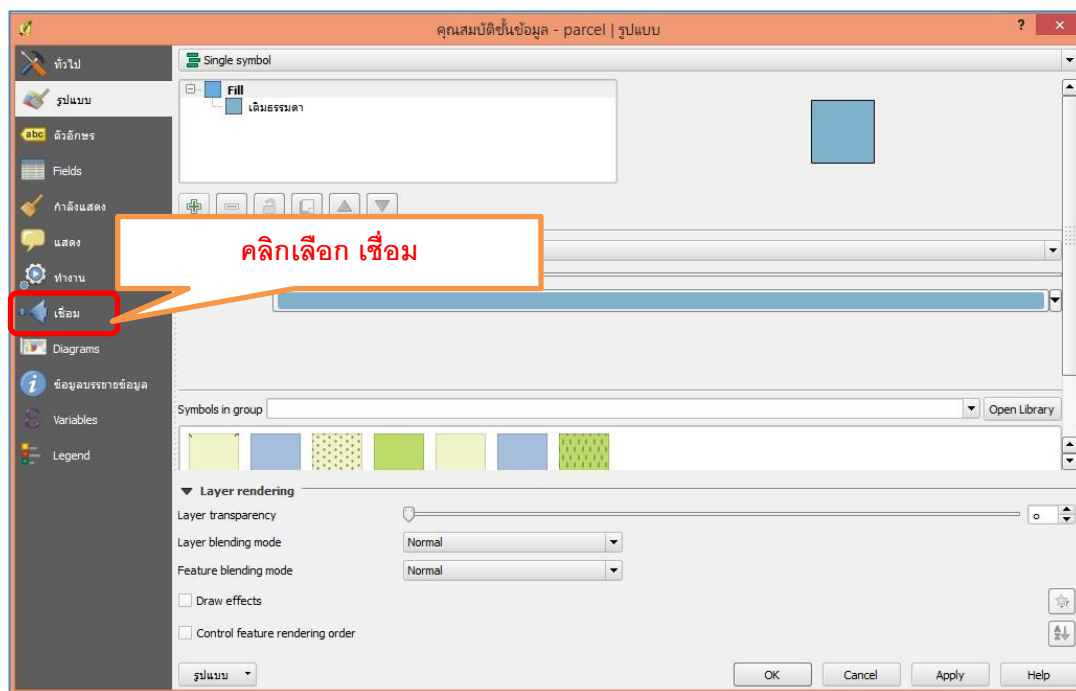
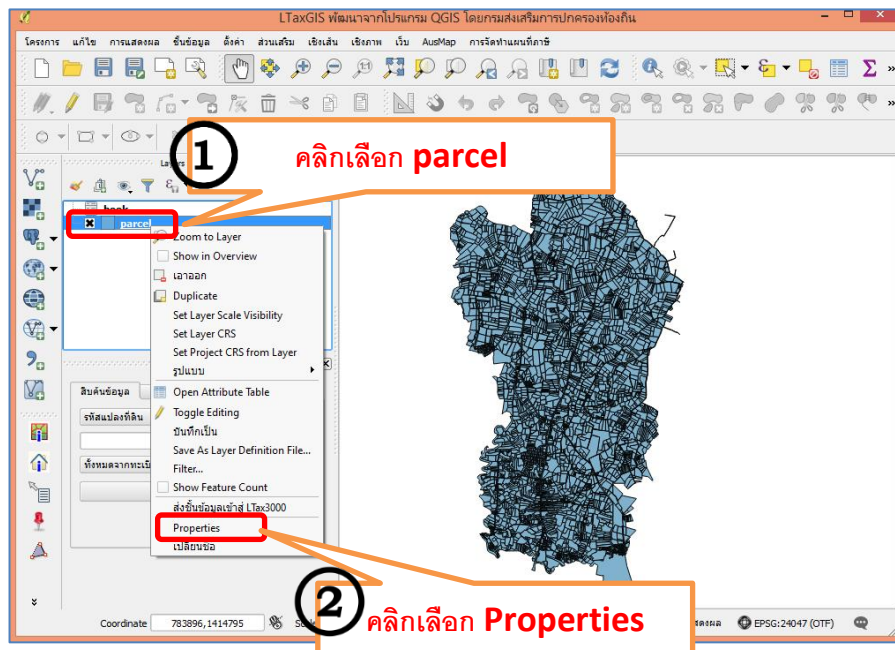
ให้ใช้โปรแกรม Notepad โดยสร้าง Text File จากนั้นบันทึกไว้ที่เดียวกับ book.csv ตั้งชื่อว่า book.csvt กำหนดประเภทเป็น String เท่าจำนวนคอลัมน์ของ excel ดังภาพ



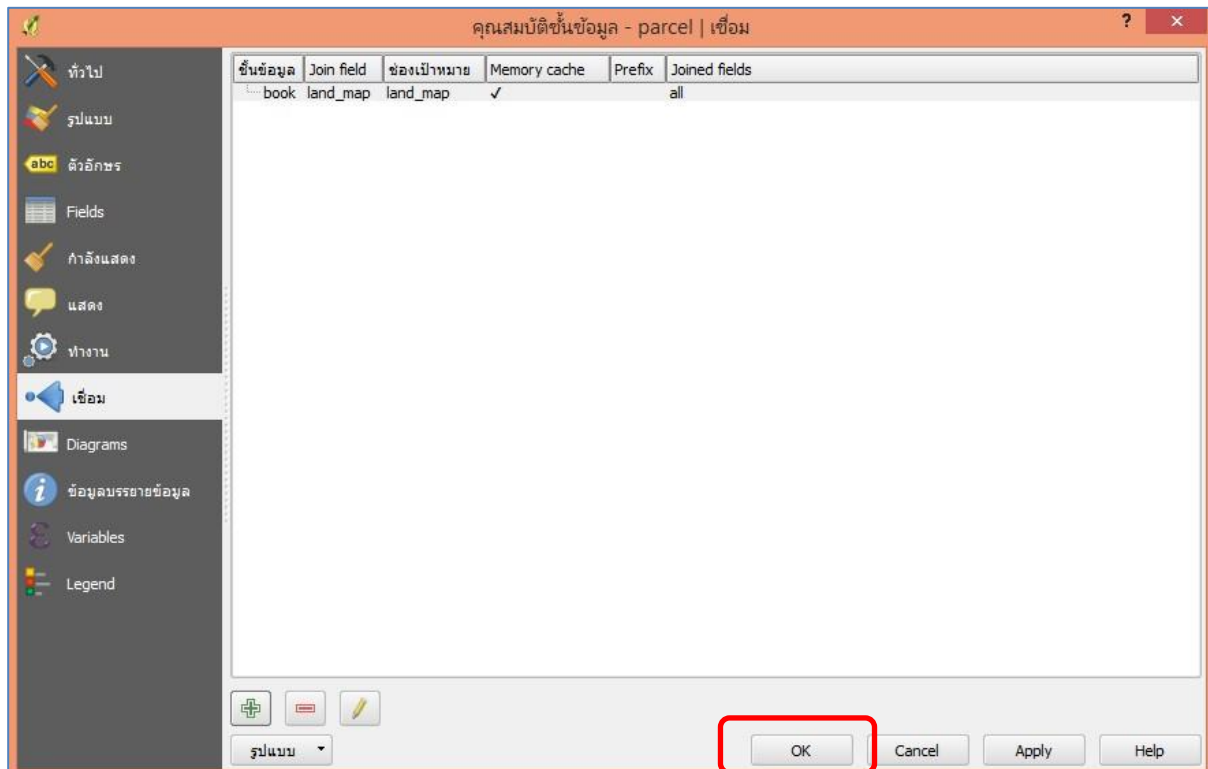




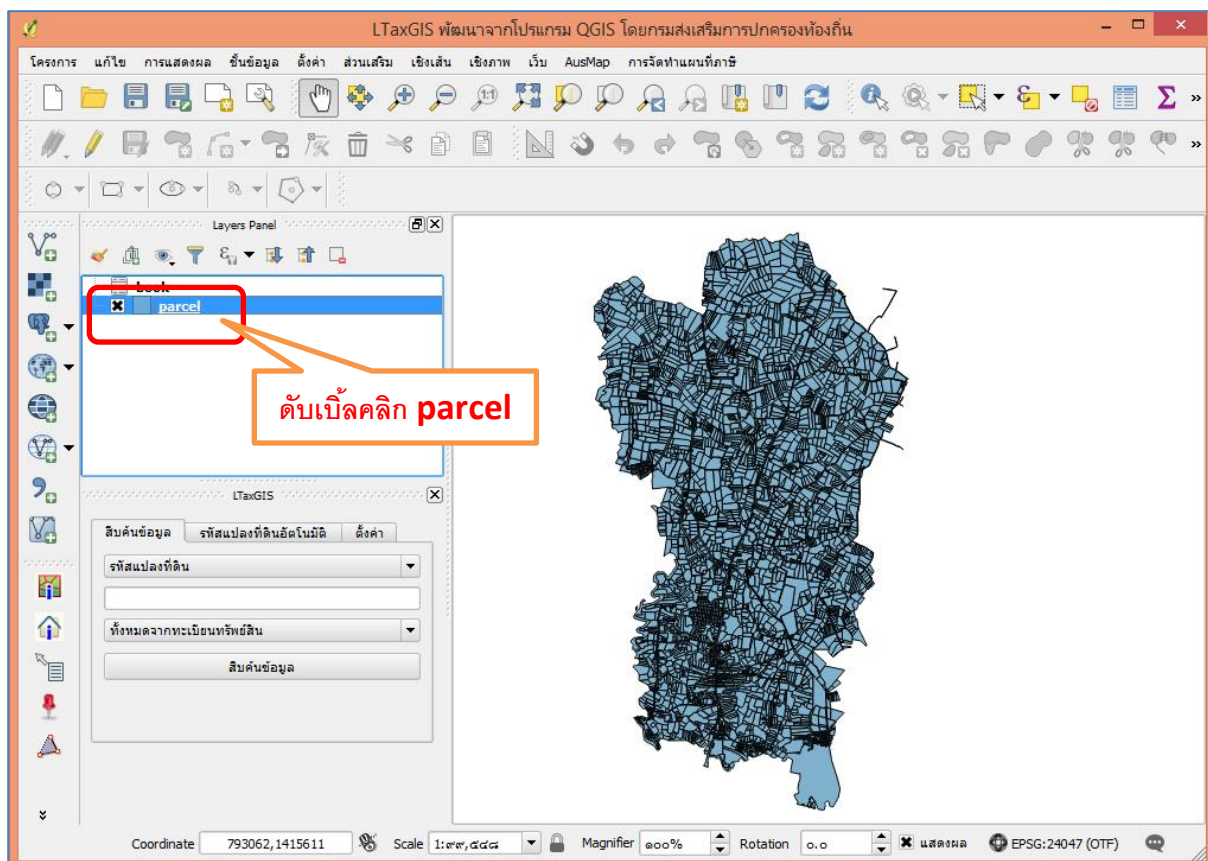




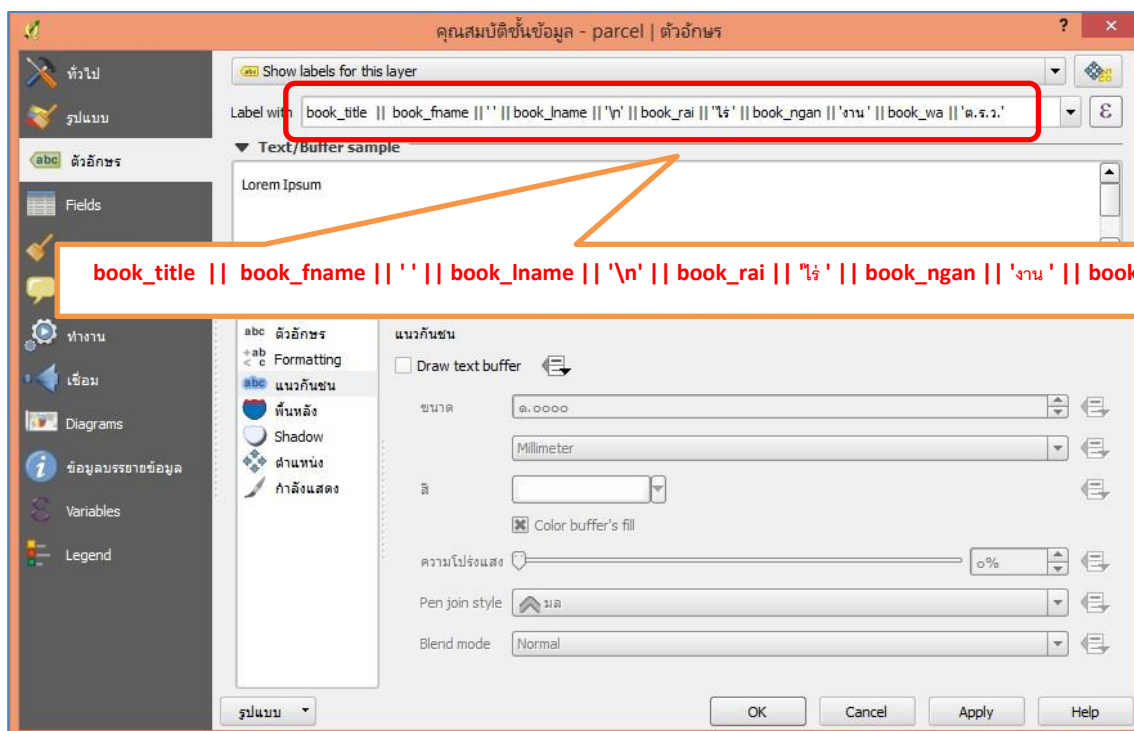
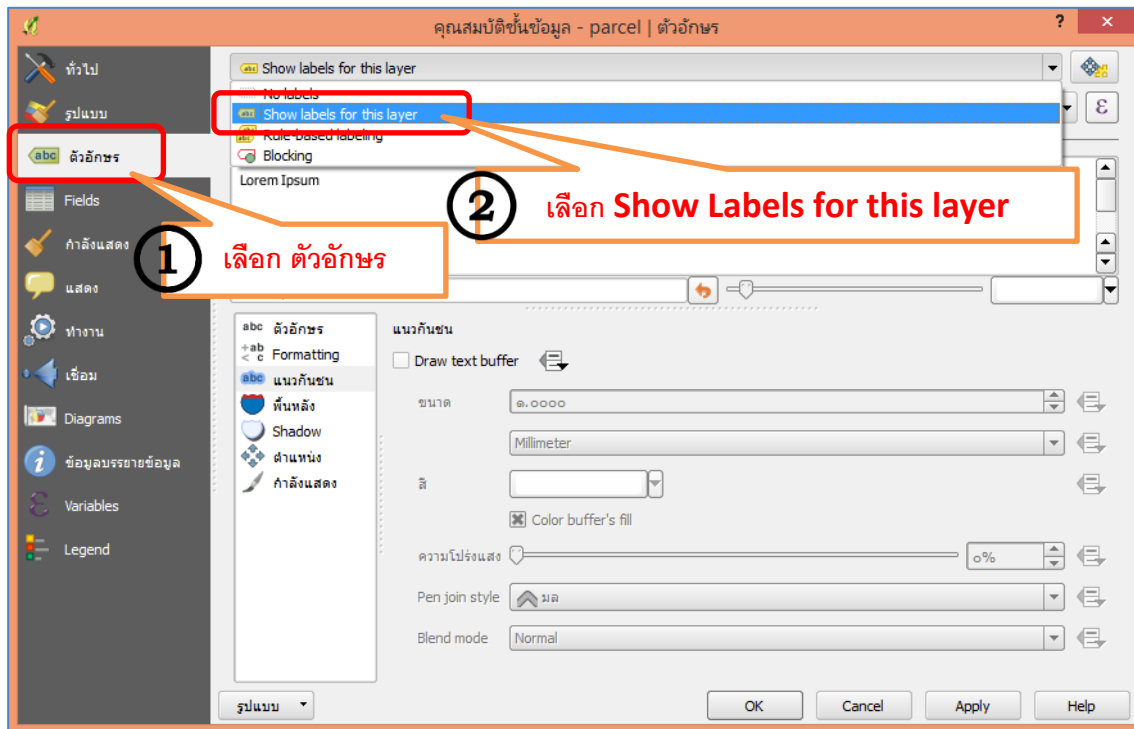


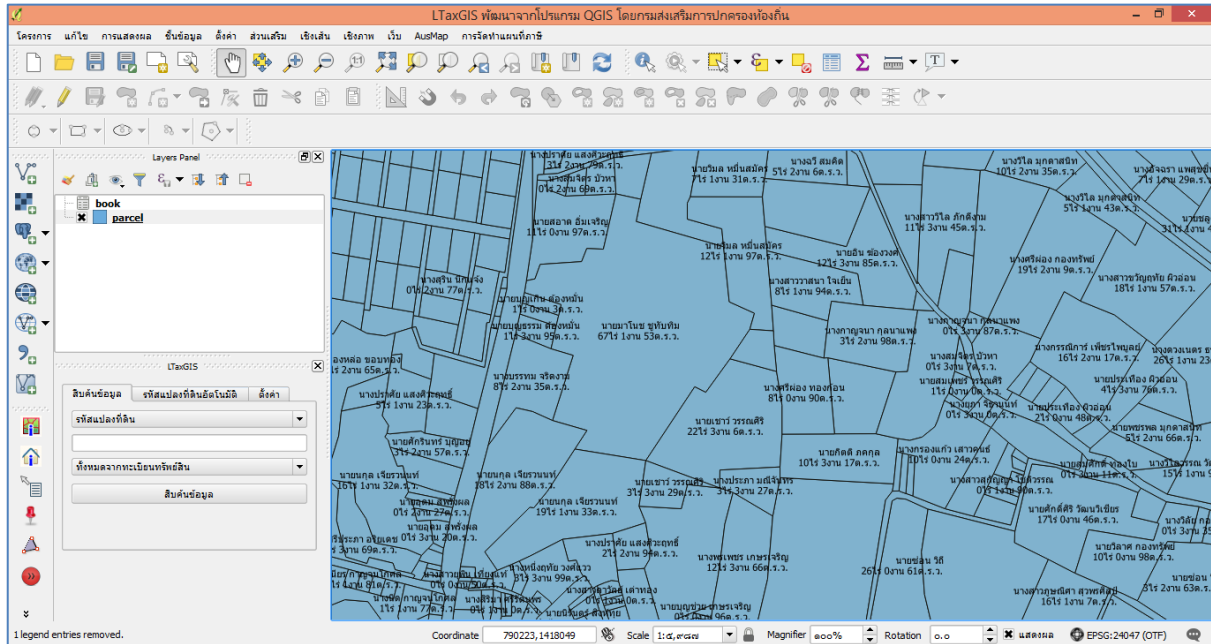


เลือก OK

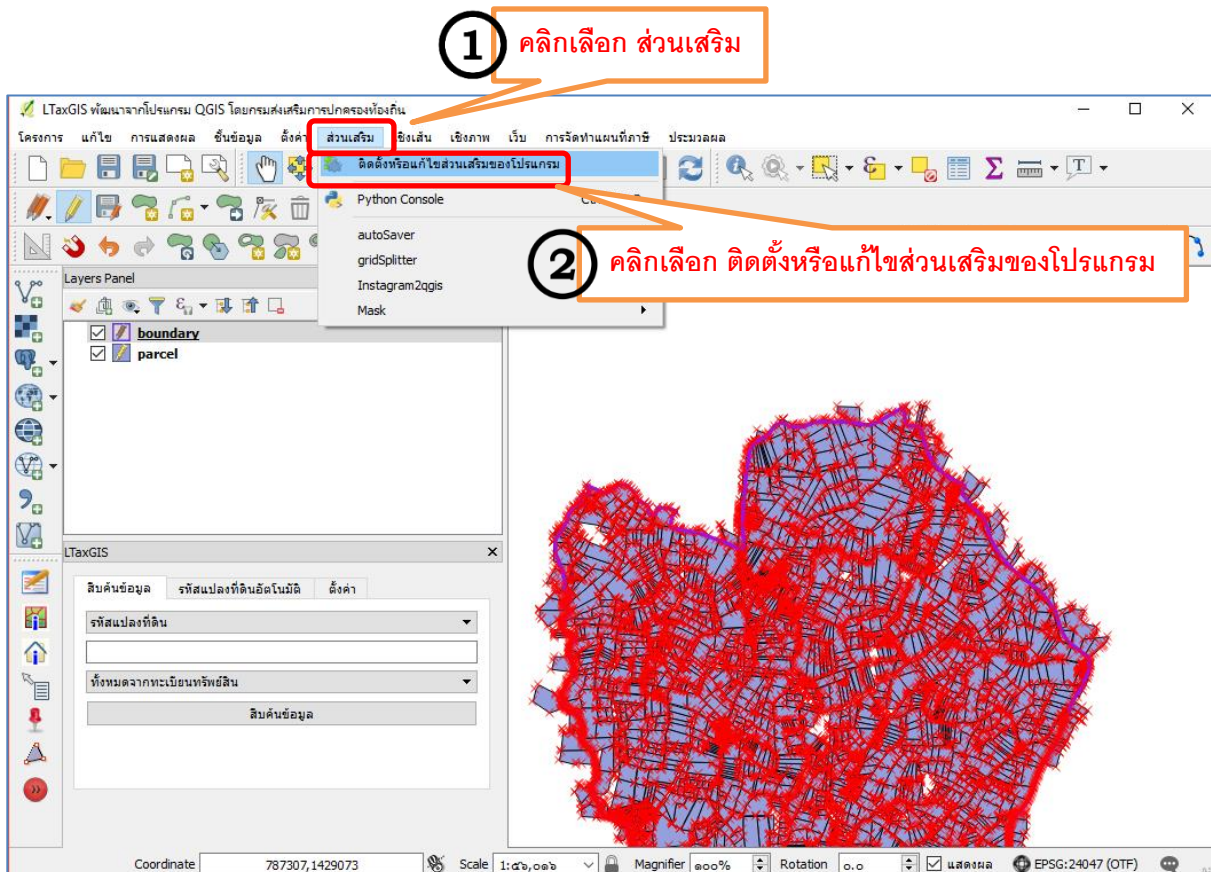


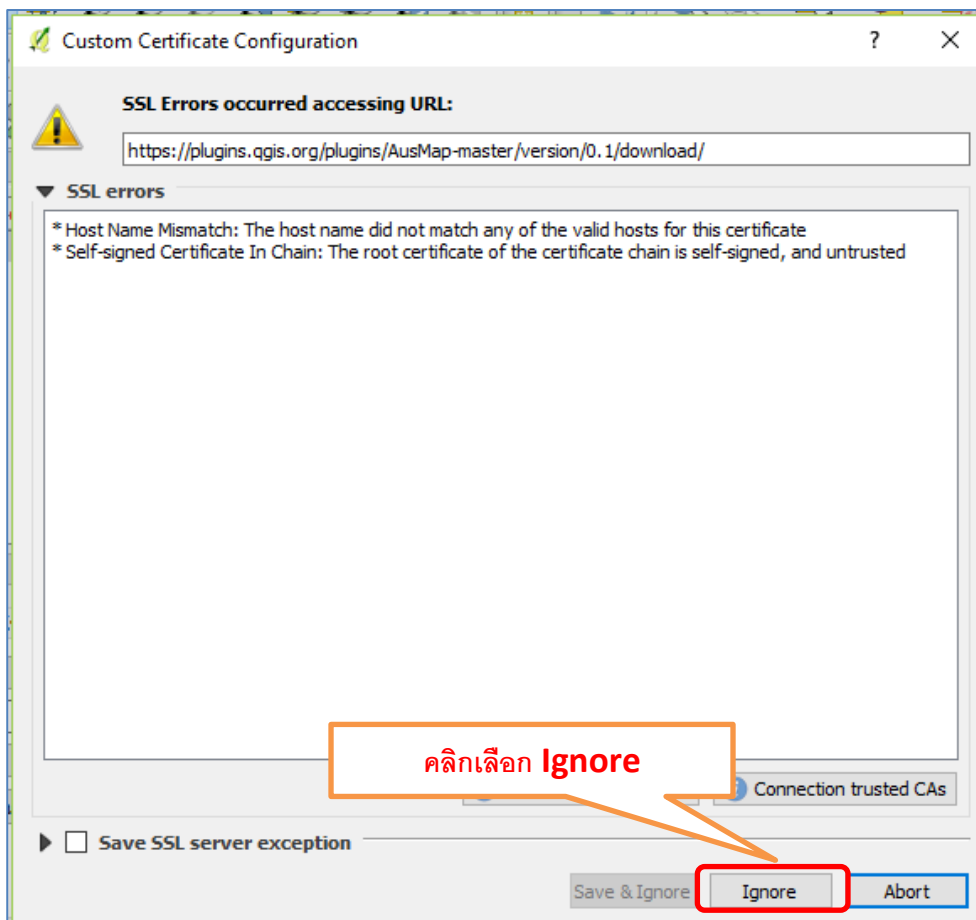
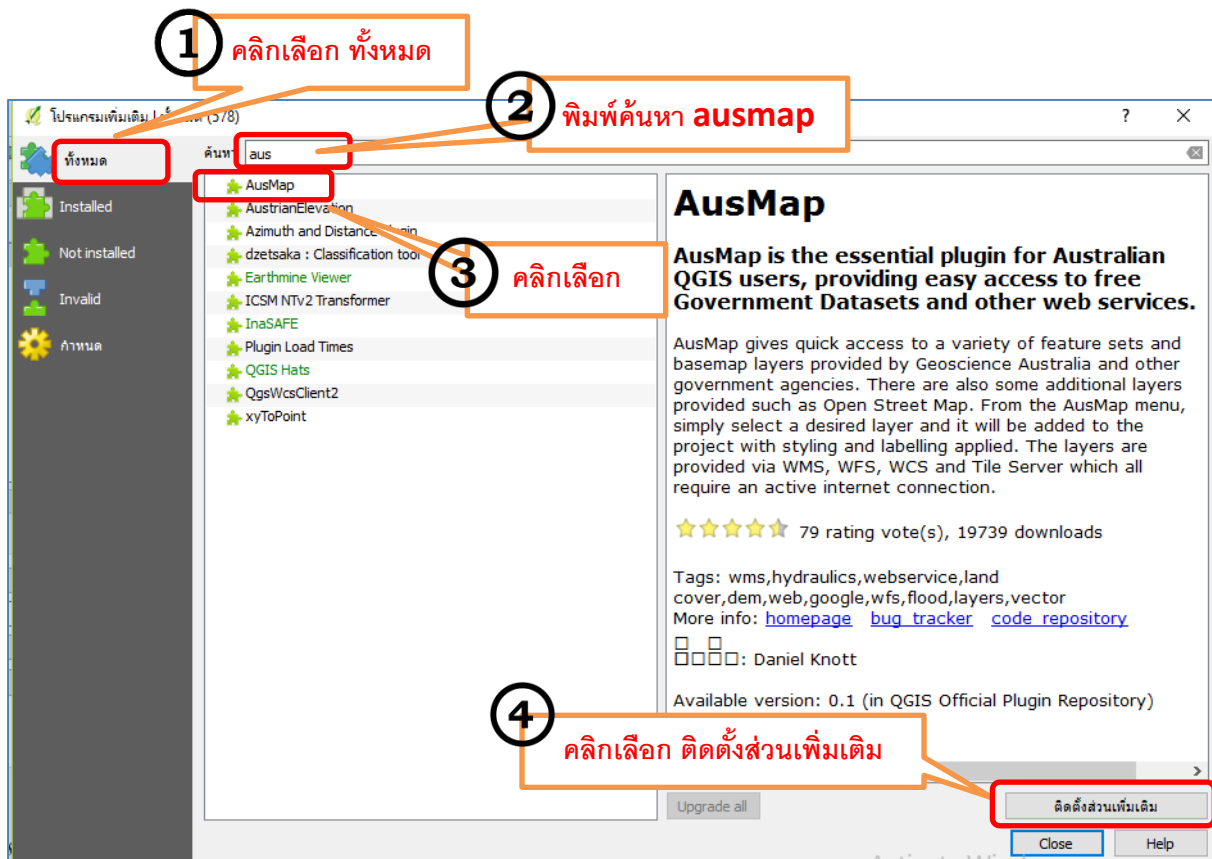
ดับเบิลคลิก parcel

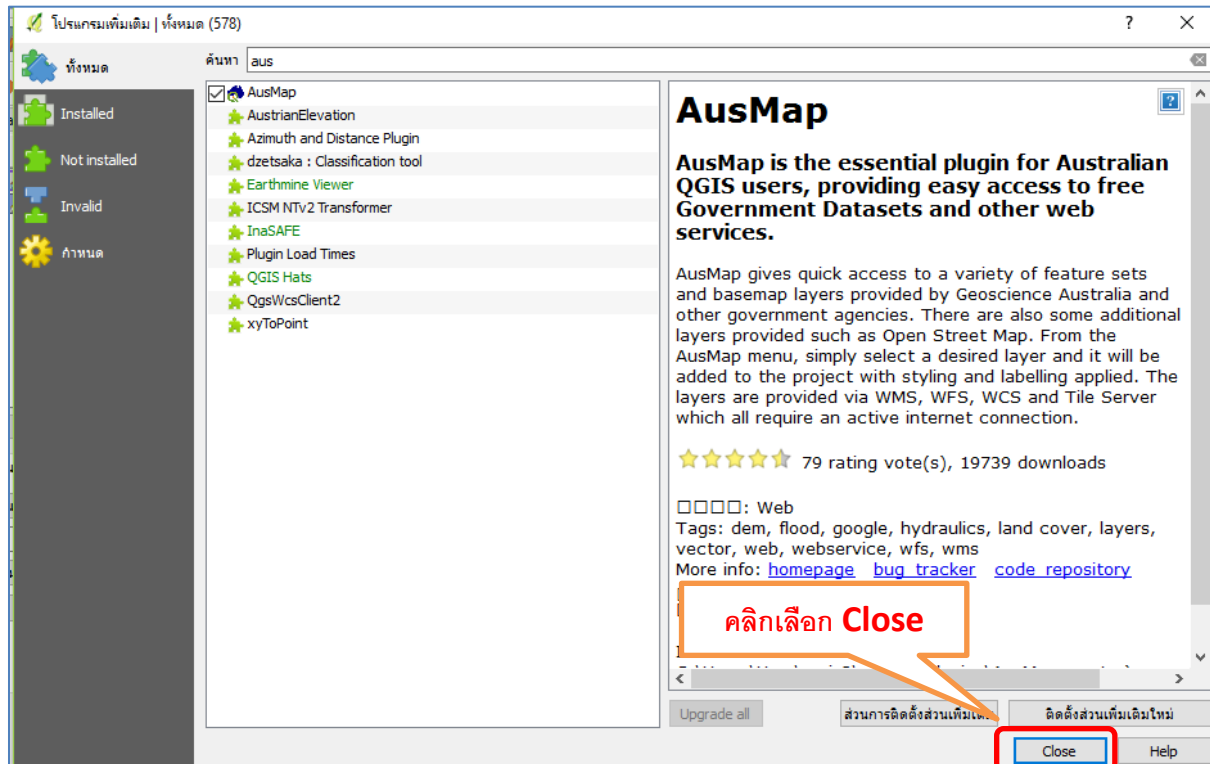




เราอาจใช้รูปถ่ายทางอากาศ จากส่วนเสริม (Plugins) ที่ชื่อว่า AusMap โดยจะต้องต่อ Internet และดำเนินการดังนี้







① คลิกเลือก **AusMap**

